

This is a digital copy of a book that was preserved for generations on library shelves before it was carefully scanned by Google as part of a project to make the world's books discoverable online.

It has survived long enough for the copyright to expire and the book to enter the public domain. A public domain book is one that was never subject to copyright or whose legal copyright term has expired. Whether a book is in the public domain may vary country to country. Public domain books are our gateways to the past, representing a wealth of history, culture and knowledge that's often difficult to discover.

Marks, notations and other marginalia present in the original volume will appear in this file - a reminder of this book's long journey from the publisher to a library and finally to you.

Usage guidelines

Google is proud to partner with libraries to digitize public domain materials and make them widely accessible. Public domain books belong to the public and we are merely their custodians. Nevertheless, this work is expensive, so in order to keep providing this resource, we have taken steps to prevent abuse by commercial parties, including placing technical restrictions on automated querying.

We also ask that you:

- + *Make non-commercial use of the files* We designed Google Book Search for use by individuals, and we request that you use these files for personal, non-commercial purposes.
- + *Refrain from automated querying* Do not send automated queries of any sort to Google's system: If you are conducting research on machine translation, optical character recognition or other areas where access to a large amount of text is helpful, please contact us. We encourage the use of public domain materials for these purposes and may be able to help.
- + *Maintain attribution* The Google "watermark" you see on each file is essential for informing people about this project and helping them find additional materials through Google Book Search. Please do not remove it.
- + Keep it legal Whatever your use, remember that you are responsible for ensuring that what you are doing is legal. Do not assume that just because we believe a book is in the public domain for users in the United States, that the work is also in the public domain for users in other countries. Whether a book is still in copyright varies from country to country, and we can't offer guidance on whether any specific use of any specific book is allowed. Please do not assume that a book's appearance in Google Book Search means it can be used in any manner anywhere in the world. Copyright infringement liability can be quite severe.

About Google Book Search

Google's mission is to organize the world's information and to make it universally accessible and useful. Google Book Search helps readers discover the world's books while helping authors and publishers reach new audiences. You can search through the full text of this book on the web at http://books.google.com/



Это цифровая коиия книги, хранящейся для иотомков на библиотечных иолках, ирежде чем ее отсканировали сотрудники комиании Google в рамках ироекта, цель которого - сделать книги со всего мира достуиными через Интернет.

Прошло достаточно много времени для того, чтобы срок действия авторских ирав на эту книгу истек, и она иерешла в свободный достуи. Книга иереходит в свободный достуи, если на нее не были иоданы авторские ирава или срок действия авторских ирав истек. Переход книги в свободный достуи в разных странах осуществляется ио-разному. Книги, иерешедшие в свободный достуи, это наш ключ к ирошлому, к богатствам истории и культуры, а также к знаниям, которые часто трудно найти.

В этом файле сохранятся все иометки, иримечания и другие заииси, существующие в оригинальном издании, как наиоминание о том долгом иути, который книга ирошла от издателя до библиотеки и в конечном итоге до Bac.

Правила использования

Комиания Google гордится тем, что сотрудничает с библиотеками, чтобы иеревести книги, иерешедшие в свободный достуи, в цифровой формат и сделать их широкодостуиными. Книги, иерешедшие в свободный достуи, иринадлежат обществу, а мы лишь хранители этого достояния. Тем не менее, эти книги достаточно дорого стоят, иоэтому, чтобы и в дальнейшем иредоставлять этот ресурс, мы иредириняли некоторые действия, иредотвращающие коммерческое исиользование книг, в том числе установив технические ограничения на автоматические заиросы.

Мы также иросим Вас о следующем.

• Не исиользуйте файлы в коммерческих целях.

Мы разработали ирограмму Поиск книг Google для всех иользователей, иоэтому исиользуйте эти файлы только в личных, некоммерческих целях.

• Не отиравляйте автоматические заиросы.

Не отиравляйте в систему Google автоматические заиросы любого вида. Если Вы занимаетесь изучением систем машинного иеревода, оитического расиознавания символов или других областей, где достуи к большому количеству текста может оказаться иолезным, свяжитесь с нами. Для этих целей мы рекомендуем исиользовать материалы, иерешедшие в свободный достуи.

• Не удаляйте атрибуты Google.

В каждом файле есть "водяной знак" Google. Он иозволяет иользователям узнать об этом ироекте и иомогает им найти доиолнительные материалы ири иомощи ирограммы Поиск книг Google. Не удаляйте его.

• Делайте это законно.

Независимо от того, что Вы исиользуйте, не забудьте ироверить законность своих действий, за которые Вы несете иолную ответственность. Не думайте, что если книга иерешла в свободный достуи в США, то ее на этом основании могут исиользовать читатели из других стран. Условия для иерехода книги в свободный достуи в разных странах различны, иоэтому нет единых иравил, иозволяющих оиределить, можно ли в оиределенном случае исиользовать оиределенную книгу. Не думайте, что если книга иоявилась в Поиске книг Google, то ее можно исиользовать как угодно и где угодно. Наказание за нарушение авторских ирав может быть очень серьезным.

О программе Поиск кпиг Google

Миссия Google состоит в том, чтобы организовать мировую информацию и сделать ее всесторонне достуиной и иолезной. Программа Поиск книг Google иомогает иользователям найти книги со всего мира, а авторам и издателям - новых читателей. Полнотекстовый иоиск ио этой книге можно выиолнить на странице http://books.google.com/



.

•

Auto and

МАТЕРІАЛЫ

ПО АРХЕОЛОГІИ ВОСТОЧНЫХЪ ГУБЕРНІЙ РОССІИ.

I.

ПРИУРАЛЬСКІЙ КРАЙ.

~~~~~~

Археологическія розысканія о древнѣйшихъ обитателяхъ Вятской губерніи.

А. А. Спицына.

М О С К В А. Типографія Э. Лисснера и Ю. Романа, Воздвиженка, Крестовоздвиженскій пер., д. Лисснера. 1893.

.

запросамъ, обращеннымъ ко всёмъ 9 смотрителямъ уёвдныхъ училищъ, только двое отнеслись внимательно, яранскій и главовскій. Яранскій смотритель Кропачевъ просиль директора обезпечить ему доступъ въ мѣстные архивы и распорядиться черезъ Земскій Судъ, чтобы всё яранскія волостныя правленія донесли ему объ имёющихся при нихъ предметахъ древности, но получилъ въ отвётъ, что опъ долженъ описывать только тъ древности, "которыя ему извёстны по наружности и болёе относятся къ исторической части" (?). Кропачевъ все-таки какъ-то успёлъ побывать въ мёстныхъ архивахъ и сообщиль директору небезьинтересныя свёдёнія о старинныхь документахь г. Царевосанчурска, объ имёющихся тамъ пушкахъ, пороховыхъ бочкахъ и старыхъ мёрахъ. Главовский же смотритель, оговорившись, что по условіямъ своей службы онъ знакомъ съ мѣстными древностями только по наслышкѣ и что "начальству не безъизвѣстно, съ какими трудностями сопряжено какое бы то ни было теоретическое изслъдованіе въ городахъ вовсе почти безкнижныхъ", сообщилъ по Забловскому свёдёнія о двухъ глазовскихъ городищахъ и указалъ на древній могильный памятникъ близъ дер. Гординской. Остальные смотрители убздныхъ училищъ не постёснились отвётить директору, что въ ихъ уъздахъ древностей "не оказалось". Полиновский, сообщая Коссовичу собранныя имъ "не слишкомъ вначительныя по количеству" свёдёнія, указываль, что эти свъдвнія "не могли быть обильны по условіямъ службы смотрителей и по недостатку способовъ къ нимъ"<sup>1</sup>). Въ концѣ того же 1838 г. изъ всѣхъ оказавшихся въ распоряжении Казенной Палаты свёдёний, кто-то сдёлаль извлечение для "Губерискихъ Вёдомостей", въ которомъ описано было восемь извёстнёйшихъ вятскихъ городищъ").

Новая оффиціальная попытка собиранія свёдёній о вятскихъ древностяхъ относится ко времени около 1844 г. Но свёдёнія эти оказались столь скудными, что, печатая ихъ, редакція Журн. Мин. Внутр. Дёлъ сочла нужнымъ прибавить отъ себя, что "здёсь, въ отдаленной глуши сёверныхъ лёсовъ, жатва памятниковъ старины естественно не могла быть изобильна". Въ этомъ новомъ описаніи вятскихъ древностей упоминается о городищахъ пижемскомъ и елабужскомъ, объ арской дорогѣ, о шланскомъ курганѣ и кромѣ того даются свѣдѣнія о нѣсколькихъ древнихъ 3).

Интересъ къ изученію вятскихъ древностей оживился только много лётъ спустя, въ началё 60-хъ годовъ, благодаря случайному открытію ананьинскаго могильника и учрежденію Вятскаго музея. Раскопка могильника была поручена энергичному удёльному чиновнику Ш. В. Алабину, который съ этого времени сталъ усердно изучать всё доступныя ему мёстныя древности и въ промежутокъ между 1859—1865 г. написалъ о нихъ нёсколько любопытныхъ статей <sup>4</sup>). Кромё ананьинскаго могильника онъ раско-

<sup>&</sup>lt;sup>1</sup>) Въ архивѣ Вятской гимназіи дѣло 1838 г., № 98. Въ архивѣ Вятской Казенной Палаты соотвётственнаго дѣла не било отънскано.

<sup>&</sup>lt;sup>9</sup>) Вят. Губ. Вёд. 1838 г. № 25 прибавленій. Статья "О курганахъ и древнихъ памятникахъ въ Вятской губернін".

<sup>3)</sup> Ж. М. В. Д. 1844 г. т. IV, стр. 511-516, статья "Древности губернія Вятской".

<sup>4) 1) &</sup>quot;Ананьнискій могильникъ" Вят. Від. 1859, 27—30 и Вісти. Геогр. Общ. 1860, 6; 2) "Древности Вятскаго края" Вят. Від. 1865, 54—58. Тоже отдільно подъ заглавіемъ: "Замітки относительно нікоторыхъ древностей Вятскаго края" Вятка 1865 г., 38 стр.; 3) "Новое пріобрітеніе каменныхъ орудій, сділанное Вятскимъ музеемъ" Вят. Від. 1865, 74.

геологической экскурсія на верховьяхъ Камы собралъ здёсь интересныя свёдёнія о мёстныхъ древностяхъ<sup>1</sup>).

Въ настоящее время, вслъдствіе стеченія благопріятныхъ обстоятельствъ, оказалось возможнымъ болѣе или менѣе систематическое изученіе древностей вятскаго края, результатомъ котораго является между прочимъ и предлагаемая теперь работа. Еще въ 1881 г. для предпринятаго мъстнымъ статистическимъ комитетомъ сборника въ памать стольтія Ватской губернія нами составлень быль сводь всего доступнаго тогда печатнаго матеріала о вятскихъ древностяхъ<sup>3</sup>). "Каталогъ древностей Вятскаго края" вызваль весьма благопріятный отзывь гр. Уварова<sup>3</sup>) и одобрительный Малахова<sup>4</sup>), но въ сущности онъ представляетъ собою трудолюбивую компиляцію, лишенную обобщеній и дающую почти одно внёшнее описаніе древностей. "Каталогъ" почти не вызваль дополненій въ мізстной литературів, но зато по поводу его одинъ изъ нашихъ молодыхъ и дѣятельныхъ археологовъ, уже упомянутый М. В. Малаховъ, составилъ хорошее общее обозръніе вятскихъ довсторическихъ древностей, дополнивъ его свъжими свёдёніями о раскопкахъ Пономарева и Кузнецова и нёкоторыми другими<sup>5</sup>). Позднёе, въ 1884 г., нами было составлено дополненіе къ "Каталогу" на основаніи вновь собранныхъ свъдънів<sup>6</sup>). Условія службы и другія обстоятельства на нъкоторое время сдёлали невозможнымъ продолженіе начатыхъ археологическихъ работъ, пока близость Ярославскаго археологическаго съёзда не внушила намъ твердаго намёренія составить для него возможно полный и обработанный реферать о вятскихъ древностяхъ. Устроившееся по счастливой случайности знакомство съ гр. П. С. Уваровой значительно расширило задачи нашей работы, такъ какъ благодаря внимательному участію ея сіятельства мы имёли возможность совершить (въ 1887 г.), на средства московскаго Археологическаго Общества большую археологическую пойзду по губернія. Вслёдствіе особенно благопріятныхъ обстоятельствъ вятскія древности на Ярославскомъ съёздё были представлены въ такой небывалой полнотъ, что это не могло не обратить вниманія спеціалистовъ. Вятскій статистическій комитеть собраль для Съёзда новыя свёдёнія по археологіи края<sup>7</sup>), доставнять небольшую коллекцію предметовь оть частныхъ лицъ и археологическія вещи вятскаго музея <sup>в</sup>); инспекторъ глазовскихъ училищъ Н. Г. Первухинъ доставилъ большое сообщеніе о древностяхъ Глазовскаго утвада и собранную имъ при раскопкѣ коллекцію предметовъ<sup>•</sup>); московское Археологическое Общество доставило свою коллекцію древностей ананьинскаго могильника<sup>10</sup>), казанское Общество археологія, исторіи и этнографіи — коллекцію предметовъ съ вятскихъ костеносныхъ городищъ<sup>11</sup>);

<sup>1)</sup> Ивановъ, Матеріалы къ антропологія Пермскаго края. Труды Казанск. Общ. естествонся. Т. Х 1881.

<sup>&</sup>lt;sup>2</sup>) Вятскій календарь на 1882 г. А. Спицынь, Каталогь древностей Вятскаго края, стр. 25-90.

<sup>&</sup>lt;sup>8</sup>) Древности, т. IX стр. 3.

<sup>4)</sup> Малаховь, Вятскія древности. Ж. М. Н. П. т. ССХХІІ, стр. 119—140.

<sup>5)</sup> Малаховь, Къ антропологія вятскаго края. Спб. 1882 г. Отдільный отгискъ изъ Извіст. Геогр. Общ. т. XVIII. 6) Вятскій календарь на 1885 г.

<sup>7)</sup> Спицынь, Новыя свёдёнія по довсторической археологія вятскаго края. Ватка, 1887 г. 59 стр.

<sup>&</sup>lt;sup>8</sup>) Указатель выставки при VII археологическомъ сътадъ. Ярославль, 1887 г. стр. 1-7.

<sup>•)</sup> Указатель выставки, стр. 10-18 и 180-184.

<sup>10)</sup> Тамъ же, стр. 7-9.

<sup>11)</sup> Тамъ же, стр. 73-77.

# I. Находки каменныхъ орудій.

Вопросъ о томъ, обиталъ или нёть въ системё р. Камы человёкъ эпохи мамонта и пещернаго медвёдя, остается до настоящаго времени открытымъ, такъ какъ немногочисленныя данныя, которыя уже добыты для его приблизительнаго рёшенія, говорять еще слишкомъ мало; рёшеніе этого вопроса въ отрицательномъ смыслё представляется пока наиболёе правдоподобнымъ. О находкахъ этой эпохи по теченію р. Ватки и еа притоковъ ничего неизвёстно. Хотя и было разъ сообщено, что каменныя орудія совмёстно съ костями мамонта найдены на Моломѣ близъ с. Окатьева и что тамъ даже собрана значительная коллекція этихъ орудій '), но наши разспросы на мѣстѣ не подтвердили этого указанія. Чтобы отмѣтить для будущихъ изслѣдователей тѣ мѣстности губерніи, гдѣ предстоитъ наибольшая возможность найти слѣды пребыванія человѣка палеолитической поры каменнаго вѣка, мы, слѣдуя обычаю, должны дать обозрѣніе постпліоценовыхъ образованій края, насколько они выяснились въ спеціальныхъ геологическихъ изслѣдованіяхъ.

Вся площадь губернія занята пластами песчано-мергелистой группы пермской формація; на свверв они мёстами перемежаются съ юрскими напластованіями, и чёмъ ближе къ западу, тёмъ болёе къ этимъ формаціямъ присоединяется известковыхъ породъ<sup>3</sup>). На этотъ осповной горизонтъ налегли постпліоценовыя образованія, а на нихъ мъстами эрратическіе наносы, мъстами торфъ, мъстами позднёйшіе песчаные и глинистые наносы или вывѣтрившіяся пермскія породы — въ качествё уже новѣйшихъ образованій. Постпліоценовыя образованія занимаютъ въ губерніи значительныя площади. Въ южной полосѣ губерніи по лѣвому берегу Ватки они прослѣжены на сѣверѣ отъ линіи Атары-Аванасьевское до линіи Мелеть-Касихинская на югѣ. Здѣсь они тянутся большею частью сплошнымъ покровомъ, достигая иногда значительной ширины (70—80 и болѣе верстъ). На С.-В. и Ю.-В. границы постпліоценовыхъ пластовъ еще не опредѣлены, но можно догадываться, что они заходятъ и въ глазовскій уѣздъ, напр. къ с. Святополью, а къ Ю.-В. отъ Шурминскаго завода они отмѣчены въ окрестности

<sup>1)</sup> Извъст. Казан. Общ. Археол., Ист. и Этногр. т. I, 90.

<sup>&</sup>lt;sup>1</sup>) Известняки южныхъ убядовъ губернія состоять большею частью изъ глинистыхъ и песчаныхъ, то оолитивыхъ, то плотныхъ, рёдко доломитовыхъ породъ. Въ никъ мёстами попадаются кремневыя конкреція.

### Объясненіе таблицъ рисунковъ.

- Табл. І. Рис. 1—11. Костяные наконечники боевыхъ молотовъ (о нихъ см. на стр. 41).
  - Рис. 12. Предметь неизвёстнаго назначения, съ Пижемскаго городища.
  - Рис. 13. Костяная ложка изъ Ройскаго городища.
- Табл. П. Костяные наконечники стрёлъ съ костеносныхъ городищъ. Четвертый въ второмъ ряду снизу слёва — съ чудского Еманаевскаго городища (стр. 149).
- Табл. Ш. Костяные наконечники стрвлъ, оттуда же.

Табл. IV. Рис. 1-3, 5-10, 12, 13. Костяныя остроги съ костеносныхъ городищъ (стр. 42).

- Рис. 4, 11, 14-24. Наконечники стрвлъ съ однимъ и двумя зубцами.
- Табл. V. Рис. 1, 3-10. Костяные ножи.

Рис. 11-13 и 15. Костяные ножички.

Рис. 2 и 14. Предметы неизвѣстнаго назначенія.

Табл. VI. Рис. 1-13. Костяныя шилья и вазальныя иглы.

Рис. 14-19. Костяные ножичен.

Рис. 20-26. Костяные кодочиги (?), изъ нихъ 21-24 съ чудского Поркарскаго городища.

Табл. VII. Рис. 1—5, 7, 8 и 11. Костяныя лопаточки съ Пижемскаго городища, неизвёстнаго назначения (стр. 43).

Рис. 6, 9 и 10. Лопаточки съ чудского Еманаевскаго городища (стр. 150).

Табл. VIII. Рис. 1—8. Костаныя ручки отъ ножей съ изображеніемъ звёриныхъ головъ (стр. 61). Рис. 9—11. Костаныя допаточки.

Рис. 12 и 13. Костаные обложки съ изображениемъ звѣриныхъ головъ.

- Табл. IX. Рис. 1—12. Костяныя удочки (рыболовные врючки), нёкоторыя съ изображеніемъ звёрвной (лосиной) головы.
- Табл. Х. Рис. 1—13. Кружки изъ глины и известняка, съ костеносныхъ городищъ. Рис. 2 изъ предметовъ Свиногорскаго городища. Рис. 3— со слъдами налива. Рис. 7— кружокъ сдъланный изъ черепка. Рис. 5 и 8— съ изображеніемъ дракона (?).
- Табл. XI. Рис. 1-5. Орудія неопредёленнаго назначенія, съ востеносныхъ городищъ.
  - Рис. 6. Костяной гребень съ Буйскаго городища.
  - Рис. 7. Обломовъ гребня съ Поркарскаго городища (стр. 76).
  - Рис. 8 и 9. Костяныя пластинки съ дырочками.
  - Рис. 15. Обломовъ съ изображениемъ головы дравона, съ Буйскаго городица.
  - Рис. 10, 13, 14, 16-18. Костяныя пронизки.
  - Рис. 19, 21, 22, 24-27. Зубы и кости животныхъ, съ дырочками.
  - Рис. 20. Обломовъ времневой стрѣлки съ Пижемскаго городища.
  - Рис. 11, 12, 28, 30. Костяныя иглы и игольныя острія.
  - Рис. 23. Костяная ложка.
  - Рис. 29. Костяной наконечникъ тупой стрѣлы, съ Пижемскаго городища.

20

- Рис. 31. Полая кость съ орнаментами, съ Буйскаго городища.
- Рис. 32 и 33. Предметы неизвъстнаго назначения.

Рис. 34 и 40. Небольшіе обломки реберъ съ рубцами (стр. 61).

Рис. 35-37 и 39. Части удилъ (?).

Рис. 38. Красивая гладкая костяная пластинка изъ чудского Ижевскаго городища (стр. 147).

Табл. XII. Рис. 1-4, 12, 18, 32. Желёзные ножи съ костеносныхъ городищъ (стр. 44 и 62). Рис. 18 — изъ Буйскаго городища.

Рис. 5, 15, 16. Металлическія украшенія съ костеносныхъ городищъ (стр. 62).

- Рис. 6. Желёзный наконечникъ стрёды, изъ чудского-Пижемскаго городища.
- Рис. 7-11 и 19. Желѣзныя шилья съ костеносныхъ городищъ (стр. 44 и 62).
- Рис. 13. Тигель съ Пижемскаго городища.

Рис. 14. Обломовъ льячка съ одного изъ чудскихъ Пижемскихъ городищъ.

Рис. 17. Обломовъ малаго сосуда изъ Пижемсваго городища.

- Рис. 20. Желёзная стрёла съ Пижемскаго городища.
- Рис. 21-23. Мёдныя вещицы съ Буйскаго городища (сравнительно позднейшія).
- Рис. 24 26. Чудскія подвѣски изъ Ижевскаго городища (стр. 149). Рис. 26 подражаніе диргему.

Рис. 27-29). Желёзные наконечники копій, изъ того же городища.

Рис. 30 и 31. Желъзные ножъ и шило изъ Ижевскаго городища.

Табл. XIII. Рис. 1—9. Желёзные предметы изъ Ижевскаго городища: три вязальныя иглы, 5 ножей и молотокъ.

Рис. 10 и 11. Серебряная бляшка и кольцо, оттуда же.

Рис. 12-17 и 19. Желѣзныя вещи съ Поркарскаго городища: три стрѣлы, ножъ, огниво и два обломка (стр. 76).

Рис. 18. Костяная ручка, оттуда же.

.

Рис. 20-27. Металлическия в стеклянныя украшения, оттуда же.

Рис. 28 и 29. Череповъ и обломовъ формы для литья, оттуда же.

### Табл. а и б: Схемы городищъ.

| 27. Ройское.          | 45. Вотвинское.      | 58. Верхне-Каракулинское. | 84. Скорняковское. |
|-----------------------|----------------------|---------------------------|--------------------|
| 80. Пижемское.        | 47. Нечкинское.      | 59. Нижне-Каракулинское.  | 85. Ковровское.    |
| 81. Пижемское.        | 48. Усть-Нечкинское. | 60. Юньгинскія.           | 87. Истобенское.   |
| 84. Балезинское.      | 51. Яромавское.      | 61. Чегандинское.         | 88. Орловское.     |
| 34. Валезнаское.      | 58. Непрязниское.    | 64. Еманаевское.          | 89. Вершининское.  |
| 85. Елабужское.       | 54. Межнинское.      | 66. Ижевское.             | 90. Вершинниское.  |
| 88. Елабужское.       | 55. Сухаровское.     | 68. Бабья-Учинское.       | 91. Ногавицинское. |
| 39. Лебяжское.        | 56. Сухаровское.     | 69. Варзи-Ятчинское.      | 98. Чежевское.     |
| 39. Котловская шешка. | 57. Машкарское.      | 70. Утчанское.            | 94. Никулицкое.    |
| 41. Котдовское.       |                      |                           |                    |

-0-

•

·

запросамъ, обращеннымъ ко всёмъ 9 смотрителямъ убядныхъ училищъ, только двое отнеслись внимательно, яранскій и глазовскій. Яранскій смотритель Кропачевъ просиль директора обезпечить ему доступъ въ изстные архивы и распорядиться черезъ Земскій Судъ, чтобы всё яранскія волостныя правленія донесли ему объ им'вющихся при нихъ предметахъ древности, но получилъ въ отвътъ, что опъ долженъ описывать только тъ древности, "которыя ему извёстны по наружности и болёе относятся къ исторической части" (?). Кропачевъ все-таки какъ-то успёль побывать въ мёстныхъ архивахъ и сообщиль директору небезьинтересныя свёдёнія о старинныхъ документахъ г. Царевосанчурска, объ имёющихся тамъ пушкахъ, пороховыхъ бочкахъ и старыхъ мёрахъ. Глазовскій же смотритель, оговорившись, что по условіямъ своей службы онъ знакомъ съ мѣстными древностями только по наслышкѣ и что "начальству не безъизвѣстно, съ каквия трудностями сопряжено какое бы то ни было теоретическое изслёдованіе въ городахъ вовсе почти безкнижныхъ", сообщилъ по Зябловскому свъдънія о двухъ глазовскихъ городищахъ и указалъ на древній могильный памятникъ близъ дер. Гординской. Остальные смотрители убздныхъ училищъ не постёснились отвётить директору, что въ ихъ уъздахъ древностей "не оказалось". Полиновский, сообщая Коссовичу собранныя имъ "не слишкомъ значительныя по количеству" свёдёнія, указываль, что эти свёдёнія "не могли быть обильны по условіямъ службы смотрителей и по недостатку способовъ къ нимъ"<sup>1</sup>). Въ концѣ того же 1838 г. изъ всѣхъ оказавшихся въ распоряжения Казенной Палаты свёдёний, кто-то сдёлалъ извлечение для "Губернскихъ Вёдомостей", въ которомъ описано было восемь извёстнёйшихъ витскихъ городищъ<sup>3</sup>).

Новая оффиціальная попытка собиранія свёдёній о вятскихъ древностяхъ относится ко времени около 1844 г. Но свёдёнія эти оказались столь скудными, что, печатая ихъ, редакція Журн. Мин. Внутр. Дёлъ сочла нужнымъ прибавить отъ себя, что "ядёсь, въ отдаленной глуши сёверныхъ лёсовъ, жатва памятниковъ старины естественно не могла быть изобильна". Въ этомъ новомъ описаніи вятскихъ древностей упоминается о городищахъ пижемскомъ и елабужскомъ, объ арской дорогѣ, о шланскомъ курганѣ и кромѣ того даются свёдёнія о нёсколькихъ древнихъ церквахъ<sup>3</sup>).

Интересъ къ изученію ватскихъ древностей оживился только много лётъ спустя, въ началё 60-хъ годовъ, благодаря случайному открытію ананьинскаго могильника и учрежденію Вятскаго музея. Раскопка могильника была поручена энергичному удёльному чиновнику II. В. Алабину, который съ этого времени сталъ усердно изучать всё доступныя ему мёстныя древности и въ промежутокъ между 1859—1865 г. написалъ о нихъ нёсколько любопытныхъ статей <sup>4</sup>). Кромѣ ананьинскаго могильника онъ раско-

<sup>&</sup>lt;sup>1</sup>) Въ архивѣ Вятской гимназія дѣло 1838 г., № 98. Въ архивѣ Вятской Казенной Палаты соотвѣтственнаго дѣла не было отънскано.

<sup>&</sup>lt;sup>2</sup>) Вят. Губ. Вѣд. 1888 г. № 25 прибавленій. Статья "О курганахъ и древнихъ памятникахъ въ Вятской губернін".

<sup>&</sup>lt;sup>3</sup>) Ж. М. В. Д. 1844 г. т. IV, стр. 511-516, статья "Древности губерни Вятской".

<sup>4) 1) &</sup>quot;Ананьвнскій могнльникъ" Вят. Від. 1859, 27—30 и Вісти. Геогр. Общ. 1860, 6; 2) "Древности Вятскаго края" Вят. Від. 1865, 54—58. Тоже отдільно подъ заглавіемъ: "Замітки относительно ніжоторыхъ древностей Вятскаго края" Вятка 1865 г., 38 стр.; 3) "Новое пріобрітеніе каменныхъ орудій, сділанное Вятскимъ музеемъ" Вят. Від. 1865, 74.

копаннымъ довольно основательно, а для изслёдованія другихъ вятскихъ доисторическихъ древностей въ мёстной литературё не было подготовительныхъ работъ, то поёздка по Вятской губерніи г. Лерха не дала сколько-нибудь замётныхъ результатовъ. Онъ ограничился здёсь тёмъ, что произвелъ раскопку на подчуршинскомъ городищё (принявъ православное кладбище за древнее чудское), побывалъ на ананьинскомъ могильникѣ, снялъ планы какихъ-то городищъ и собралъ нёкоторое количество предметовъ каменнаго вёка<sup>1</sup>).

Изъ первыхъ четырехъ археологическихъ съйздовъ важную работу по изученію вятскихъ древностей далъ только одинъ, первый. Проф. Невоструевъ (ватскій урожденецъ) приготовилъ для этого събзда между прочимъ два очень интересные реферата, излагающіе весьма подробно результаты его усидчивыхъ кабинетныхъ занятій надъ изученіемъ ананьинскаго могильника и елабужскаго городища и соображенія о бронзовомъ въкъ и скиеахъ. Помъщенныя въ спеціальномъ, почти недоступномъ издания \*), строго ученыя статьи Невоструева, несмотря на всё ихъ достоинства, не имёли замътнаго вліянія на дальнъйшее изученіе вятскихъ древностей, зато много новыхъ свъдъній о нихъ было собрано вскоръ послъ събзда Вятскимъ статистическимъ комитетомъ по предписанію Центральнаго статистическаго комитета, который въ этомъ случав дійствоваль прямо подъ вліяніемъ Московскаго Археологическаго съёзда. Свёдёнія собирались чрезъ волостныя правленія по особой программ'я, заключающей въ себ'я 12 вопросовъ. Конечно, почерпнутыя изъ этого источника описанія городищь и другихъ мъстныхъ древностей оказались запутанными и неръдко прямо ошибочными, но всетаки многія містности губерній здісь отмізчены были вновь, описаны они были, баягодаря обазательной программѣ, все-таки въ извѣстной полнотѣ, и вообще слѣдуетъ сказать, что безъ этихъ подготовительныхъ оффиціальныхъ свъдъцій систематическія изысканія вятскихъ древностей были бы невозможны. Но эти свёлёнія Статистическаго комитета были изложены въ ръдкомъ, почти никому недоступномъ мъстномъ излания в). отличаются большою сухостью, и потому до послёдняго времени не вызвали подражаній и не подвергались ни дополненіямъ, ни повъркъ.

И и Ш Археологическіе съёзды не дали ничего для изученія вятскаго края. Казанскій съёздъ, четвертый, имёлъ для вятской археологіи лишь то значеніе, что присланные въ Казань предметы Вятскаго музея были внимательно осмотрёны и впослёдствія изданы гр. Уваровымъ. Для съёзда вновь было описано только одно вятское городище, — свиногорское.

Основательное изученіе вятскихъ доисторическихъ древностей начинается лишь съ конца 70-хъ годовъ, именно со времени учрежденія въ Казани Общества археологіи, исторіи и этнографіи, совпавшаго съ оживленіемъ русской археологіи вообще. Такъ

<sup>&</sup>lt;sup>1</sup>) О результатахъ своей пойздки Лерхъ сообщалъ на I Археолог. съйздй и въ отчети Археолог. Комм. (1865, стр. XII-XIV). Описаніе каменныхъ орудій Вятскаго музея онъ помистилъ въ Инв. Моск. Археол. Общ. 1866 г. VI, вып. 2, стр. 59, а о расковки имъ Подчуршинскаго городища было напечатано въ Вят. Губ. Вид. 1865, 48. См. еще труды Моск. Археол. Общ. II, 10.

<sup>&</sup>lt;sup>3</sup>) Труди I Археологическаго съ'язда т. II, 576-592 и 594-632 и раньше въ «Древностихъ» т. III, вып. 1, стр. 189 (1871). г.

<sup>\*)</sup> Отчеть Вятск. статист. комитета за 1878 г. стр. 18-41.

геологической экскурсія на верховьяхъ Камы собралъ здёсь интересныя свёдёнія о мёстныхъ древностяхъ<sup>1</sup>).

Въ настоящее время, вслъдствіе стеченія благопріятныхъ обстоятельствъ, оказалось возможнымъ болёе или менёе систематическое изученіе древностей вятскаго края, результатомъ котораго является между прочимъ и предлагаемая теперь работа. Еще въ 1881 г. для предпринятаго мъстнымъ статистическимъ комитетомъ сборника въ память столётія Ватской губернія нами составлень быль сводь всего доступнаго тогда печатнаго матеріала о ватскихъ древностахъ<sup>3</sup>). "Каталогъ древностей Вятскаго края" вызваль весьма благопріятный отзывь гр. Уварова<sup>3</sup>) и одобрительный Малахова<sup>4</sup>), но въ сущности онъ представляетъ собою трудолюбивую компиляцію, лишенную обобщеній и дающую почти одно внѣшнее описаніе древностей. "Каталогъ" почти не вызвалъ дополненій въ містной литературі, но зато по поводу его одинь изъ нашихъ молодыхъ и дбательныхъ археологовъ, уже упоманутый М. В. Малаховъ, составилъ хорошее общее обозръніе вятскихъ доясторическихъ древностей, дополнивъ его свъжими свѣдѣніями о раскопкахъ Пономарева и Кузнецова и нѣкоторыми другими<sup>5</sup>). Позднѣе, въ 1884 г., нами было составлено дополнение къ "Каталогу" на основани вновь собранныхъ свъдъній<sup>6</sup>). Условія службы и другія обстоятельства на нъкоторое время сдълали невозможнымъ продолжение начатыхъ археологическихъ работъ, пока близость Ярославскаго археологическаго съёзда не внушила намъ твердаго намёренія составить для него возможно полный в обработапный реферать о вятскихъ древностяхъ. Устроившееся по счастливой случайности знакомство съ гр. П. С. Уваровой значительно расширило задачи нашей работы, такъ какъ благодаря внимательному участію ея сіятельства мы имѣли возможность совершить (въ 1887 г.), на средства московскаго Археологическаго Общества большую археологическую пойзду по губернія. Вслёдствіе особенно благопріятныхъ обстоятельствъ вятскія древности на Ярославскомъ съёздё были представлены въ такой небывалой полнотъ, что это не могло не обратить вниманія спеціалистовь. Вятскій статистическій комитеть собраль для Съёзда новыя свёдёнія по археологін края<sup>7</sup>), доставиль небольшую коллекцію предметовь оть частныхь лиць и археологическія вещи вятскаго музея<sup>8</sup>); инспекторъ глазовскихъ училищъ Н. Г. Первухинъ доставилъ большое сообщеніе о древностяхъ Глазовскаго уфзда и собранную имъ при раскопкѣ коллекцію предметовъ<sup>9</sup>); московское Археологическое Общество доставило свою коллекцію древностей ананьинскаго могильника<sup>10</sup>), казанское Общество археологіи, исторіи и этнографіи — коллекцію предметовъ съ вятскихъ костеносныхъ городищъ");

<sup>1)</sup> Исанось, Матеріалы въ антропологія Пермскаго края. Труды Казанск. Общ. естествонси. Т. Х 1881.

<sup>&</sup>lt;sup>2</sup>) Вятскій календарь на 1882 г. А. Спицынь, Каталогь древностей Вятскаго края, стр. 25-90.

<sup>8)</sup> Древности, т. ІХ стр. 3.

<sup>4)</sup> Малаховъ, Вятскія древности. Ж. М. Н. П. т. ССХХІІ, стр. 119—140.

<sup>5)</sup> Малаховъ, Къ антропологія вятскаго края. Спб. 1882 г. Отдёльный отгискъ изъ Извёст. Геогр. Общ. т. XVIII. 6) Вятскій календарь на 1885 г.

<sup>7)</sup> Стицинъ, Новия свъдънія по доисторической археологіи вятскаго края. Ватка, 1887 г. 59 стр.

<sup>8)</sup> Указатель выставки при VII археологическомъ събедб. Ярославль, 1887 г. стр. 1-7.

<sup>9)</sup> Указатель выставки, стр. 10-18 и 130-134.

<sup>10)</sup> Тамъ же, стр. 7-9.

<sup>11)</sup> Тамъ же, стр. 73-77.

# I. Находки каменныхъ орудій.

Вопросъ о томъ, обиталъ или нётъ въ системѣ р. Камы человѣкъ эпохи мамонта и пещернаго медвѣдя, остается до настоящаго времени открытымъ, такъ какъ немногочисленныя данныя, которыя уже добыты для его приблизительнаго рѣшенія, говорятъ еще слишкомъ мало; рѣшеніе этого вопроса въ отрицательномъ смыслѣ представляется пока наиболѣе правдоподобнымъ. О находкахъ этой эпохи по теченію р. Вятки и ея притоковъ ничего неизвѣстно. Хотя и было равъ сообщено, что каменныя орудія совмѣстно съ костями мамонта найдены на Моломѣ близъ с. Окатьева и что тамъ даже собрана значительная коллекція этихъ орудій '), но наши разспросы на мѣстѣ не подтвердили этого указанія. Чтобы отмѣтить для будущихъ изслѣдователей тѣ мѣстности губерніи, гдѣ предстоитъ наибольшая возможность найти слѣды пребыванія человѣка палеолитической поры каменнаго вѣка, мы, слѣдуя обычаю, должны дать обозрѣніе постпліоценовыхъ образованій края, насколько они выяснились въ спеціальныхъ геодогическихъ изслѣдованіяхъ.

Вся площадь губернія занята пластами песчано-мергелистой группы пермской формація; на сёверё они мёстами перемежаются съ юрскими напластованіями, и чёмъ ближе къ западу, тёмъ болёе къ этимъ формаціямъ присоединяется известковыхъ породъ<sup>8</sup>). На этотъ основной горизонтъ налегли постпліоценовыя образованія, а на нихъ мёстами эрратическіе наносы, мёстами торфъ, мёстами позднёйшіе песчаные и глинистые наносы или вывётрившіяся пермскія породы — въ качествё уже новёйшихъ образованій. Постпліоценовыя образованія занимаютъ въ губерніи значительныя площади. Въ южной полосё губерніи по лёвому берегу Вятки они прослёжены на сёверё отъ линіи Атары-Аванасьевское до линіи Мелеть-Касихинская на югѣ. Здёсь они тянутся большею частью сплошнымъ покровомъ, достигая иногда значительной ширины (70—80 и болѣе версть). На С.-В. и Ю.-В. границы постпліоценовыхъ пластовъ еще не опредёлены, но можно догадываться, что они заходятъ и въ глазовскій уѣздъ, напр. къ с. Святополью, а къ Ю.-В. отъ Шурминскаго завода они отмѣчены въ окрестности

· • •

<sup>1)</sup> Извѣст. Казан. Общ. Археол., Ист. и Этногр. т. I, 90.

<sup>9)</sup> Известняки южныхъ уёздовъ губернія состоять большею частью изъ глинистыхъ и песчаныхъ, то оолитивыхъ, то плотныхъ, рёдко доломитовыхъ породъ. Въ нихъ мёстами попадаются кремневыя конкреціи.

жеть вамъ, что яранскія пещеры недоступны даже для любопытныхъ, и тёмъ болёе онѣ не могли когда-либо служить мёстомъ обитанія человёка. До сихъ поръ фантазія мѣстныхъ крестьянъ населяетъ пещеры чудовищами; про рѣдкую пещеру не разсказывается, что она идетъ на многія версты, въ глубинѣ своей представляетъ рядъ озеръ и скрываетъ всякаго рода чудеса. Лично извѣстныя намъ пещеры Яранскаго и Уржумскаго уѣздовъ представляютъ, по нашему мнѣнію, или выпаденіе изъ известковаго берега, или полузасыпанный выходъ огромной щели, или рукавъ переставшаго бить родника; общирныхъ пещеръ съ крѣпкими стѣнами мы здѣсь не предполагаемъ, особенно потому, что почва этой мѣстности вообще недостаточно для нихъ плотна и легко осыпается. Входъ въ. пещеры низокъ и грязенъ.

Для устройства пещеръ едва ли не болъе удобенъ высокій правый берегъ Камы въ тъхъ мъстахъ, гдъ понемногу проходятъ массивныя песчаниковыя толщи. Песчаникъ здъсь не слишкомъ плотенъ и безъ особеннаго труда поддается обработкъ твердымъ орудіемъ, а вмёстё съ тёмъ настолько крёпокъ, что не очень проникается влажностью и мало осыпается. Необходимо впрочемъ замътить, что камскій песчаникъ вполнѣ надеженъ только въ неширокихъ и невысокихъ шахтахъ, большихъ же пустотъ и пещеръ въ немъ не можетъ быть, такъ какъ потолокъ отъ просачиванія подпочвенной влаги рано или поздно неизбъжно обвалится, какъ это и было нами наблюлаемо. Прикамскихъ пещеръ мы знаемъ уже нёсколько, и нёкоторыя изъ нихъ, особенно гегандинскія пользуются широкою изв'єстностью, но ближайшій осмотръ показаль намъ. что онѣ представляють собою въ сущности неширокіе и низкіе ходы въ глубь берега. едва-ла когда-нибудь обитаемые и несомнённо сравнительно поздняго происхожденія. Пещеры могли существовать еще въ твердомъ мергелъ и легкихъ песчаниковыхъ прослойкахъ, залегающихъ на берегахъ Вятки по ея среднему теченію, но замъчательныхъ пещерообразныхъ пустотъ здъсь еще не найдено. Есть нъкоторыя основанія предполагать, что въ небольшомъ количествѣ естественныя пещеры встрѣчаются на верховьяхъ Камы. Ниже по теченію Камы, уже въ Пермской губернія, древнюю пещеру нашель г. Ивановь, замътившій вь ней искусственную обработку и нашедшій въ ея глубинѣ кости, которыя онъ признаеть костями пещернаго медвѣдя.

Неолитическая эпоха каменнаго вѣка, по установившемуся взгляду, относится ко времени новѣйшихъ геологическихъ образованій, въ чемъ главнымъ образомъ и состоитъ отличіе ея отъ палеолитической. Но распространеніе по губерніи позднѣйшихъ пластовъ общирно: какія же именно мѣстности человѣку могли показаться особенно удобными для поселеній позднѣйшей эпохи каменнаго вѣка?

Поселенія и временныя стоянки людей каменнаго вёка могуть встрётиться прежде всего по берегамъ рёкъ, рёчекъ и озеръ. Отыскивая ихъ здёсь, надо имёть въ виду, что рёчныя долины, по гелогическому своему образованію, представляють для жизни человёка различныя условія. Въ камско-волжской системѣ берега, по наблюденіямъ г. Штукенберга, спускаются къ рёкѣ тремя террасами. На пластахъ пермской формаціи лежить верхняя терраса, состоящая изъ песчаной глины и песку съ остатками мамонта и другихъ, принадлежащихъ постилюценовому періоду животныхъ. Какъ и другія, эта терраса то удалнется отъ рёки, то подходитъ къ ней, представляя собою или обрывы, или отлогости. Къ ней примыкаетъ и частью ее покрываетъ терраса вторая, надлуговая, состоящая главнымъ образомъ изъ глины и принадлежащая къ новъйшамъ образованіямъ. Терраса третья представляеть собою заливную долину, непосредственно примыкающую къ водъ. По времени образованія послёдняя терраса наиболье новая; но, такъ же какъ и предъидущія, она предшествуетъ каменному періоду. Находки каменныхъ орудій дёлаются въ культурномъ слоб, покрывающемъ какъ нижнія террасы, такъ и верхнюю, и такимъ образомъ поселенія этого времени можно встрётить на всёхъ террасахъ, но одной изъ нихъ человёкъ дёлалъ замётное предпочтеніе. Терраса верхняя была вообще удалена отъ ръки. Терраса нижняя заливалась полою водою и вслёдствіе этого не могла служить мёстомъ постояннаго обитанія, терраса средняя представляла для того наиболёе удобствъ. На средней террасё проф. Высоцкимъ были открыты древнія поселенія каменнаго въка въ Казанской губерніи, на ней же слъдуетъ искать стоянки этого времени и въ Вятской. По замъчанію проф. Штукенберга, изслёдованіе найденныхъ въ рёчныхъ долинахъ стоянокъ каменнаго вёка представляеть особенную цённость въ виду того, что нигдё такъ не ясны условія залеганія орудій и такъ не видна относительная древность слоевъ, какъ здъсь; напр, нахожденіе поселеній на второй террась служить хорошимь доказательствомь, что они принадлежать не палеолитическому въку<sup>1</sup>). Не можемъ съ своей стороны не замътить, что мы тщетно стали-бы искать средней террасы на правомъ, всегда сильно оборванномъ берегу ватскихъ ръкъ, а на лъвомъ въ большинствъ случаевъ она очень удалена отъ ихъ современнаго русла. Возможно также, что нынѣшній уровень весенняго разлитія ръкъ не вполнъ соотвътствуетъ уровню его въ прежнее время, и потому сохраняющіяся очертанія современныхъ вторыхъ террасъ не совершенно совпадаютъ съ ихъ прежними очертаніями. Прихотливыя извилины небольшихъ рэкъ нерэдко представляютъ очень удобныя для поселенія мъста. Ръчка, слъдуя естественному своему склону, набъгаетъ на твердую массу мергелей или другой породы, но не будучи въ состояния пробить ее, откидывается въ ту или другую сторону и затёмъ вновь спускается на площадь своего склона, подбъгая иногда къ самому тому мъсту, которое старалась пробить. Когда величина и высота образовавшихся такимъ путемъ извивовъ достаточны, то недоступность местности, близость воды, близость леса на одной и луговъ на другой сторонъ дълаютъ ее очень удобною для постояннаго жилья. Такія излучины (по мъстному "хобота") отм'вчены г. Ивановымъ на верховьяхъ Камы<sup>2</sup>), но, конечно, они найдутся и въ другихъ мѣстностяхъ губерніи, напр. по берегамъ такихъ небольшихъ рѣкъ какъ Юмъ, Летьма, Пижма и пр.

Удобнымъ мѣстомъ для поселеній людей каменнаго вѣка могли служить также оставшіеся не размытыми въ долинахъ рѣчекъ острова и мысы, образовавшіеся при впаденіи одной рѣчки въ другую (по рч. Юму такіе мысы называются "губа́ми").

Удобными для той же цёли могли оказаться выступающіе въ долину или низменность возвышенные отроги и мысы (особенно если они окружены оврагами) и ставшіе на ровномъ мъстъ холмы. Такихъ отроговъ и холмовъ въ мъстную археоло-

\*) Ивановь. Матеріалы къ антропологія перыскаго края, въ. Труд. Каз. Общ Естествонси. т. Х, вып. 1 стр. 7.

2\*

- 11 -

<sup>1)</sup> Штукенберго въ Труд. Каз Общ. Естеств.

гическую литературу много было занесено въ качествё кургановъ и городищъ. Курганообразныхъ холмовъ особенно много въ Котельническомъ убядё, гдё они получили даже техническое названіе ("палатки") и въ Сарапульскомъ — вдоль Камы, гдё имъ дается названіе "пупковъ". Есть подобные холмы и въ долинахъ рёкъ, напр. по Тоймё (пустобаевскіе Текуры).

Постоянныя поселенія каменнаго вэка могли образоваться также около тэхъ мъсть. гат находился въ большомъ количествт хорошій матеріалъ для орудій, напр. кремень, который вслёдствіе частой потери вырабатываемыхъ изъ него орудій и излома ихъ былъ особенно необходимъ. Около такихъ мёстъ могутъ быть открыты такъ называемыя "мастерскія" каменнаго вёка, главнымъ признакомъ которыхъ служать оставленныя ядрища, разсвянные осколки и обломки неудавшихся орудій). Къ сожалёнію, не знаемъ, гдё яменно въ нашей губернія кремень хорошаго качества залегаеть массами, и такъ какъ породы кремня въ собранныхъ даже на очень ограниченномъ районѣ подѣлкахъ весьма разнообразны, то возможно, что онъ привозный, а не мъстнаго происхожденія. Мастерская долотъ, стрълъ и ножей изъ мъстной породы (опочнаго кремня) открыта около д. Оришуть Уржумскаго убзда, но не имбемъ основаній относить эту мастерскую къ каменному в'бку, такъ какъ совершенно такія же каменныя излёлія и изъ того же матеріала найлены на костеносныхъ городищахъ. принадлежащихъ ко времени сравнительно позднъйшему. Другія необходимыя для обработки каменныхъ орудій плотныя породы встрэчаются въ губерніи только въ видъ голышей и валуновъ. Болѣе всего можно встрѣтить ихъ на сѣверѣ губерніи, въ эрратическомъ наносѣ, который залегаетъ здѣсь на перыской формаци и состоитъ изъ песковъ и глины съ разсъянными въ нихъ камнями: иногла валуны лежать и прямо на поверхности. Южная граница распространенія валуновъ въ Вятской губернія проходить во водораздѣлу Чепцы и Вятки, оть Глазова черезъ с. Елово до с. Сезенева, оттула поворачиваеть на съверо-запалъ и, обойля Слоболской, направляется къ с. Лекмъ на рч. Летькѣ. Оттуда она поворачиваеть на ю.-в. и чрезъ с. Великорѣцкое и д. Носковскую (нъсколько съвернъе с. Русанова) направляется къ с. Курину на Моломъ, а отъ этого села идетъ далъе на ю.-з. до дер. Ждановской (въ 10 в. отъ Котельнича), потомъ поворачиваетъ на з.-ю.-з. и идетъ по линіи Смертинское-Александровское-Шмелево-Богословское и уходить за предълы Костромской губерніи. Между валунами преобладають валуны свраго гранита, слюдистаго кварцита, кварцевого песчаника и горноизвестковаго кремня. Въ восточной части валунной полосы до р. Кобры преобладаютъ уральскія породы, а далёе на западъ большая часть валуновъ состоить изъ горноизвестковаго кремня. Песчаныя и глинистыя образованія долинъ рч. Кобры, Моломы и другихъ рёчекъ этой мёстности содержать только тё голыши и валуны, которые снесены были потоками съ основного эрратическаго наноса. Вдоль Пижмы валуновъ нътъ, такъ какъ посталюценовыя образованія этой ръки состоятъ только изъ разноцвётныхъ глинъ\*). Въ настоящее время у насъ нётъ доказательствъ того, чтобы люди каменнаго вёка дёйствительно пользовались валунами вятскаго эрра-

<sup>1)</sup> Гр. Уваровъ, Каменный въкъ, I, 228.

<sup>&</sup>lt;sup>8</sup>) Кротковь въ Труд. Казан. Общ. Ест. VIII, в. 2, стр. 114.

было найти въ большомъ количествѣ каменныя орудія. "Губерніи сѣверныя (кромѣ Олонецкой), между прочимъ говорилъ онъ на II Археол. съѣздѣ, до сихъ поръ не представили намъ каменныхъ молотовъ." Изъ Вятской губерніи ему были извѣстны только копья и стрѣлы, и то лишь въ небольшомъ количествѣ<sup>1</sup>). Насколько со времени II Археолог. Съѣзда двинулось впередъ изученіе археологіи нашихъ сѣверныхъ областей, видно уже изъ того, что въ настоящее время изъ находокъ каменныхъ орудій одной Вятской губерніи можно было бы составить весьма порядочную коллекцію.

Первая по времени коллекція каменныхъ орудій въ нашей губернія была собрана яранскимъ священникомъ Ө. П. Мышкинымъ, по Пижмѣ и впадающимъ въ нее рѣчкамъ; въ 1865 г. она перешла отъ владъльца въ собственность Ватскаго музея, въ количествъ 18 экз. Нъсколько позднъе собираніемъ каменныхъ орудій занялся въ с. Окатьевѣ на Моломѣ священникъ о. А. Чемодановъ; составленная имъ коллекція была передана мъстному исправнику, но гдъ находится въ настоящее время, неизвъстно<sup>8</sup>). Въ концъ 70-хъ и въ началъ 80 - хъ годовъ нъкоторое количество каменныхъ орудій было собрано при геологическихъ экскурсіяхъ гг. Кротовымъ и Ивановымъ, — первымъ въ Котельническомъ убздб, вторымъ на верховьяхъ Камы, и въ то же время порядочное количество каменныхъ предметовъ изъ разныхъ мъстъ губерніи было доставлено въ музей возникшаго въ Казани Археологическаго Общества, въ коллекцію г. Заусайлова въ Казань и г. Теплоухова въ с. Ильинское. Въ послѣднее время каменныя орудія въ губерніи были собираемы для ярославскаго Археологическаго Съёзда и московскаго Археологическаго Общества вятскимъ Статистическимъ Комитетомъ. Первухинымъ, Шатровымъ и нами. Въ небольшомъ количествъ экземпляровъ каменныя орудія изъ Вятской губерніи находятся въ Археологической Коммиссін, въ московскомъ Публичномъ музев, въ московскомъ Археол. Обществв, въ собрании Гельсингфорскаго университета. По словамъ Малахова, вначительное количество орудій изъ Витской губернім находится въ извъстной казанской коллекции г. Зажайдова.

О находкахъ предметовъ каменнаго въка на верховьяхъ Камы довольно подробныя свъдънія сообщаетъ г. Ивановъ<sup>8</sup>). Правый берегъ въ верховьяхъ Камы возвышенный, сложенъ изъ группы пестрыхъ мергелей и спускается къ ръкъ двумя или тремя ръзко очерченными террасами. Нижняя терраса, ближайшая къ ръкъ и возвышающаяся надъ заливной равниной, — послътретичнаго образованія. Эта страна вятскихъ мергелей, по предположенію г. Иванова, была густо заселена человъкомъ каменнаго періода. Каменныя орудія находятъ здъсь въ довольно большомъ количествъ и преимущественно на тъхъ излучинахъ Камы, о которыхъ мы говорили выше: бливость ръки, обиліе лъса, рыбы и неприступность жилья должны были сдълать эти излучины мъстомъ, весьма удобнымъ для поселеній. У крестьянъ дер. Гординой г. Ивановъ видълъ нъсколько десятковъ собранныхъ ими въ окрестностяхъ деревни каменныхъ орудій. Возвышенность, на верху которой найдены были эти орудія, ограждена со всъхъ сторонъ обрывами, оврагомъ и болотомъ. Подобные же угоры распо-

٠

<sup>&</sup>lt;sup>1</sup>) Труды Моск. Арх. Общ. II, 10.

<sup>&</sup>lt;sup>2</sup>) Въ Вятскомь музей ея пѣть.

<sup>&</sup>lt;sup>3</sup>) «Матеріали къ антропологія Пермскаго края» въ Трудахъ Казан. Общ. Ест. т. Х, в. І.

честву, что едва ли могъ быть добываемъ въ одномъ мёстё, и потому его легко счесть привознымъ. Въ общемъ числё находокъ стрёлки представляютъ болёе рёдкое явленіе, чёмъ ножи, скребки и нуклеусы.

Свящ. Чемодановъ описываетъ слёдующіе типы кремневыхъ орудій изъ коллекціи, собранной имъ въ окрестностяхъ с. Окатьева: 1) громовыя стрълы двухъ видовъ: а) въ три грани, толщиною въ обухъ перочиннаго ножа, шириною <sup>1</sup>/<sub>8</sub> верш., длиною 1-1<sup>1</sup>/, верш. на подобіе солдатскаго штыка, b) въ четыре грани, круглыя (?), толщиною въ палецъ, длиннъе первыхъ. Тъ и другія имъютъ острый конецъ и чисто отбитыя грани. 2) Копья ромбоидальной формы, въ родё церковныхъ копій, съ рукояткой; края обиты желобчатыми ямками. 3) Скребки. Внутренняя сторона гладкая, изогнуты, наружная сторона въ кор'в; тонки, остріе иногда подержано. 4) Топорики, похожіе на нынъшніе жельзные топоры, но безъ отверстія для топорища. 5) Два адрища, образованныя правильными гранями (числомъ 8 и 12), нёсколько болёе вершка длиною и <sup>1</sup>/, верш. толщиною. 6) "Въ видъ бубновой масти, съ выпуклостью по срединѣ на обѣихъ сторонахъ, правильно идущею отъ каждаго изъ 4 краевъ. Орудіе это уже не изъ кремня, а изъ какого-то стекловиднаго свътло-бълаго камня, съ маленькими, рядами идущими, оваловидными ямочками; въ каждомъ рядъ такихъ ямочекъ понѣскольку, около, помнится, десятка въ каждомъ рядѣ, отчего на солнцѣ отъ этого камня игра свъта" 1).

Мы уже упоминали, что составленная о. Чемодановымъ коллекція въ настоящее время куда-то безслёдно исчезла, но я личнымъ опытомъ убёдился, что въ окрестностяхъ Окатьева и теперь можно составить хорошее собраніе предметовъ каменнаго въка. Въ деревняхъ окатьевскаго прихода миз удалось пріобръсти довольно много кремневыхъ стрълокъ, а разсказовъ о находкахъ каменныхъ орудій пришлось слышать еще болье. Стрелокъ, скребковъ и осколковъ всего болье пріобретено мною было въ д. Поповщинской, гдъ ихъ особенно много находять на такъ-называемой долгой полосв. Чёмъ далёе отъёзжаешь отъ Окатьева вдоль Моловы къ Котельничу, тёмъ менёе слышно о находкахъ громовыхъ стрёлъ. На этомъ пути мнё сообщили между прочимъ, что продолговатая кремневая стрълка, желтая, съ зубчиками разъ найдена была гдё-то въ Соболевской волости, да удалось пріобрёсти нёсколько стрёлокъ, найденныхъ въ полъ д. Рогачевки. Еще ближе къ Котельничу, напр. въ Спасской волости, о находкахъ каменныхъ орудій почти не слышно<sup>3</sup>). Отъ крестьянъ, собравшихся изъ сосёднихъ деревень въ село Юрьево на сходъ, можно было узнать, что кремневыя стрёлки въ этой мёстности были находимы, но рёдко; одинъ изъ нихъ описаль продолговатую стрълку, другой кремневый клинъ, третій маленькій наконечникъ стрѣлы. На угоръ близъ д. Гвоздевской (близъ Юрьева) найденъ очень хорошій кремневый скребокъ, половину котораго я могъ пріобрёсти. Зато на устьё Моломы находки каменных орудій очень часты; изъ разспросовъ въ прилегающихъ деревняхъ

• .

<sup>1)</sup> Вит. Въд. 1888, 57. Иль личнито объясновія съ о. Чемодановымъ мы заключняя, что этими словами онъ описывають коньо иль какого-то світлаго минерала; подъ «топориками» слёдуеть разуміть, кажется, кремневые клинья.

<sup>»)</sup> Однит крестьяниль на вопрост о громовыхт стрблахь отвётнат: «Вогь малуеть, все у нась благополучно».

коллекцію изъ найденныхъ ими на палаткъ скребковъ, стрълокъ и нуклеусовъ. Всего болѣе въ моей коллекціи оказалось скребковъ; нуклеусовъ пріобрѣтено было менѣе, а стрёлокъ лишь нёсколько. Матеріаль орудій — разноцвётный, не особенно крёпкій кремень, преимущественно бурый и темный съ бълыми крапинами; величина ихъ вообще незначительна, въроятно, вслёдствіе того, что слабый матеріаль не допускаль обработки орудій крупныхъ разм'вровъ. Вполн'в над'ясь на новыя находки, крестьяне разставались съ собранными ими предметами совершенно равнодушно. По дорогъ въ дер. Заболотскую путемъ разспросовъ я узналь, что кремневыя стрёлки находимы были неоднократно въ поч. Бёловскомъ, но теперь всё утеряны; въ поч. Бёловскомъ 2-мъ находокъ этого рода не оказалось; время оть времени кремневыя орудія находимы были въ поляхъ дер. Хмёльнички, но вообще такъ рёдко, что крестьяне этой деревни имъютъ о нихъ малое понятіе. По пути вдоль Юма мною пріобрътено было пъсколько кремневыхъ орудій въ дер. Кроты. По разсказамъ крестьянъ при распашкъ нови въ полъ дер. Ивки кремневыхъ осколковъ и стрълъ въ началъ было находимо столько, что во время пашни или послё дождя ихъ можно было собирать пригоршнями. Ивковскіе крестьяне въ такой м'тр' пренебрегають подобными находками, что не придають имъ никакого значенія, и мое вниманіе къ нимъ показалось для нихъ весьма страннымъ. Мѣсто находокъ расположено на берегу Юма, на второй террасѣ<sup>1</sup>).

Не малое количество кремневыхъ орудій найдено также по среднему теченію Пижмы и по впадающимъ въ нее съ правой стороны притокамъ. Небольшую коллекцію такихъ орудій въ 60-хъ годахъ составилъ, какъ мы уже видёли, свящ. Ө. П. Мышкинъ, пожертвовавшій свое собраніе въ Вятскій музей, гдё оно почти въ цёлости хранится до настоящаго времени и можетъ быть подробно описано<sup>2</sup>).

<sup>1)</sup> Недалеко отсюда, у мельницы, изстари носящей названіе «Сарацу́ль», при впаденіи въ Юмъ рч. Собы, есть «губа́», на которой десятка два лёть тому назадъ видёли большую груду расколотихъ костей, что заставляеть отнестись къ этому мёсту съ особеннымь вниманіемъ; да и вообще изученіе долины рч. Юма въ археологическомъ отношеніи представляеть одну изъ интереснёйщихъ задачъ для изслёдователей вятскихъ древностей.

<sup>&</sup>lt;sup>3</sup>) Описаніе этихъ орудій можно найти еще въ статьяхъ Алабина Вят. Вёд. 1865, 58 и 74. Коллекція Мышкина была представлена на Казанскій Археологическій Съёздъ и была послё того описана въ трудё гр. Уварова о каменномъ вёкё, причемъ съ нёкоторыхъ предметовъ даны были рисунки. (Во П томё, стр. 13—15 и 112—115, таблица 2). Съ новымъ описаніемъ тё же вещи были доставлены на выставку при Ярославскомъ Съёздѣ. (По указателю № 42-68).

Таблица І. № 1-6. Кремневые ножники съ тонкими остріями. №№ 1-4 взяти у крестьянъ д. Вынуръ, лежащей бливъ р. Шижми, № 5 найденъ бливъ поч. Ахтамугова. № 7. Нуклеусъ изъ корошаго съраго кремня, длиной 66, толщиною 15 мм. Гр. Уваровъ, № 181 табл. 9. Дер. Тужи. № 8. Нуклеусъ изъ темнаго кремня, короткій, съ шерокимъ основаніемъ, длин. 81, шир. 28 мм. Гр. Уваровъ. № 180 табл. 9. Найденъ на Пижмъ. № 9. Ножъ, грубо отбитий изъ красноватаго кремня, съ двумя гранями на одной сторонѣ. Дл. 90, шир. 30 мм. Гр. Уваровъ. № 3462, табл. 9. Отъ крестьянъ д. Вынуръ. № 10. Кремневый скребокъ типичной формы изъ прекраснаго матеріала и отличной работы. Дл. 100, шир. 27 мм. Изъ д. Скаты, Малм. уѣзда, по р. Вяткѣ. Остріе отбито крестьянами съ цѣлью узнать, какова должна получаться искра отъ «громовой стрѣнь». Искра получалась большая. (Этотъ скребокъ доставленъ из Музей нами). № 11. Три обломка разбитаго ножа. Матеріалъ—свѣтлосѣрнй роговикъ, работа грубая. Ножу придана форма длиннаго и узкаго скребка – дл. 163, шир. 25, толщ. 15 мм. Полученъ отъ крестьянъ дер. Вынуръ. № 12. Небольшой овальной формы скребокъ изъ темнаго кремня, тонкій и шерокій, облицованъ тремя почти одинаковой величини гранями. Дл. 60, шир. 28, толщ. 5 мм. Гр. Узаровъ. № 3469. Изъ д. Вынуръ ? № 18. Закругленный, лунообразими, плоскій можъ изъ желтоватаго кремня, по предположенію Лерха, вставлявшійся въ ручку. (Коллекція Мышкина была осмотрѣна имъ въ декабрѣ 1865 г. и также описана въ Изв. Арх. Общ. 1866 г., VI, 2, 59). Дл. 87, шир. 25 мм. Гр. Уваровъ № 178, табл. 9. Найденъ близъ Пижмы.

учителю, теперь священнику с. Великоръчинскаго, Яранскаго уъзда А. Д. Жилину. Чревъ инспектора народныхъ училищъ В. К. Магницкаго цёлая коллекція каменныхъ оришутскихъ орудій была доставлена въ Музей Казанскаго Археолог. Общества. Коллекція эта намъ извёстна. Состоить она главнымъ образомъ изъ множества осколковъ отъ орудій. Самыя любопытныя орудія въ ней — оригинальныя долота изъ опоки, встриченныя и въ другихъ местностяхъ Уржумскаго убеда, а также на Каме и даже на костеносныхъ городищахъ. Долота эти очень толсты и обработаны изъ опоки, кремнистой или даже обыкновенной. Одна сторона ихъ плоска или нъсколько округлена, другая, лицевая, всегда им веть три грани, и твиъ напоминаеть бронзовые кельты, отъ которыхъ эти долота, въроятно, и произошли. Въ той же коллекціи находятся въ большомъ количествъ осколки скребковъ и ножей, нъсколько стрелокъ (одна большая съ плечиками и насадомъ, другая маленькая). Любопытно, что опочныя долота всё очень подержаны, и быть можеть занесены въ Оришуть изъ другой мёстности, тогда какъ многочисленные осколки кремнистой опоки показывають, что ножи и стрёлы обработаны на мѣстѣ<sup>1</sup>). 21—27). Семь орудій каменнаго вѣка присланы въ Казанское Археолог. Общество изъ сосёднихъ съ Оришутью деревень: Салтанъ, Казаковки и Вёрки. Это: а) толстое опочное долото болёе двухъ вершковъ длиною, b) и c) обломки такихъ же долоть, d) половина широкаго скребка, e) и f) обломки, но не нуклеусы, g) наконечникъ стрёды<sup>3</sup>). 28) Какія-то орудія найдены въ дер. Чумбари<sup>3</sup>). 29) Въ д. Катковщинъ найдено ядрище изъ чернаго кремня съ бъловатыми прослойками, длина 4 см., нанбольшая ширина 3 см. 4).

Съ Чепцы, важнъйшаго лъваго притока р. Вятки, мы знаемъ очень мало орудій каменнаго въка. Изслъдователь чепенкихъ древностей, г. Первухинъ, собралъ свъдънія. насколько намъ извъстно, объ очень немногихъ мъстахъ нахожденія такихъ орудій и имъетъ отсюда въ своей коллекціи всего лишь нъсколько клиньевъ и нуклеусовъ; въроятно, эти орудія заносились сюда случайно, а если принадлежать освялому племени, то относятся къ сравнительно позднъйшему періоду, именно ко времени чудской культуры. Мы лично по теченію Чепцы знаемъ только нёсколько мёсть нахожденія каменныхъ орудій, но эти мъста отстоятъ другъ отъ друга на значительномъ разстоянии, и потому слёдуеть надёяться, что подобныхъ мёстностей при дальнёйшемъ изучение чепецкихъ древностей окажется несравненно болъе. По нашимъ свъдъніямъ довольно много каменныхъ орудій находили въ полъ дер. Стар. Поркаръ. Въ полъ дер. Сянинской, Ежевской вол. нашли свраго цвёта оваловидную кремневую стрёлку. Обломокъ такой же стрълы найденъ въ д. Пушкаревской, недалеко отъ Рябиновскаго правленія. Вотякъ одной изъ прилежащихъ ст. Поркару деревень нашелъ желтоватаго камня точило, замёчательное тэмъ, что оно обдёлано было въ мёдную оправу. Толщиною оно было до <sup>1</sup>/, вершка, съ одного конца прямо, съ другого кругло.

<sup>1)</sup> Каталогъ Казанской археологич. выставки, 7.

<sup>&</sup>lt;sup>9</sup>) Каталогь выставки, 7. Тамъ указаны размѣры упоминаемыхъ орудій.

<sup>&</sup>lt;sup>3</sup>) Тамъ же.

<sup>4)</sup> Каталогь Казанск. Отд. Моск. Антроп. выставки, стр. 11.

Съ болотистыхъ и лёсистыхъ верховьевъ р. Вятки, мало населенныхъ и до сихъ поръ, мы не имёемъ пока ни одного каменнаго орудія, — ни стрёлы, ни скребка, ни молота. Находки ихъ попадаются по теченію рёки начиная лишь отъ Слободскаго.

1) Вятскій фотографъ Тихоновъ въ маленькомъ лёсу у Холуницкаго перевоза нашель оригинальное орудіе, которое мы назвали бы всего охотнѣе земледѣльческой мотыкой. Орудіе это сланцевое, прекрасно отполировано, имбеть форму продолговатаго треугольника, съ сквознымъ отверстіемъ по срединѣ, длиною болѣе четверти. Утрачено. 2 и 3) Двѣ кремневыя стрѣлки получены отъ слободскихъ крестьянъ Лерхомъ<sup>1</sup>). 4) У учителя городскаго училища г. Рязанцева хранится каменная стрёлка, найденная въ Хлыновской слободъ въ Вяткъ. 5) У О. О. Гусева въ Вяткъ хранится прекрасный экземпляръ стрълы изъ голубаго кремня, найденный въ окрестностяхъ Ватки. 6) Въ дер. Курагиной и Вершининской въ окрестностяхъ Вятки находимы были очень оригинальныя, не яснаго назначенія гладкія, шлифованныя сланцевыя орудія. По разсказамъ, эти орудія продолговаты, безъ отверстій и болѣе всего напоминаютъ точильные бруски. По имѣющемуся у насъ обломку можно замѣтить только то, что они очень удобны для охватыванія рукою. 7) Поле съ громовыми стрёлками укавывають близь с. Рябово, Вятскаго убяда. Оно находится между двумя параллельно текущими рѣчками, между селомъ и двумя деревеньками. 8) По свидѣтельству очевидца, каменный молотокъ, полированный, былъ найденъ въ Котельничв при постройкв завода Кардаковыхъ. 9) По указанію крестьянъ, кремневыя стрѣлки были находимы въ поляхъ около Скорняковскаго городища, за кладбищемъ гор. Котельнича. 9) Каменныя стрёлки находимы были въ полё д. Топоровской, около Орлова, у городища. 11) Въ полѣ дер. Шустовской и сосѣдней кремневыя стрѣлы находятся нерѣдко, но ихъ не прибираютъ. По описанію крестьянъ онѣ имѣютъ удлиненную листовидную форму. 12) Стрёлки изъ плотнаго стровато-голубаго камня (не кремня) находимы были въ полѣ с. Сорвижскаго<sup>3</sup>). 13) По сообщенію крестьянъ, въ поляхъ с. Кирмыжа находимы были кремневыя стрѣлки, но ихъ не приберегли. 14) Стрѣлка желтаго кремня найдена въ деревнѣ, ближайшей къ Лебяжскому городищу.

Значительно большее количество находокъ орудій каменнаго вѣка начинаетъ попадаться по р. Вяткѣ съ устья Кильмези. 15) Одинъ крестьянинъ д. Рыбныя Ватаги въ полѣ при своемъ селеніи, въ песчаномъ грунтѣ нашелъ кремневый наконечникъ стрѣлы въ вершокъ длиною. Стрѣла эта, судя по рисунку, широкая и съ неровными боками<sup>3</sup>). 16) По разсказамъ черемисъ, много каменныхъ стрѣлъ находили первые поселенцы въ поч. Павлуничи, расположенномъ на Кильмези, въ 15 в. отъ с. Кильмезь. 17) Ножъ и наконечникъ стрѣлы, оббивные, изъ желтоватаго кремня Малаховъ видѣлъ у крестьянъ д. Воробьевой<sup>4</sup>). 18) Находки кремневыхъ стрѣлъ, по разсказамъ крестьянъ, не составляютъ рѣдкости въ приходѣ с. Рѣшетниковскаго. 19) Каменный модотъ найденъ на нови въ полѣ дер. Черемисская Верхгоньба, Малорожкинской вол.,

<sup>1)</sup> Bat. Bfg. 1865, 48.

<sup>&</sup>lt;sup>2</sup>) Каталогъ древностей, 28.

<sup>3) &</sup>quot;Новыя свъдънін", 10. Владълецъ стрълки думаеть, что она очень полезна при родахъ, и по ръдкости подобныхъ находокъ въ этой мъстности не ръшелся разстаться съ нею даже на время.

<sup>4)</sup> Masaxoez, 15.

могли быть употребляемы мёстными инородцами до позднёйшей поры, а каменныя шлифованныя орудія встрёчены на такихъ городищахъ, которыя невозможно отнести къ слишкомъ отдаленной порѣ. По имѣющимся у насъ свёдёніямъ, яранскіе черемисы до послёдняго времени закалывали своихъ жертвенныхъ животныхъ каменнымъ ножемъ, а насколько вёроятно предположеніе, что здёшніе инородцы и въ сравнительно недавнее время употребляли еще луки съ каменными стрёлами, можно видёть изъ того факта, что въ началё XVII в. даже и русское населеніе этого края для личной обороны имёло только топоры, рогатины и стрёлы<sup>1</sup>).

Если же принять, что всё найденныя въ Вятской губерніи каменныя орудія относятся къ каменному вёку, то обозрёніе всёхъ находокъ позволяеть сдёлать слёдующіе выводы.

1) Въ глубокой древности была заселена только западная часть губернія, правый, нагорный берегъ ръки Вятки, особенно берега впадающихъ въ нее притоковъ Моломы и Пижмы, съ притокомъ послъдней Юмомъ. Покрытая непроходимыми лъсами, громадная мъстность между лъвымъ берегомъ Вятки и среднимъ теченіемъ Камы (кромъ южной своей окраины) была недоступна для людей каменнаго въка.

2) Теченіе Камы и южная часть расположенныхъ по Пижмъ и низовьямъ р. Вятки уъздовъ заняты приволжской полосой шлифованныхъ орудій, а остальная часть западной половины губерніи представляетъ полосу мелкихъ кремневыхъ орудій.

3) Нѣкоторыя изъ вятскихъ каменныхъ орудій очень своеобразны, и если встрѣчены въ другихъ мѣстностяхъ, то какъ большая рѣдкость. Таковы упомянутыя выше: мотыкообразное орудіе изъ окрестностей г. Слободскаго, сланцевыя рукояти изъ-подъ Вятки, плоскій молотокъ эоценоваго песчаника изъ Елабужскаго уѣзда, опочныя долота. Сюда же причислимъ очень оригинальный песчаниковый топоръ изъ ананьинскаго могильника или его окрестностей онъ прикрѣпляется къ рукояти помощью однихъ ремней, какъ голышъ, и для ремней этихъ въ разныхъ мѣстахъ на поверхности топора выточены выемки; топоръ отдѣланъ старательно и очень красивъ<sup>2</sup>).

По сообщению извёстнаго собирателя каменныхь орудій В. И. Заусайлова (Казань), въ его коллекція, состоящей въ настоящее время почти изъ 2.000 экз., находится не менёе 400 или 500 предметовъ изъ Вятской губернія, преимущественно изъ Уржумскаго и Яранскаго уёздовъ. Коллекція была на Казанской выставкъ 1890 г., но мы не могли ею боспользоваться, такъ какъ не имёли каталога къ ней.



<sup>1)</sup> Древніе акты Вятскаго края, стр. 62.

<sup>&</sup>lt;sup>9</sup>) Въ коллекцін Геологическаго кабенета Казанскаго Университета, бывшей на мъстной выставкъ 1890 г., им насчитали до 45 экз. каменныхъ орудій изъ Вятской губ., почти исключительно изъ Уржумскаго увзда. По сдъланному намъ пр. Штукенбергомъ заявленію коллекція эта будеть издана Кабинетомъ и не можетъ быть до того времени никъмъ опщываема.

Попытки Невоструева и Шишкина произвести въ могильникъ раскопку долгое время не удавались, и только четыре года спустя, благодаря ихъ непрерывнымъ настояніямъ, удѣльное вѣдомство наконецъ разрѣшило изслѣдованіе ананьинскаго могильника, поручивъ его своему чиновнику Алабину, уже зарекомендовавшему себя литературными трудами. Алабинъ извѣстенъ за человѣка несомнѣнно умнаго, образованнаго и энергичнаго, но онъ не имѣлъ спеціально ученой и въ особенности археологической подготовки; принимаясь за раскопку, онъ не могъ предугадать, какое важное значеніе его труды будутъ имѣть впослѣдствіи, и все это, взятое вмѣстѣ, было причиною того, что раскопка вышла неудовлетворительной въ научномъ отношеніи. Изслѣдованіе огромнаго могильника произведено было импровизированнымъ археологомъ въ одинъ день, и уже судя по этому не могло быть достаточно внимательнымъ. Съ гибелью безцѣнной насыпи насъ можетъ примирить лишь то соображеніе, что раскопка ея могла быть произведена и хуже, если бы попала въ другія руки, и еще то обнаружившееся впослѣдствіи обстоятельство, что могильникъ былъ раскопанъ не вполнѣ.

Вотъ что въ общихъ чертахъ сообщаетъ Алабинъ о могильникѣ и найденныхъ въ немъ въ 1859 г. предметахъ, въ довольно большомъ, но, вмѣстѣ съ тѣмъ, надо сознаться, довольно запутанномъ отчетѣ о своей раскопкѣ').

Могильникъ расположенъ вблизи г. Елабуги, за околипей полгоролной дер. Ананьино. на самомъ краю второй террасы р. Камы, недалеко отъ прежняго устья р. Тоймы. Внётній видь могильника совсёмь не соотвётствуеть обычному нашему представленію о курганной насыпи: онъ представляетъ собою простое продолговатое, въ видъ небольшой гривы возвышеніе, не имѣющее ни правильной формы, ни какихъ-либо другихъ признаковъ, что надъ нимъ потрудилась творческая воля человъка. Хотя высота насыпи въ некоторыхъ местахъ доходитъ до сажени, но при длине окружности ся, доходящей до 70 саж., эта высота остается совершенно незамётною. Могильникъ насыпанъ вдоль берега и, кажется, не на ровной плоскости, а на береговомъ скатъ. По мнънно г. Алабина могильникъ снаружи покрытъ былъ каменной одеждой (илушей впрочемъ не сплошь, а нёсколькими дугами), но теперь мы имёемъ основание утверждать, что найденныя имъ при раскопкъ плиты частью составляли ложе для покойниковъ, частью, быть можеть, были поставлены надъ костяками въ видъ гробницъ, какъ думалъ еще въ 1859 году Шишкинъ, присутствовавшій при раскопкъ въ качествъ зрителя. Найденную внутри кургана землю Алабинъ называеть черноземомъ (особенно въ верхнемъ слою), но чаще признаеть ее пережженою землею и глиною и говорить, что въ насыпи можно было отмътить два, неравномърныхъ по массивности, слоя такой земли. Въ настоящее время выброшенная изъ могильника земля составляеть однообразную смёсь чернозема, угля, золы и обыкновенной земли, можеть быть дъйствительно пережженой<sup>2</sup>).

Въ раскопанной части могильника Алабинымъ было обнаружено до 50 костяковъ. Весьма немногіе изъ нихъ лежали группами по 2 и по 3, остальные положены были отдѣльно, на разстоянія приблизительно въ аршинъ. Кромѣ 4 костяковъ, всѣ прочіе

•

<sup>1)</sup> Вятск. Від. 1859 г. 27-80 и Вістн. Геогр. Общества 1860, 6.

<sup>&</sup>lt;sup>2</sup>) Кое-что въ давновъ описанія могильника принадлежить намъ.

3) отдёльныя головы, погребенныя въ могильникё, могли принадлежать плённымъ, тёла которыхъ или сожигались, или даже, быть можеть, были съёдаемы (?); 4) костяки располагались по направленію къ югу; 5) остатки сожженныхъ покойниковъ помёщались на одрё изъ угольевъ, каменномъ ложё или просто на пережженой землё; 6) вещи вообще полагались послё сожженія; 7) присутствіе лошадиныхъ костей доказываеть, что при погребеніи убивались лошади.

Статьей г. Алабина о раскопкъ ананьинскаго могильника воспользовался прежде всьхъ Эйхвальдъ, нашедшій въ ней новые факты для доказательства своей извёстной теорія о широкомъ распространенія чуди-скиеовъ. Ученый академикъ соглашается со всёми выводами Алабина, вполнё довёряеть его описанію и путемъ сравненія и всякаго рода соображеній продолжаеть обрабатывать данный имъ матеріалъ. Статья Эйхвальда о могильникъ<sup>1</sup>) заключаетъ въ себѣ очень цѣнныя мысли, но по недостаточности матеріала не могла дать многаго и прочно обоснованнаго. Въ ней подробно описаны найденные въ могильникъ черепа и признаны финскими, указано сходство ананьинскихъ находокъ съ вещами изъ крымскихъ и сибирскихъ кургановъ, опредълено особенное значеніе нёкоторыхъ отдёльныхъ находокъ, напр. сёмянъ конопли. Ученый изслёдователь усиленно проводить аналогію погребенія въ ананьинскомъ могильникъ съ обычаемъ погребенія скивовъ по Геродоту и считаетъ даже возможнымъ предполагать, что погребенные въ могильникъ скизы были современниками царя персидскаго Дарія (V в.); кром'в того въ своей стать онъ д'влаеть рядъ другихъ предположеній, напр. то, что всё 46 скелетовъ могальника были сожжены на многихъ небольшихъ кострахъ въ одинъ день и что въ общемъ курганъ представляетъ собою могилу важнаго владътеля погребеннаго вмъстъ съ женами, придворными и рабами, что при обрядъ погребенія съёдались лошади, свиньи, птицы и даже люди, что могильникъ происхожденіемъ своимъ обязанъ, быть можеть, столкновенію южныхъ, прикавказскихъ скиеовъ съ съверными, камскими.

Записка Алабина и доставленная имъ въ Географическое Общество коллекція побудили г. Лерха, отправленнаго въ 1865 г. для археологическихъ изысканій въ Ватскую и другія сѣверныя губерніи, обратить должное вниманіе и на ананьинскій могильникъ. Онъ предпринялъ дальнѣйшія раскопки въ насыпи, не особенно впрочемъ счастливыя, собралъ у крестьянъ небольшую коллекцію вещей и сдѣлалъ (надо совнаться очень рискованное) замѣчаніе, что бронзовые топоры могильника происходятъ прямо отъ топоровъ каменнаго вѣка<sup>8</sup>). Понадѣявшись на раскопку Алабина, Лерхъ не произвелъ въ могильникѣ основательныхъ развѣдокъ<sup>3</sup>).

Раскопка ананьинскаго могильника Лерхомъ признавалась долгое время окончательною, несмотря на увѣреніе Невоструева, что бока кургана остаются нетронутыми. Невоструевъ доставилъ на первый археологическій съѣздъ (1869 г.) обширную, достойную его учености, трудолюбія и основательности работу объ этомъ, имъ открытомъ могильникъ, въ которой дѣлаетъ сводъ всего, что до того времени сдѣлано было для

<sup>1)</sup> Ueber Säugethierfauna BE Bulletin de la soc. des natur. de Moscou 1860, 4 crp. 458-479.

<sup>&</sup>lt;sup>9</sup>) Не имълъ ли онъ въ веду указать на одни кельти?

<sup>&</sup>lt;sup>в</sup>) Отчеть Археолог. коммиссін за 1865 г., стр. XIII—XIV.

инка вещи, такъ какъ почти всёмъ вещамъ могильника найдены аналогичные предметы въ другихъ, притомъ очень отличныхъ другъ отъ друга, курганахъ.

Среди находокъ, добытыхъ съ могильника самимъ Невоструевымъ, представляеть большую научную цённость извёстная опочная плита съ изображеніемъ человёка, нёсколько разъ изданная и описанная. Невоструевъ находитъ, что вооруженіе и украшенія изображеннаго на камиё лица вполнё походятъ на тё, какія добыты въ самомъ могильникѣ, и проводитъ аналогію ихъ со скиескими.

Обсуждая вопросъ о времени, когда могильникъ могь быть насыпанъ, Невоструевъ пришелъ къ убъжденію, что онъ принадлежить не къ концу бронвоваго вёка, а къ другому, болёе отдаленному періоду этого вёка. Въ доказательство своей мысли изслёдователь приводитъ слёдующіе факты: желёзныя вещи встрёчаются и въ древнить курганахъ бронвовой поры, а въ ананьинскомъ ихъ сравнительно немного, составъ ананьинской бронзы древній, рисунки украшеній первоначальныя, кельты имёють древнюю форму безъ ушковъ, въ могильникѣ нётъ тёхъ замысловатыхъ украшеній и предметовъ бронвовой поры, какія найдены въ позднёйшихъ западныхъ и скноскихъ могилахъ, символическіе предметы имёютъ сходство съ ассирійскими. Обозрёвъ существующія въ наукѣ мнёнія о началѣ и распространеніи бронвоваго вёка въ Европѣ, Невоструевъ находитъ, что они не объясняютъ древностсй ананьинскаго могильника, и создаетъ самостоятельную теорію о происхожденіи этого вёка въ восточной Европѣ отъ азіатскихъ скнеовъ, имѣвшихъ сношенія съ Персіею и Ассиріею и хорошо извѣстныхъ Итоломею<sup>1</sup>).

Дальниная исторія изученія ананьинскаго могильника тисно связана съ диятельностью возникшаго въ 1878 г. въ Казани Археологическаго Общества. Въ 1879 г. могнальникъ былъ осмотрёнъ предсёдателемъ Общества П. Д. Шестаковымъ; тогда же произведена была на немъ небольшая раскопка<sup>9</sup>). Въ томъ же 1879 году Ананьино было восвщено членомъ Общества Н. А. Толмачевымъ, который, много времени спустя, въ 1881 г., на Ярославскомъ съёздё, демонстрировалъ рисунки пріобрётенныхъ имъ тогда вещей и представных и вкоторыя соображенія о насыпавшей могнльникъ народпости"). Вскор'в посл'в основания Общества были доставлены въ его музей отдёльные предметы наъ могильника гг. Бушмакинымъ и особенно Пасынковымъ, въ довольно значительномъ количествъ <sup>4</sup>). Имъя въ виду особенную важность изслъдованія могильника, Общество въ 1881 году поручило своему деятельному члену П. А. Пономареву произвести окончательную раскопку его. Раскопка эта, продолжавшаяся около двухъ педбль, была ведена вполнъ научно и, несмотря на прежде бывшія расхищенія могильника, дала прекрасные результаты. Найденъ былъ нетронутый склепъ, гдъ обнаружено 10 костяковъ съ сопровождающими ихъ бронзовыми, желёзными, каменными и даже серебряными вещами; двъ могилы принадлежали повидимому начальникамъ 5).

<sup>&</sup>lt;sup>1</sup>) Труды I Арх. Съйзда II, 595-632. Въ боле краткомъ виде въ Древностяхъ т. III в. 1, 189 (1871 г.).

<sup>&</sup>lt;sup>2</sup>) Въ Известіяхъ Общества т. II, стр. 128-134 и Вятск. Ведоности 1881 г. 20 и 23 (перепечатка).

<sup>&</sup>lt;sup>3</sup>) Извъстія о занятіяхъ Сълзда Ne 11.

<sup>4)</sup> Протоколы Общества т. IV, 28 и 34.

<sup>&</sup>lt;sup>5</sup>) Къ сожалѣнію, онисаніе этой расковки еще не издано, и мы знаемъ о ней лишь по краткимъ замѣткамъ Малахова и въ изданіяхъ Общества. *Малаховъ*, Къ антропологія Вятскаго края, 17—19. Отчетъ Общества за 1881 г. стр. 10. Каталогъ виставки 1882 года, стр. 8—18. Протоколи т. IV стр. 34.

Отдъльныя находки. Еще г. Лерхъ въ 1865 г. писалъ, что экземпляры бронзоваго оружія часто попадаются въ окрестностяхъ Елабуги. Въ самомъ дѣлѣ, въ настоящее время мы можемъ указать довольно много отдѣльныхъ находокъ бронзоваго вѣка въ районѣ ананьинскаго и пьяно-борскаго могильниковъ. Такъ около Елабуги найдены:

1) Великолѣпный экземпляръ бронзовой сѣкиры съ головою дракона на обухѣ и головою орла надъ втулкой. Хранится въ коллекціи гр. Уварова и изображенъ въ каталогѣ ея подъ № 90. Подобныхъ сѣкиръ извѣстно пока три экземпляра, и два изъ нихъ найдены въ Ватской губерніи, на Камѣ. Второй экземпляръ доставленъ въ Геологич. Кабинетъ Казанскаго университета изъ Воткинскаго завода, а третій найденъ на берегу рѣки Пинеги въ Архангельской губерніи.

2) Красивый небольшой кельть съ городчатымъ украшеніемъ вдоль отверстія и съ большимъ ушкомъ съ боку. Атласъ Аспелина рис. 194.

3) Сѣкира съ втулкой по средннѣ и головой животнаго на обухѣ, типа ананьинскаго. Тамъ же, рис. 242.

4) Кинжалъ съ тонкой ручкой, оканчивающейся бляхою и имѣющей посредниѣ утолщеніе. Лезвее обоюдоострое. Тамъ же, рис. 171.

5) Большое пламевидной формы копье со втулкой и ушкомъ на боку для прикрупленія. Тамъ же, рис. 22.

6) Два мѣдные серпа. Находятся въ музеѣ Казанскаго археолог. Общества. На находку серповъ г. Лихачевъ смотритъ, какъ на особенно важное доказательство существованія по Камѣ самостоятельнаго бронзоваго періода <sup>1</sup>).

7) Мѣдное кайло. Тамъ же.

8) Мѣдная кирка, состоящая изъ стержня съ массивнымъ утолщеніемъ для втулки на одномъ концѣ. Тамъ же.

9) Мѣдная кирка безъ отверстія. Прикрѣплялась при помощи особыхъ выступовъ, вылитыхъ по бокамъ. Находится тамъ же.

10) Въ 1854 году учитель Елабужскаго уёзднаго училища представилъ директору Вятской гимназіи, своему начальнику, мечеобразный предметъ съ кабаньей головой<sup>2</sup>).

11) Въ деревнъ Пустобаевой найдено оригинальное копье ананъинскаго типа, изображенное у Аспелина (рис. 250). Оно состоитъ изъ втулки, къ бокамъ которой примыкаютъ плоскія дугообразныя лопасти, имѣющія близъ втулки такія же вырѣзки.

12) По свёдёніямъ Вятскаго Статистическаго Комитета, при распашкё нови поч. Рождественскаго, Асановской вол. найдены: особенной формы мёдный топоръ, кинжалъ, жернова изъ дикаго камия и большая мёдная игла<sup>3</sup>). Можетъ быть этотъ самый топоръ находится теперь въ Казанскомъ музеё. Онъ изящной формы съ расширеннымъ остреемъ и прочной втулкой на обухѣ<sup>4</sup>).

<sup>1</sup>) Волжскій Візстникъ 1887 г. 318.

•

<sup>8</sup>) Каталогъ древностей стр. 56.

1

4) Каталогъ выставки, стр. 38.

головки на обухѣ, 8 мѣдныхъ стрѣлокъ, 5 наконечниковъ стрѣлъ изъ обыкновеннаго кремня, опочнаго кремня и зоценоваго песчаника, красивый песчаниковый молотъ, нѣсколько бляшекъ отъ поясного набора, три черешка и желѣзная стрѣла типа Ижевскаго городища, вѣроятно найденная въ другомъ мѣстѣ.

<sup>&</sup>lt;sup>2</sup>) Вь архивѣ гимназія дѣло 1854 г. № 16. Кажется это орудіе было выпахано близъ Чортова городища.

щупомъ дно ямы, крестьянинъ замътилъ, что щупъ идетъ свободно. Находокъ при раскопкъ кургана никакихъ не было найдено. По увъренію крестьянъ, другихъ подобныхъ возвышеній въ окрестности нътъ.

Въ мъстной литературъ есть еще неопредъленное указаніе на развалившійся курганъ въ полѣ одного починка Кокшагскаго прихода, Яранскаго уѣзда. Въ немъ, по молвѣ, сложено имущество ушедшихъ отсюда черемисъ, сохранившееся по предположеніямъ и до сихъ поръ, но никто не рѣшился приняться за его разыскиваніе <sup>1</sup>).

••••

•

•

•

5\*

<sup>1)</sup> Вятск. Вёдом. 1865 г., 39. На Казанской выставкё 1890 г. мы видёли сплющенный мёдный кельть груоой обработки и ночти безъ орнамента, съ отмёткой, что онъ полученъ изъ дер. Якасуръ Карак-солинск. вол., Уржумскаго уёзда. Находка эта любопытна тёмъ, что упомянутая волость находится далеко отъ берега р. Вятки, въ самой глубний уёзда.

# зининия чльтура Витскаго края и ностоносныя городица.

А ЗАЛАЛ ТО ВОДИТИ ЗА 100росовъстныя попытки ученыхъ путемъ внима-ит и разво свор заказ среденстий. Онь остается для нась до сихь поръ соверлания в на таки и таки и зароду ноглавникъ принадлежить, гдъ были иъста а стала на стала стала вырать сыла стала вырать быль его образь жизни - всь эти вопросы а со сталите стали в станить в одиночнымъ врхеологическимъ фаси на какита тенки въ 1859 году. Особенно поражаетъ н со составля затимиха и замениха древностей ананьинский могиль-. . . N ...... 1. « Падивали свие внамание на такъ-называемыхъ косте-. столь виста воста в сородащь на первый ваглядь столь и и узлинся узлать на возможность очень близкой а сала слада слава в така на нашъ взглядъ, показываеть, насъ в поставляет в составляется в составляется принадлежать · . • • • •

сования сования со пругонъ. Если въ могильникъ статыми украшениями. SA OTOT ENERGE MERSSORTEN FOR THE SALES OF THE SALES STATEMENT OF THE SALES SALES SALES SALES SALES SALES SALES вродан эж отот вдои. Сто всё лидан того же народа и порада сожжения. Цари в вельможи A SHARE THE SHARE THE TOPO, TO HAT TREME али выходия выходина во могнаха, особенно ставившаго A state of the second sec RILERS CHEROLES IN CONTRACTOR CONTRACTOR STATES AND DESCRIPTION OF CONT и из волити на сладуеть, что и и таких вооружения. Изforer. the set of set of the mareplany, a no • . . .

формамъ, — въ отношеніи же формъ ананьинскій могильникъ и костеносныя городища имѣютъ такъ много сходнаго, что это сходство невольно заставляетъ задуматься.

Прежде всего мы должны отмѣтить тотъ важный, рѣвко бросающійся въ глаза фактъ, что находимые на костеносныхъ городищахъ предметы въ отношеніи разнообразія формъ и изящества выполненія, какъ это мы увидимъ далѣе, почти нисколько не уступаютъ находкамъ изъ могильника. Богатые и знатные люди извѣстнаго племени имѣли возможность пользоваться орудіями и украшеніями металлическими, бѣдняки и люди средніе того же племени должны были дѣлать всѣ такіе предметы изъ матеріала болѣе доступнаго — кости и камня; вотъ откуда, по нашему мнѣнію, идетъ столь рѣзкое отличіе между костеносными городищами и могильникомъ въ отношеніи матеріала встрѣченныхъ на нихъ издѣлій. Не останавливаясь здѣсь далѣе на вопросѣ о неожиданномъ на первый взглядъ богатствѣ культуры костеносныхъ городищъ, перейдемъ къ разсмотрѣнію формъ и изображеній интересующихъ насъ предметовъ древности.

Кельты, одни изъ характернѣйшихъ орудій ананьинскаго могильника, найдены также и на костеносныхъ городищахъ. На выставку при Ярославскомъ археологическомъ съѣздѣ изъ Казани было доставлено пять бронзовыхъ кельтовъ съ камскихъ и вятскихъ костеносныхъ городищъ, да одинъ найденъ нами на буйскомъ городищѣ. Большинство кельтовъ найдены въ сплавленномъ видѣ или безъ орнамента, но среди ихъ есть одинъ совершенно ананьинскаго типа и рисунка (Невоструевъ, рис. 2); въ музеѣ Казанскаго Археологическаго Общества хранится половина формы для отливки кельта точно такого же типа и тоже изъ находокъ съ костеноснаго городища. По коллекціи предметовъ съ костеносныхъ городищъ, находящейся въ упомянутомъ музеѣ, можно заключить, что кельты на этихъ городищахъ нерѣдко замѣнялись кельтообразными долотами изъ кремнистой опоки — и обломокъ именно такого долота былъ пріобрѣтенъ нами у ананьинскаго крестьянина.

Ананьинскія бронзовыя спятиры по типу очень похожи на оригинальныя ударныя орудія костеносныхъ городищъ: ихъ стержень всегда такъ же круглъ, какъ у послёднихъ, и обухъ незначителенъ (Невоструевъ, рис. 11 и 12). На нёкоторыхъ добытыхъ изъ могильника черепахъ видны круглыя сквозныя отверстія — слёды ударовъ боевымъ оружіемъ; еслибы неизвёстны были ананьинскія сёкиры, можно было бы допустить, что удары эти были нанесены круглымъ костянымъ молотомъ, какихъ много найдено на костеносныхъ городищахъ.

Нѣсколько подобныхъ ананьинскимъ бронзовыхъ наконечниковъ стрълъ находится въ музеѣ Казанскаго Археологическаго Общества въ коллекціи предметовъ съ камскихъ костеносныхъ городищъ<sup>1</sup>). Иногда форма костяныхъ стрѣлокъ прямо напоминаетъ бронзовыя: такова напримѣръ найденная нами на пижемскомъ городищѣ небольшая треугольная костяная стрѣлка съ круглой втулкой. Что это иное, какъ не ясное подражаніе металлическому образцу? Что, кромѣ желанія сдѣлать изъ дешеваго матеріала столь же совершенный предметъ, могло заставить мастера трудиться надъ вытачиваніемъ въ кости значительнаго углубленія? Костяныя стрѣлы костеносныхъ городищъ, какъ и мѣдныя

<sup>1)</sup> Указатель выставки при VII Археолог. Съёздё, стр. 74.

Hatpanine at values are caracter permitting and another and a next found experiences formers where contained and any surger a model warming the end of

Шила инализа вызылиталя. Этология и настояния траннаха алейныма и проволяма и ток и така и инализи проволяетия проволяетия и така и така и проволяетия и така и така и проволяетия и настоя и настоя и проволяетия и проволяети

Их Планискова составляется торозная выбеста наменского соокульной занко им 1971 года водински бургал занка велания полного восности на инстримент Намалудала ули 54

Ананалискія пронизки вез свезется из свезется изся еконискието подобные ин ина канти, находиныя на городящать Ез кумей Ексанскаго Археалическаго Гланговка хранится замблательное системые из спектенных бост съ оказонные ние и фриникани поливскани. найленно- на салонъ-то соттелители торолинся: накъ илиблана, ликия бусы вы очень незначительной заличестий наймены и въ ногильний. Подобния викловнокой конусообразная подая прикаеть Невоструеть, рас. 40) найдена на буйскомъ костеносномъ городнище. Самыми харалтерными иго добитнить из ананьнаскома могильника украшеній сладуеть считать маланай жастой табора, разныхъ формъ воторито много изображено въ таблицахъ Невоструева рис. 30 и др.). Насъ сплено смушило то обстоятельство, что до послѣдняго времени не было найдено ни одного обрывся такого набора ни на одномъ извъстномъ достеносномъ городищъ; наконецъ тьтомы 1999 г. одик броизовая пряжка съ рубчатымъ украшеніемъ, несомнѣнно ананынсенто типо (Певострускъ, рис. 33) была найдена нами на пиженскоиъ костеносномъ городишь, и слъдовательно есть надежда, что современемъ на костеносныхъ городишахь навлутся и други формы ананьинскаго пояснаго набора, равно какъ и другихъ менькь меналическихь укращений.

Па востепосныхъ городищахъ совсъмъ не найдено канжаловъ, какихъ не мало соорано въ могительны, по это обстоятельство можетъ быть объяснено мирнымъ назначеніемъ городищъ и недостаткомъ въ изысканіяхъ. Въ свою очередь, въ могильникъ не могли проникнуть предметы общежитія, въ обиліи находимые на городищахъ: вязальныя иглы, лопаточки, ложки, гребни, удочки, остроги и т. п.

Мы перечислили, можно сказать, всё типичныя формы орудій, какъ для могильника, такъ и для городищъ, и нашли, что они или одни и тё же, или весьма сходны. Но есть вещи, весьма обильныя на костеносныхъ городищахъ и совершенно отсутствующія въ ананьинскомъ могильникъ — костяныя стрълы (другихъ подобныхъ вещей мы не знаемъ). Чёмъ объяснить этотъ фактъ? Почему вообще такихъ подълокъ изъ кости не попало въ могильникъ, что повидимому неизбъжно при предположенія, что могильникъ и костеносныя городища принадлежатъ одной культуръ? Трудно отвѣтить на такой вопросъ. Можетъ быть потому, что костяные предметы не считались достаточно почетными, цѣнными, можетъ быть потому, что эти предметы совершенно испепелялись на кострѣ; во всякомъ случаѣ этотъ фактъ, при всей необъяснимости своей, по крайней мѣрѣ не противорѣчитъ всѣмъ прочимъ, согласно говорящимъ за аналогію культуръ могильника и городищъ. Въ пользу аналогіи между разсматриваемыми древностями приведемъ еще нѣкоторыя данныя.

Древности Ананьинскаго могильника съ древностями костеносныхъ городищъ очень сближаетъ общая любовь оставившихъ ихъ народностей къ снабженію оружія и другихъ предметовъ украшеніями ез еиди животныхъ. На съкирахъ и нъкоторыхъ другихъ предметахъ Ананьинскаго могильника вы встрътите изображенія орла, кабана, медвъдя и дракона (см. у Невоструева), — и головками тъхъ же животныхъ обитатель костеносныхъ городищъ украшалъ свои ручки для ножей, кружки, удочки и пр.; онъ, можетъ быть, даже болъе разнообразилъ свои украшенія, такъ какъ на предметахъ съ костеносныхъ городищъ найдены еще изваянія лося (особенно часто), коня и, можно думать, — собаки. Среди изображеній животныхъ особенное вниманіе обращаютъ на себя, конечно, изваянія дракона; какъ иначе эти изображенія могли проникнуть на костеносное городище, если не подъ ближайшимъ вліяніемъ бронзовой культуры? Изображеніе дракона найдено на костеносныхъ городищахъ не въ одномъ эквемплярѣ, но особенно замѣчательно то, которое вырѣзано на каменномъ кружкѣ съ Пижемскаго городища: оно представляетъ рѣщительное сходство съ изображеніемъ дракона на пряжкѣ, найденной въ Ананьинскомъ могильникѣ (Невоструевъ, рис. 54<sup>1</sup>).

Аналогія между костеносными городищами и Ананьинскимъ могильникомъ представлялась невозможною, между прочимъ, потому, что находимыя на нихъ гончарныя издѣлія казались совершенно различными. Черепокъ костеносныхъ городищъ — великъ, крѣпокъ, звонокъ и грубъ по орнаменту; черепокъ ананьинскій — мелокъ, слабъ и нерѣдко снабженъ сложнымъ и затѣйливымъ орнаментомъ. Но внимательный разборъ вывезенныхъ нами съ костеносныхъ городищъ черепковъ показалъ, что на нихъ встрѣ-

<sup>&</sup>lt;sup>1</sup>) Во II вып. Antiquités Acnetuna (1877 г.) который намъ удалось лишь недавно увядёть, мы нашли новыя данныя, подтвержающія наше миёніе. Въ немъ среди предметовъ Ананьинскаго могильника на рис. 423 изображена поломанная костяная ручка для ножа, украшенная извалніемъ какого-то животнаго, длиною 2<sup>1</sup>/<sub>9</sub> вершка, на другомъ — такая же бронзовая ручка съ изображеніемъ головы фантастической птицы, на рис. 65 представлена бляшка отъ поясного набора, аналогичная съ найденной на Шижемскомъ городищѣ, а на рис. 435 даже трехгранная костялая стралка обычной формы костеносныхъ городищъ.

чаются, хотя сравнительно рёдко, черепки отъ сосудовъ, вполнё похожихъ по формё, составу глины и орнаментамъ на ананьинскіе.

Черепки ананьинскихъ глиняныхъ сосудовъ особенно близки къ черепкатъ съ Тихогорскаго городища, находящагося на Камѣ и въ то же время почти въ долинѣ р. Тоймы. Составъ черепковъ одинъ и тотъ же: сърая съ раковинною примѣсью глина, желтѣющая на поверхности. И тутъ, и тамъ встрѣчаются черепки изъ черной глины безъ примѣси, но одинаково рѣдко. Плотность черепковъ совершенно одинаковая. Отличія не существенны: на тихо-горскомъ городищѣ встрѣчены черепки желтой глины и съ крупною раковинною примѣсью, какихъ нѣтъ въ могильникѣ<sup>1</sup>), узоръ ананьинскихъ сосудовъ мелокъ, сложенъ и разнообразенъ, орнаментъ черепковъ тихо-горскаго городища хотя также сложенъ, но однообразнѣе (состоитъ преимущественно изъ различныхъ сочетаній веревчатыхъ линій). Предположите къ тому же, что погребальные сосуды дѣлались иначе, чѣмъ обыкновенные, и различіе въ гончарныхъ издѣліяхъ не представится столь поразительнымъ, какимъ оно кажется на первый взглядъ.

Вийстй съ черепками, въ могильникй и на костеносныхъ городищахъ всегда встрйчаются цйлые и битые куски крупной гальки, употребляемой, какъ намъ кажется, для скорййшаго нагрйванія воды въ сосудахъ. Въ могильникй найдены кости животныхъ, въ изобиліи попадающіяся и на костеносныхъ городищахъ: лошади, быка, бобра, осетра, раковины Сургаеа. Довольно многочисленные слйды существованія у обитателей костеносныхъ городищъ литейнаго искусства (находки тиглей и даже формъ) составляютъ, конечно, одно изъ сильнййшихъ доказательствъ близости этихъ городищъ къ бронзовому вйку.

Приведенные факты дають ли серьезное основаніе признавать, что культуры ананьинскаго могильника и костеносныхъ городищъ близки между собою? Думаемъ, что да, но мы, конечно, не рѣшаемся утверждать, что тѣ и другіе памятники древности принадлежать непремѣнно одному народу и одному времени: это можно только предполагать<sup>3</sup>).

• • • • • •

<sup>1)</sup> Вирочемъ помнится, что такіе черепки есть въ музей Казанскаго Археологич. Общества, съ обозначеніемъ, что они вваты съ анальниской дюны.

<sup>&</sup>lt;sup>2</sup>) Наши соображенія впервые высказаны бъ «Волжскомъ Въстникъ» 1888, 165 (перепечатка въ «Вятскихъ Въдом.» № 64).

Обыкновенно молоты отдёлывались очень старательно, но иногда они подвергались только грубой обработкё, вёроятно, преднажёренно. Острія обработывались довольно тупо, конечно въ видахъ того, чтобы не ложались при ударё; когда же кость была слишкомъ тупа, въ полую середину ея ущемлялась костяная заостренная палочка<sup>1</sup>). Отверстій для прикрёпленія наконечника бывало вообще немного, обыкновенно два нли даже одно, рёже три или четыре, еще рёже не было ни одного; ширина отверстій не толще гусинаго пера. — Сильный ударъ такого оружія могъ безъ труда раздробить черепъ животнаго и долженъ былъ сразу нанести ему смертельную рану. Костяной молотъ по способу употребленія и прикрёпленія играетъ роль сёкиръ бронзовой поры и особенно близко напоминаетъ сѣкиры-молоты Ананьинскаго могильника. Молотовъ изъ оленьяго рога, подобныхъ найденнымъ на камскихъ костеносныхъ городищахъ<sup>3</sup>), вятскія пока не дали; но здёсь встрёчено нѣсколько обрубковъ лосиныхъ роговъ съ довольно длинной рукоятью, которые могли съ удобствомъ выполнять назначеніе молотовъ.

Стрњам разнообразныхъ формъ на костеносныхъ городищахъ встръчаются во иножествъ; видно, что онъ составляли наиболъе распространенный и удобный видъ оружія.

При раскопкахъ чаще всего попадаются стрёлы плоскія четырехгранныя съ короткимъ насадомъ и довольно тупымъ остріемъ и такія же трехгранныя; совершенно плоскихъ, безъ граней, мало; много попадается длинныхъ стрёлъ съ тремя рёзко очертанными гранями, въ разрѣзѣ представляющими равносторонній треугольникъ, и почти нѣтъ круглыхъ. Большинство стрѣлъ длинныя и не широкія, съ округленными плечиками, немногія съ прямыми. Насадъ вообще очень короткій, но иногда бываетъ и длинный; попалась маленькая трехгранная стрѣлка, съ попыткой выточить въ ней круглую втулку, очевидное подражаніе бронзовому наконечнику стрѣлы. Обыкновенная величина стрѣлъ менѣе 1<sup>1</sup>/<sub>9</sub> вершка, но нерѣдко можно встрѣтить очень малыхъ размѣровъ.

Остроии и подобныя имъ неопредѣленныя орудія встрѣчаются сравнительно рѣдко. По величинѣ своей онѣ бываютъ всегда болѣе стрѣлъ; формы разнообразны.

Находка костаныхъ удочекъ не составляетъ ръдкости. Сравнительно съ нынът ними такія удочки велики и въроятно употреблялись для ловли большихъ рыбъ. Въ широкой части удочки провертывались два отверстія, чрезъ которыя продъвалась шерстяная или жильная леса.

Ножи и ножички. Костаные ножи не могли имъть большаго значенія и употреблялись почти исключительно для сниманія шкуръ съ убитыхъ звърей. Самые большіе и острые ножи готовились изъ широкихъ и длинныхъ (до четверти длиною) реберъ животныхъ, причемъ острый конецъ закруглялся и по возможности оттачивался, а позвонокъ служилъ довольно удобной ручкой. Нъкоторые ножи встръчены безъ позвонка, въроятно потому, что вкладывались въ какую-нибудь ручку. Ребра нъкоторыхъ ножей очень остры и кръпки, на иныхъ можно видъть щербинки — слъды употребленія. Большіе костяные ножи встръчаются сравнительно ръдко, и несравненно болъе распро-

<sup>&</sup>lt;sup>1</sup>) Экземпляръ такого наконечника найденъ П. А. Пономаревымъ на Сорочьей горѣ. Каталогъ выставки 1882 г., стр. 32, № 254.

<sup>&</sup>lt;sup>2</sup>) Каталогь выставки 1852 г., стр. 34, № 248 и Указатель выставки при Яросл. съёздё, стр. 75.

средний, которые, кажется, входили въ составъ ожерелья. Иногда они украшались изображеніями, и можетъ быть составляютъ ийстное подражаніе подобнымъ же бронзовымъ и нефритовымъ кружкамъ, прекрасные экземпляры которыхъ на сохранившемся въ цёлости ожерельё найдены на одномъ изъ камскихъ костеносныхъ городищъ<sup>1</sup>).

Всѣ костяныя издѣлія съ костеносныхъ городищъ обработаны весьма искусно, иногда художественно. На нѣкоторыхъ предметахъ, особенно на ручкахъ ножей и на лопаточкахъ, часто встрѣчаются рельефныя изображенія различныхъ фигуръ. Такъ какъ мысль и интересы обитателей этихъ городищъ сосредоточивались почти исключительно въ предѣлахъ животнаго царства, то именно изъ этого источника и взяты всѣ темы для рисунковъ и украшеній. Чаще всего встрѣчаются изображенія лося, иногда медвѣдя, лисицы, кабана, свиньи, лошади, изрѣдка изображенія дракона и другихъ фантастическихъ звѣрей.

Желѣзныхъ предметовъ и издѣлій на костеносныхъ городищахъ найдено очень мало: такъ напр. въ Пижемскомъ городищѣ на 900 находокъ приходится всего 6 желѣзныхъ (т.-е. <sup>2</sup>/<sub>3</sub><sup>0</sup>/<sub>0</sub>). При дороговизнѣ металла вещи изъ желѣза имѣлись лишь нанболѣе необходимыя: орудія для первоначальной обтески костей, ножи и буравы для сверленія отверстій. Топоровъ и рѣзцовъ для обрубки и начальнаго обтесыванья кости еще не найдено, но слѣды ихъ употребленія на неконченныхъ предметахъ ясны; они были долотообразны, съ острымъ, нѣсколько округленнымъ концомъ. Ножи, употреблявшіеся для окончательной обработки костяныхъ вещей, найдены въ количествѣ нѣсколькихъ экземпляровъ; они не очень велики, обыкновенно серповидны и часто снабжены изукрашенной костяной ручкой. Для просверливанія въ кости отверстій, употреблялись четырехгранныя, довольно хорошо закаленныя шилья болѣе вершка длиною. Въ незначительномъ количествѣ найдены обломки другихъ желѣзныхъ предметовъ, но вообще они очень не разнообразны; намъ извѣстенъ только одинъ экземпляръ желѣзной стрѣлы и одинъ желѣзный наконечникъ копья.

Нѣсколько больше, чѣмъ желѣзныхъ предметовъ, найдено подѣлокъ изъ мѣди и бронзы. Среди ихъ особенно замѣчательны кельты, которые на костеносныхъ городищахъ не составляютъ единичнаго явленія, такъ какъ найдены и на камскихъ и на ватскихъ городищахъ. Одни кельты ананьинскаго типа, съ простыми прямыми узорами, другіе меньшей величины и другой формы, но также безъ ушковъ. Кромѣ кельтовъ найдены: обыкновенныя двуперыя стрѣлки, иглы, шилья, кольца и разныя украшенія; подвѣсокъ чудского типа не найдено.

Найдены не только самые предметы изъ мёди и бронзы, но также и слёды самостоятельнаго литья металлическихъ издёлій — тигли и формы. Тигли встрёчены дре-

<sup>&</sup>lt;sup>1</sup>) Отдёльныя находки нефратовыхъ кружковъ въ разныхъ мёстахъ Вятской губернія не представляются слишкомъ необычайными. Около 1869 года г-жа Раевская писала въ Вятскій музей (по поводу подобнаго кружка, посланнаго ей отсюда съ замёчаніемъ, что онъ найденъ на нижневотскомъ городищѣ). что много такихъ кружковъ она видёла въ одномъ изъ кладовъ, полученныхъ изъ нашей губерній въ Археолог. Коммиссін. Два кружка (одниъ бѣлий, съ прямымъ краемъ и четыреугольнымъ отверстіемъ посредниѣ, другой опаловидный, обычной формы) найдены у устья рч. Шурминки г. Васнецовымъ («Каталогъ Казанской выставки», стр. 33). Три кружка какъ иодвѣски къ иконамъ хранятся въ вятской Срѣтенской, вятской Преображенской, истобенской Никольской церквахъ и въ церкви с. Ильинскаго Нолинскаго уѣзда.

Обѣ боковыя стороны городища покрыты дерномъ и кустами; на лѣвой нами обнаружена осыпь зольнаго культурнаго слоя, настолько массивная, что кажется намъ заслуживающею внимательнаго изученія. Произведенныя здѣсь развѣдки дали значительное количество черепковъ, битые камни (галька), часть известковаго жернова, раздробленныя кости животныхъ (свиньи, лошади и др.), обломокъ костиной вещицы (ножичка). Находки, взатыя всѣ въ совокупности, даютъ право причислять Тихо-Горское городище къ числу костеносныхъ. Дальнѣйше изученіе его представляется весьма интереснымъ въ виду того обстоятельства, что найденные на немъ черепки оказались весьма близкими къ черепкамъ ананьинскаго могильника.

Въ 1859 г. Тихо-Горское городище описано Алабинымъ, подъ именемъ кургана<sup>1</sup>). Описаніе это не даетъ характерныхъ чертъ, но по немъ можно видѣть, что 30 лѣтъ тому назадъ валъ городища находился въ такомъ же разрушенномъ состояніи, какъ и нывѣ. Въ 1881 г. городище было изслёдовано Пономаревымъ и Лихачевымъ<sup>2</sup>), лѣтомъ 1887 года осмотрѣно мною.

2) Свиноторское городище находится на усть р. Вятки, противъ Граханскаго<sup>3</sup>). Городище расположено на мысу между двумя глубокими оврагами, которые сливаются затъмъ въ одинъ и выходятъ на широкій заливной берегъ Вятки, которая свыше 100 лътъ тому назадъ перемѣныла русло и передвинулась къ западному, правому берегу. Свиногорское городище самое большое изъ костеносныхъ и въ настоящемъ своемъ видѣ, а между тъмъ можно предполагать, что оно оборвалось слѣва почти на половину. Валъ серпообразенъ. Ровъ замѣняется широкимъ ложкомъ. Площадь городища идетъ наклонно двумя скатами, и настолько велика, что на ней расположены двѣ полосы пашни<sup>4</sup>).

Культурный слой верхней площадки перешель на нижнюю, но и здъсь онь такъ незначителень, что кроих нъкотораго количества черепковь не даль другихъ находокъ. Скиногорское городище впервые указано въ Трудахъ IV Археолог. събяда<sup>3</sup>).

По нашних первоначальных развёдкамь на городнщё въ 1887 г. оно оказалось довольно богатымъ, но мы не обратным на него серьезнаго вниманія, такъ какъ только сравнительное изученіе добытыхъ изъ него вещей показало ихъ принадлежность къ культурё костеносныхъ городнщъ. Въ слёдующую поёздку мы подвергли его систематической расконкѣ помощью рабочихъ. Изслёдованъ былъ правый скатъ городища, оказавшийся елинственнымъ иѣстомъ на городищѣ, заслуживающимъ раскопки. Здёсь собрана отличная коллекція черенковъ, нашлось много костей (лошади, кабана, бобра, куници, а болѣе всего свиныхъ и медвѣжьнъхъ, найдены слёды кострищъ съ довольно значительнымъ, перемѣшанемъь съ глиной зольнымъ слоемъ желѣзная долагочка со втулкой,

. . .

<sup>·</sup> Berry, Par. 1889 r., A.

<sup>\*</sup> Overs Kamer, Ayrenett, Obrectsa 1881 r., 21.

<sup>&</sup>lt;sup>3</sup> Отволать тормание не степь легно, такъ какъ дебсь несь сразый берегь Котон нербланъ отень походини другь на друга облагания и лотопу истор дучие выять нь с. Санные Горы гроподания на спараванскать поль стипъ заплавленъ городание самотъ у ибстрала протолять .

<sup>·</sup> HEAVING POPULARY, AARS & ROOS ABARA Separts Rever, Salo samere systems aboves.

Наяв это торезане стврате саностоятельно.

CKOR, GIRSS III.RECERCIEV DIVERSE. FEEL BACKS IS BECTARDER STREET OFF HOLBORIA TOPOLETTA EL MONIGET MENTELLEMO DESCUERTE METRODE LESSE DELLE COM LIVITE SADOLS. EXTERITY IS BET BEMALETING IDATES. LECTORS THE EN INCOME RE BRETTERIO OTS SEPRETA. A RESEARCE ES LITTE ETC. (B) PERE REGERED OFFICIERED. Самое оригинальное за зачащених зних Рийскаго люндана — на правидений инсонный KOKOMHEKOOODASEERT BARS, ENSIGET ASSOC CONCES AS LOUIDARES WHERE'S A THERE'S HIGHNAYS даеть на все свойодный и очны узобный проходь. Длиналых длинии 34 сан., заль (поверху около 27 свя. 2985 почта на всега почтанени зала нисянност нателини losofenoù, balandort 25 zenst 1600.5. Berz 2100 anne envis 1600.6000 inenst 1 REAL POPULARIA 49995 EDUCARS, MALEARINS, REPORTE DISCONDUCTORING CONTRACTOR OF DISCONS. BOARD THE THE CONSTRUCTION AND THE LED BE THE STRUCTURE AND THE ST RADERALY COLD BUILDED THE BEDREY SHE BELL LUMIDALEA AV HE THEFTHE CHE TALL BACKELONATELL, INC. MALERO, INC. P. DOBETTE DURING BACK IN SCIENCE INC. TACTOR TOATTORES HEATER BETTERBER BUTTERBER

Polexit IIIIXAES LISUADE DESCRIPTIONS to ODERABLE AN IS THEIR LENGTH CITATEстическаго Болатчта за 1973 г. ликани вида томания, неничаствай вирpecnonlests Source is applications on the manny of Consectances not bearing VSOPNATHE REPETTE & DATE MADE MADE AND THAT THE THE PARTY INTERSTICES IN COLUMNS KARABORO GOLDE ATUITEA LEVIREN E TO IN DEPENDENT ATUITETTS ANTHERED BA THOMESICA MALE PARAVEREER. . DOTOTIONS TO TAMES THETTINES OF I TISUMES THERE WERE TODALS INCOUNTERS BEFERRED DECRETERS BUILTERED BRITERED BUILTERED ropolinga iters do tory masking i thomological and indicate the indicate iteration in more 1881 r. Policios ropolaties dorfillar a sature particular I E. Lummonts a Managana, Sume-HOBE HARARS DECEMENT THE TO DESPESSION IN THE DECEMENT IN THE DECEMENT I STATEMENT траншеей слубщеся то 7 арт. пат. 3. 2-ть во вле налот. Пля ней развить RHAVAI'S BA BEGALLING LIVINET IN BELIEN INTER DATES. LIVERSMILLE. no nuelholoxeeix Malalois. Frener internet south " artists es triners ertis ADMINES HARLORE OFOR LOUTINE LOUTINE TITLE I TITLER BUTS. EL TETURES L' SUE. - POVÁDE ROCIAROS ROLLES, EL TINTANES - MARINES I EL MARINES MURRES - SURPRISA INTH BELLY BE HARLENE IN CARD CANNEL IN TO BELT . TOURS THE METTY STORE VILL & XXCHUS DOTT. EVERANT, is ordinated instruction reaction incompanying the RAIN HIPELCEARLEETS COLORE CAMPTER BACALL . THIMBHITTE DE DEBLERI ANTHE BREER MAJAXORS LEPARATES TOTO DE BELLE. INCLUSION FOR THE THE DESIGNATION BELLET BELLET BELLET NA RALY) OLIN OCOOREST I TRUCKSON T. JUIL IS TO PT IS DURING DURING THE DATE OF ALACA HOCCHCHER OCHTATELE PACE AND MAL INTORACLEI MELLE EL RATE I DELLES, DELLE

A MA CONTRACT INCOMENTATION OF A MARKET

IN CARAMAN, HARRIS OF STREET, 24

IN MARKARN ST.

пенно ихъ возвышая. Лежащій сзади ровъ, окаймляющій ихъ, указываеть на місто выемки земли". Къ сожаленію, изследователями не отмечено, изъ какихъ именно частей вала извлекли они тв находки, которымъ они придають такое ръшающее значеніе. и потому интересное и важное наблюденіе ихъ представляется намъ недостаточно обоснованнымъ. Г. Малаховъ занялся раскопкою на самомъ конпъ плошалки: "Я повелъ траншею вблизи свв.-восточной окраины, предполагая наткнуться на слёды костра, которые обыкновенно обнаруживаются въ сосёдствё воды; вблизи же костровъ, что я наблюдаль при моихь работахь въ Пермской губернии, встръчается преимущественно и главная масса вещей. Небольшая развъдка позволила ознакомиться со строеніемъ культурнаго слоя. Неплотный дериз, образующий дневную поверхность площади, состоить изъ жирнаго чернозема, толщина котораго, ничтожная при подошвѣ кокошника, постепенно возрастаеть къ съверо-западной окраинъ и здъсь достигаеть maximum'а мощности, до 7 вершковъ. Подобное распредвление чернозема обусловилось двятельностью весеннихъ водъ, смывавшихъ его по незначительно наклонной плоскости, каковою является площадка; подъ черноземомъ залегаетъ глина. Почти тотчасъ же, какъ только черноземъ былъ проръзанъ лопатами, обнаружились черепки посуды изъ глины, съ примъсью или со слёдами раковинъ. Нёсколько углубившись, мы встрётили трубчатыя расколотыя кости и костяныя стрёлы, какъ въ нижнемъ слоё, такъ и на спаю его съ глиной. Пробный шурфъ былъ расширенъ и проведенъ поперекъ площади (т.-е. параллельно валу). Вь результатъ получилось значительное собраніе костей и пробитыхъ череповъ разныхъ животныхъ (оленя, медвъдя, свиньи и др.), просверленные зубы, костяныя и роговыя <sup>1</sup>) стрёлы, гарпуны, шилья и различныя другія подёлки; масса обломковъ сосудовъ изъ илистой глины съ разнообразнымъ орнаментомъ, и наконецъ мною найденъ быль каменный скребокь и нёсколько кремешковь, и также два кривыхъ желёзныхъ ножа. Въ культурномъ пласту залегають также въ большомъ числё створки раковины Unio, что указываеть, повидимому, на употребление ихъ въ пищу". Перетедший туда же со своими рабочими Кузнеповъ нашелъ зайсь нёсколько стрёлъ изъ лосинаго рога. Затёмъ, по предложенію Кузнецова, земля въ нёкоторыхъ мёстахъ площадки была поднята сохою. Вспахано было до трети площадки, причемъ, кромъ черецковъ, найдены: какой то сплавленный бронзовый предметь въ родъ рукоятки отъ меча<sup>\*</sup>) и бронзовая подвёска<sup>3</sup>). Оказалось, что площадка покрыта толстымъ слоемъ золы<sup>4</sup>), который дёлается тоньше по мъръ удаленія отъ шихана.

На слѣдующій день въ изслѣдованіи городища приняли участіе проф. Штукенбергъ и Пономаревъ. По предложенію послѣдняго, раскопки были поведены на скатѣ городища, и дали на этотъ разъ весьма обильные результаты. Количество находимыхъ костей было "поистинѣ изумительно"; находимы были кости и дикихъ, и домашнихъ животныхъ, частью расколотыя, частью обожженныя <sup>в</sup>). Кромѣ костей найдены были:

.

<sup>3</sup>) Точнѣе не подвѣска, а часть круглой пряжки украшенной четырьмя спиральными завитками. Подобные предметы находять среди пермскихъ древностей. См. у Ешевскаго (Пермск. Сборн. т. I рис. 30).

7\*

<sup>1)</sup> Изъ оденьяго рога? 2) Кельть?

<sup>)</sup> пельть г

<sup>4)</sup> Это наблюдение намъ представляется ошибочнымъ. Неточно и следующее заключение.

<sup>5)</sup> Между прочимъ цълый черепъ медвъдя.

допольно большое количество копій, стрёль, шильевь и иголь изъ лосинаго рога, нёсколько привёсоко изъ медвёжьнать и бобровыхъ зубовь, масса черепковь и нёсколько обдёланныхъ камней, служившихъ, очевидно, для обработки костяныхъ орудій '). Тогда же были открыты (гдё?) клинки двухъ желёзныхъ мечей. Малаховъ снялъ двё фотографіи съ городища, а Пономаревъ начертилъ планъ его<sup>9</sup>).

Нёсколько недёль спусти г. Кузнецовь предприняль новыя двухдневныя раскопки на Ройскомь городищё, и на этоть разь, по его словамь, добыль особенно много находокь. Лучшія изь нихь были обнаружены помощью траншей, проведенныхь на новомь, еще не тронутомь мёстё, именно на склонё стрёлки городища; здёсь изь почвы была вывута масса костаныхь стрёль, черепковь, костей животныхь и разныхь издёлій изь кости. Изь находокь особенно замёчательны: костяная рукоятка небольшого туть же найденнаго желёзнаго ножа, въ формё медвёжьей или кабаньей головы съ ушами, костаная ложка, нёсколько костяныхь рыболовныхь крючковь, два медвёжьнахь черепа.

По перечню предметовъ музея Казанск. Археолог. Общества мы узнаемъ, что кельтовъ на городищѣ было найдено два<sup>3</sup>). Одинъ изъ нихъ, видѣнный нами, снабженъ орнаментомъ прамого ананьинскаго рисунка, но обработка его довольно груба. Изъ другихъ, перечисленныхъ въ каталогѣ музея находокъ съ Ройскаго Шихана, ососенно люболютны слѣдующія: костяная лопаточка, ложка, кодочигъ, ручка въ видѣ кмаялей голокы съ отверстіемъ для подвѣшиванія, свиная бабка съ линейными нарѣзами вѣроятъо лоперечными штрихами, гарпунъ<sup>4</sup>).

Пр. Шлукенбергъ въ своей замъткъ о Ройскомъ Шиханъ указываетъ, что найкъща на вемъ кости принадлежать слъдующимъ животнымъ: медвъдю, лосю, куницъ, къща, медаци, бакт, барану и свинъъ<sup>3</sup>).

Бъ своену отчету о расконкъ на Ройсконъ городищѣ Малаховъ присоеднилъ слъдуканее заизъвлие: "При осмотръ полей, прилегающихъ къ задней сторонъ вала, из такъ и санъ встръчали обложки сосудовъ, тождественныхъ съ находинным на городялтъ, а кости животныхъ; отскода им можемъ заключить, что граници поселения зъ заязоять пунктъ, въ гу отдаленную эпоху, значительно выходили за предъли укрълючной площалки".

Г. Бузнецовъ въ концѣ своего описанія городища добавляеть: "Вблизи Ройскаго Шлъна, на правоять берегу Ватки существуеть не однить подобный шиханъ, и даже противъ расконданнаго, на луговой сторонѣ Катки, возлѣ д. Муней") стоить гочно такой же пиханъ, до близости когораго лѣгъ 15 гому назалъ были найдены три серебразълъ жлуга, проданныхъ на вѣсъ малиыжскимъ кущамъ").

Неспотра за продолжительных и основательных расконки г. Кузнецова. Ройское

<sup>·</sup> Mix persidents for similar approximation

<sup>1</sup> HARVIETS IS MULTURES HAS APRICADE OF MEETSS & 525.

SATANCE BUTTERS, SA.

<sup>4</sup> Баталев выстакая, така же. Унитель Балана посталля то Робскато сороляща на Бананск. Архимантивесние Общество желование колье и келото. Сропка. 19, 34.

<sup>3</sup> ikm Kas. Aparenaor. Ong. r. III, 3.54

Такой теревая вало не ухальня то нарествостихо Бороневский теревая.

<sup>\* (3.</sup> W. MARVON, CTP. 20-25, Summer in Els. Sal. A.S. Mar. . 11. 520-523.

городище нельзя считать вполнѣ исчерпаннымъ. Побывавъ на немъ лѣтомъ 1887 г., мы при самомъ незначительномъ стараніи добыли на правомъ склонѣ подъ корнями кустарниковъ превосходную костяную ложку и обломокъ остроги, не говоря уже о нѣсколькихъ жерновыхъ камняхъ, между которыми встрѣтился рѣдкій экземпляръ жернова съ вогнутымъ углубленіемъ.

5) Буйское. Находится при дер. Буйское городище, какъ разъ надъ Буйскимъ перевозомъ, на правой сторонъ ръки Вятки, при впаденіи въ нее маленькой ръчки Кажиперки<sup>1</sup>). По внёшнему виду городище очень своеобразно. При своемъ сооруженіи оно было расположено на покатомъ и весьма выпукломъ мысу, но съ теченіемъ времени цълая половина его смыта водою, вслъдствіе чего площадка городища въ настоящемъ своемъ видѣ представляетъ собою крышеобразный скатъ, опущенный по двумъ направленіямъ — впередъ и въ бокъ, что дъласть видъ его единственнымъ въ своемъ родѣ. Валъ съ тылу городища представляется весьма массивнымъ, но липь потому, что его сопровождаеть глубокій ровъ. Съ лівой стороны валь оторвань, конецъ правой стороны замётно загибается; вообще онъ имёетъ видъ удлиненнаго кокошника. Дляна лёвой стороны площадки 37, правой — 27 саж., валь тянется на 20 саж. Городище когда-то было распахано, для чего потребовалось расчистить его отъ кустовъ, но теперь заброшено. Проведенные нами по площадкъ въ разныхъ направленіяхъ рвы, показали совершенное отсутствіе на ней культурнаго слоя, который давнымъ давно сползъ на правый скать городища; подъ слоемъ дерна и чернозема здъсь найдены только черепки и кости, и то лишь въ незначительномъ количествъ. Крестьяне, садившіе на площадкъ огурцы, по ихъ словамъ, находили мъдные предметы: пряжки, дужки отъ ведра (шейное кольцо?) и пр., но вообще очень мало.

Видъ сверху городища превосходный, что знають и крестьяне, съ удовольствіемъ проводящіе зд'ёсь свободное время. Прямо подъ городищемъ раскинулась, какъ на ладони, живописная деревушка, нъсколько лъвъе — общирнъйшій и прекрасный видъ на нижнее теченіе Вятки, а съ высоты вала — на верхнее; горный и низовой берега різка, многочисленные ся извивы видны отсюда на многія версты. Безошибочно можно сказать, что съ Буйскаго городища открывается одинъ изъ красивъйшихъ видовъ мъстнаго края. Городище было раскопано мною 18 іюня 1887 года и вновь осмотр'яно лътомъ следующаго года. Въ первое посещение городища, нанявъ 15 человекъ рабочихъ, я размъстилъ ихъ у подошвы праваго склона городища<sup>2</sup>) и сталъ съ ними подниматься наверхъ, снимая и перебирая всю толщу насъвшаго здъсь культурнаго слоя. Слой зольной земли оказался слабымъ и мало содержательнымъ на всемъ протяжении склона, и особенно мало находокъ оказалось у самой подошвы городища, гдъ залегаетъ толстый, но вполнъ безсодержательный черноземный слой. Слой, хорошо промытый дождями и весеннею водою, пошель выше, почти въ полугоръ, но и здъсь находки попадались также р'вдко; рабочіе въ теченіе дня нашли на каждаго не болёе 4, заслуживающихъ вниманія вещицъ. Болёе всего находокъ было сдёлано въ серединё

<sup>1)</sup> Находится отъ Ройскаго городища верстахъ въ 70, выше по теченію.

<sup>&</sup>lt;sup>9</sup>) Только здѣсь можно было ожидать находокъ, такъ какъ лѣвый склонъ представляетъ собою крутой каменистый скатъ.

что находки оказались незначительными. Изъ числа послёднихъ намъ были указаны слёдующія: костяныя иглы, костяная съ рисункомъ рукоятка отъ ножа, обломленная стрёлка изъ сёраго кремня, копыто со слёдами подковки (?), узорчатые черепки, кости и, кажется, былъ еще наёденъ гребень. Нами Лебяжское городище осмотрёно было лётомъ 1887 и 1888 гг. Развёдки показали, что находокъ болёе всего можно ожидать вблизи вала, гдё черепки встрёчаются въ наибольшемъ количествё, чёмъ на другихъ мёстахъ площадки, и въ осыпи близъ площадки на лёвомъ склонё. Здёсь нами подняты: двё костяныя стрёлки, обломки костяныхъ вещицъ, обломки мёдной вещицы, много кремневыхъ осколковъ, створки раковинъ, черепки и мелкія раздробленныя кости. На вопросъ, не попадалось ли какихъ-либо предметовъ въ вывовимой съ городища вемлё, крестьяне отвёчали отрицательно; о находкахъ на городищё они отзываются очень неопредёленно, изъ чего можно было вывести заключеніе, что такія находки если и были, то въ весьма ограниченномъ количествё.

7) Пижемское. Это замѣчательное по богатству находокъ костеносное городище находится на усть Пижмы, близъ дер. Городище<sup>1</sup>), и расположено между берегомъ Вятки и глубокимъ оврагомъ, по отлогой сторонъ котораго пробита къ ръкъ проважая дорога ("взвозъ", какъ выражаются крестьяне). Самая любопытная особенность во внѣшнемъ видѣ Пижемскаго городища -- его валъ. Онъ очень изащенъ, кокошникообразный, съ длинными постепенно спускающимися концами, довольно отлого выходить на площадку и круто спускается въ ровъ; валъ этотъ виденъ издали и былъ бы очень красивъ, если бы болёе двадцати лётъ тому назадъ его не изрылъ одинъ любитель-археологь. Длина дуги кокошника-20 саж., да и вообще городище по своимъ размърамъ не принадлежитъ къ числу малыхъ: при наибольшей ширинъ въ 20 саж. площадка городища достигаетъ въ длину 32 саж. Площадка спускается отлого къ концу стрълки, и была бы тоже очень красива, если бы рабочіе того же археолога пощадили ее. Кром'в дерна на площадк'в н'втъ никакой растительности, и уже одно это обстоятельство показываеть, что культурный слой на ней слабь; онъ состоять изъ неглубокаго пласта, перемъшаннаго съ мелкими камнями, чернозема, подъ которымъ мъстами обнаруживается сплошной камешникъ, мъстами прямо выступаетъ известковый каменистый материкъ. Острый конецъ площадки спускается въ правый бокъ еще болёе отлогимъ склономъ на протяжения 11 саж. Правый склонъ городища, благодаря лежащему на немъ богатому пласту чернозема, покрыть густымъ хвойнымъ лёсомъ, а лёвый занять мелкимъ осыпающимся камешникомъ и совершенно лишенъ растительности.

Городище обращено противъ теченія Вятки и Пижмы, и съ него открывается хорошій, хотя и не очень далекій, видъ по ръкѣ на низкій луговой ся берегъ и на высокій нагорный. Оканчивая внѣшнее описаніе городища, мы должны упомянуть, что почва, на которой оно расположено, каменистая.

Самое раннее упоминаніе о Пижемскомъ городищѣ относится къ 1844 г. Журн. Мин. Внутр. Дѣлъ сообщаетъ о немъ слѣдующее: "Недалеко отъ дер. Городище,

•

<sup>1)</sup> Находится отъ Лебяжскаго городища верстахъ въ 50 слишкомъ выше по течению рѣки.

Слёды такихъ же печищъ попадались въ тёхъ мёстахъ площади городища, въ которыя мы углублялись шахтами, лумая напасть на слёды какой-дибо каменной кланки. какъ намъ это удалось при разрыти ананьинскаго могильника. Никакой кладки нигдъ не оказалось, кромѣ упомянутаго колодца, да и вся внутренняя площадь городища изрыта глубокими слъдами трудовъ кладоискателей<sup>1</sup>). Какъ при прорыти галлерей во внутрь городища, такъ и при раскопкъ внутри его (вала или городища), никакихъ вещей не найдено, кромъ нъсколькихъ горшечныхъ черепковъ. Когда же сдъланы были углубленія во внутрь городища съ западной стороны, идущей обрывомъ въ оврагъ, то здъсь въ разныхъ мъстахъ оказались большія груды пеплу и какъ бы печища, сдъланныя на каменномъ основаніи (?), туть же обнаружился уголь, перегорѣлая земля и значительное количество перегорълыхъ костей, но все это въ такой степени было церемѣшано между собою, что не позволяло сдѣлать никакого опредѣленія тому порядку, въ какомъ лежали эти предметы. Туть-то найдены») представленныя нами въ Департаментъ Удѣловъ, а оттуда переданныя въ Археологическую Комиссію вещи, изъ которыхъ, впрочемъ, нъкоторыя оставлены нами для Вятскаго музея". Г. Алабинъ перечисляеть слёдующіе найденные имъ на городищё предметы: 1) Какая-то фигурка, весьма грубо вырёзанная изъ кости, съ двумя крылышками (можетъ быть служила ндоломъ или амулетомъ; можетъ быть ее носили привязанною за шейку). Если, въ самомъ дёлё, найденная г. Алабинымъ вещица напоминала идола, то это до сихъ поръ единственный предметь изъ костеносныхъ городищъ, имъющій религіозное назначеніе. 2) Шесть наконечниковъ копій разной величины и обломокъ седьмого (в'роятно, это стрёлы). 3) Что-то въ родё костяного долота (лопаточка?). 4) Облошокъ — надо полагать — пражки изъ кости (?). 5) Нёсколько заостренныхъ костей, съ дырочкою каждая (у одной отверстіе съ боку), вёроятно замёнявшихъ иглы для вязанья сётей. 6) До 20 костей различной величины, подобныхъ предыдущимъ. 7) Большая бабка съ сквозною и двумя несквозными дырочками. 8) Маленькая бабка съ сквознымъ отверстіемъ. 9) Мёдный перстень (кольцо?). 10) Два какихъ-то костяныхъ орудія и обломокъ третьяго (наконечники молота?). 11) Два куска обрубленныхъ оленьихъ роговъ. 12) Глиняный горшокъ (цёлый?) и множество черепковъ съ различными простыме узорами. 13) Множество свиныхъ клыковъ и череповъ небольшихъ животныхъ. Объ этомъ городищѣ мы не слыхали другого преданія, кромѣ упомянутаго разсказа, будто оно сообщалось подземнымъ ходомъ съ Кукаркой. Вещи, пречмущественно изъ кости, находились здёсь въ прежнее время въ значительномъ количествё, вымываемыя дождями изъ валовъ городища. Изъ коллекціи Алабина въ Вятскомъ музев хранятся: удочки, наконечникъ молота, 5 стрёлъ, лопаточка, 8 вязальныхъ иглъ<sup>8</sup>).

<sup>&</sup>lt;sup>1</sup>) Присутствіе большихъ цечищъ въ валу на площади городища намъ представляется весьма сомнятельнымъ.

<sup>&</sup>lt;sup>3</sup>) Въроятно, болъе съ помощью ребятншекъ, чъмъ рабочихъ.

<sup>&</sup>lt;sup>3</sup>) Таблица III: № 1. Костиной крюкъ для уженья, остріе обломано. Дл. 98, пир. въ верхней части 23 мм. Изображенъ во II т. «Каменнаго вёка» гр. Уварова № 3458, табл. 9. — № 2. Костяной наконечникъ молота длиной около 100 мм. Гр. Уваровъ, № 3446, табл. 9. - № 8 Кусокъ оденьяго рога со слёдами нарёзокъ и обдёлки металлическимъ орудіемъ, съ обломанной круглой сверлиной вверху. Гр. Уваровъ считалъ это орудіе сверломъ (т. I, 360), гр. II. С. Уварова называетъ его приборомъ для натягиванія тетивы (Указатель выставки при Яросл. съёздё, 5). —

Въ атласѣ Аспелина есть изображеніе 11 костяныхъ предметовъ съ Пижмы, вѣроятно, съ того же городища: небольшой наконечникъ молота, обломокъ рукоятки или чего-нибудь подобнаго (съ рѣзами), двѣ небольшія лопаточки съ втулками, обѣ съ нѣсколько закругленными остріями, игла, острая стрѣла, острога съ однимъ большимъ зубцомъ, бабка съ тремя сквозными несходящимися отверстіями, обломокъ гребня и еще двѣ неопредѣленнаго назначенія вещицы').

Разспросы крестьянъ чревъ волостное правленіе въ 1886 году только подтвердили, что на городищѣ были находимы костяныя и металлическія вещи<sup>8</sup>).

Кажется, что пижемскія городища были знакомы и Лерху. II Археолог. съёзду онъ представилъ планы нёкоторыхъ сёверо-восточныхъ городищъ и костяныя удочки; кромё того гдё-то на вятскихъ городищахъ онъ нашелъ еще весьма интересную кремневую палочку, вложенную въ костяной черешокъ<sup>3</sup>).

Лѣтомъ 1887 и 1888 г. пижемское городище было раскопано нами, въ началѣ съ нѣкоторымъ участіемъ П. А. Пономарева.

По предварительной разв'ёдкё оказалось, что весь культурный слой съ поверхности городища уже снесенъ на его склоны. На лёвомъ склонё онъ оказался превосходно перемытымъ и вслёдствіе того весьма удобнымъ для раскопокъ, а на правомъ залегъ массивнымъ вольнымъ пластомъ и поросъ лёсомъ. Раскопки нами начаты были отъ подошвы лёваго склона (отъ "взвоза") и послёдовательно доведены до самаго верха его, а П. А. Пономаревъ съ нёсколькими рабочими спустился на правый. Въ мёстё нашей раскопки каменистая материковая толща оказалась засыпанною желтою песчанистою глиною, на которую сверху налегъ небольшой слой плиточнаго камешника, спустившёся съ площадки городища, и уже на немъ насыпанъ слой зольной земли съ разными примъсями и всёми найденными тутъ предметами. Слой этотъ незначителенъ: рёдко шелъ онъ четверти на двё глубиною, обыкновенно же былъ много тоньше. Внизу осыпи попадались плоскіе камни большихъ размёровъ, вёроятно, тоже свалившеся съ площадки. Уголь встрёченъ въ незначительномъ количествё. Вслёдствіе указаннаго выше обстоятельства, лёвый склонъ оказался несрав-

Кромѣ того въ музеѣ хравится большое, обработавное изъ лосинаго рога, долото. (гр. Уваровъ, № 8459) и обломокъ серповиднаго желѣзнаго ножа.

<sup>№ 4</sup> и 5. Двё длинныя острыя костяныя стрёлы, въ три грани, съ насадомъ. Дл. по 180, шир. по 10 мм Гр. Уваровъ, №№ 3448 и 3449, табл. 9. — № 6. Наконечникъ стрёлы изъ плотной желтой кости, съ острыми ребрами, въ 4 грани, съ насадомъ. Дл. 83, шир. 25 мм. Гр. Уваровъ, № 8451. — № 7. Наконечникъ стрёлы изъ бёлой кости, можетъ бытъ какого-нибудь ископаемаго животнаго, съ ясно очертанными плечиками и широкимъ плоскамъ насадомъ. Дл. 78, шир. 14 мм. Гр. Уваровъ, № 8447, табл. 9. — № 8. Большан костявая стрёла обыкновенной формы. Дл. 110, шир. 16 мм. Гр. Уваровъ, № 3450. — № 9. Обломокъ лопаточки. — № 10—16. Семь вязальныхъ иглъ, одна со сверлиною на тупомъ концѣ. Гр. Уваровъ, № 3452-57. табл. 9. — № 17. Обломокъ такой же иглы. Гр. Уваровъ, № 3460.

Къ числу находокъ съ Пижемсказо зородища нужно еще прибавить: 1) костяныя лопаточки, 2) 15 костян. стръдокъ, изъ нихъ одна новой формы, 4) обломокъ костяной удочки, 5) 7 кост. ножичковъ, 6) игла со сверлиной, 7) 7 обломковъ отъ костяныхъ издълій, 8) половина медвъжьяго клика, обработаннаго для какой-то цъли, 9) фрагментъ желъзнаго кольца, 10) фрагменты двухъ толстихъ глиняныхъ кружковъ.

<sup>1)</sup> Aspelin, Antiquités, livr. I, p. 376-386.

Я) Новыя свіздіні, 80.

<sup>3)</sup> Труды II Археолог. съёзда т. II, 12.

ненно богаче находками, чъмъ правый. Раскопано было здъсь до 100 кв. саж. П. А. Пономаревъ повелъ раскопку карнизомъ. На избранномъ имъ мъстъ (близъ конца вала) подъ значительнымъ черноземнымъ слоемъ обозначился толстый (до 21/2 арш. въ отвъсъ) слой сърой, зольной земли съ прослойками угольныхъ остатковъ и глины, послѣ чего, какъ на лѣвомъ склонѣ, слѣдовалъ слой желтаго глинистаго песку. Въ зольномъ слоѣ найдено было огромное количество хорошо сохранившихся здѣсь костей, а также не мало и различныхъ вещей: иголъ, стрблокъ, вилокъ, ножей, нъсколько наконечниковъ молотовъ и пр.; всего болве найдено здъсь стрълокъ, вообще же, сравнительно съ лёвой стороной, находки попадались здёсь рёдко. Самые любопытные предметы за все время раскопки отсюда: серповидный ножъ съ костаной ручкой, ручка отъ ножа съ изображеніемъ головы лося, острога, глиняный тигель, что-то въ родѣ мѣдной сережки. Когда рабочіе закончили раскопку лѣваго склона, они переведены были на правый, который и былъ пройденъ въ разныхъ мъстахъ восемью карнизами до сажени вышины каждый (почти отъ стрёлки городища до вала). Всего болѣе находокъ встрѣчено было на средннѣ этого склона, ближе къ концу вала. Въ концъ работъ сдъланы были основательныя развъдки во многихъ мъстахъ на площади городища, но онъ не дали никакихъ находокъ; кое-что найдено только на концъ стрѣлки, тамъ, гдѣ площадь спускается внизъ вторымъ скатомъ. Раскопка продолжалась два дня (14 и 15 іюня) и была ведена съ помощью 15 рабочихъ, и кромъ того въ отыскивании вещей горячее участие приняли крестьянския ребята, въ общемъ нашедшіе не мало очень любопытныхъ предметовъ.

Лётомъ 1888 г. раскопка праваго склона была нами продолжена. Въ ней участвовали 5 рабочихъ и болёе десятка крестьянскихъ ребятъ. На этотъ разъ найдено болёе 150 предметовъ; изъ нихъ нёкоторые оказались очень характерными.

По числу находокъ Пижемское городище навсегда останется однимъ изъ замъчательнъйшихъ костеносныхъ городищъ и вообще изъ древностей волжско-камскаго края. Общее количество добытыхъ на немъ вещей такъ значительно (свыше 1000 №№) и самыя находки такъ разнообразны, что по нимъ однимъ только можно составить хорошее понятіе вообще о культуръ всъхъ костеносныхъ городищъ. Въ общемъ реестръ находимыхъ на этихъ городищахъ предметовъ не много найдется такихъ, которыхъ не оказалось на Пижемскомъ.

Цёлыхъ костяныхъ наконечниковъ молотовъ на Пижемскомъ городищё найдено 22, поломанныхъ — 15, осколковъ — 14, всего 51 экземпляръ и въ 1888 г. — 4.

Стрѣлокъ плоскихъ трегранныхъ найдено 15, такихъ же четырехгранныхъ — 25, почти плоскихъ — 7, трехгранныхъ съ острыми ребрами — 26, такихъ же полыхъ — 9, четыреугольныхъ и пятиугольныхъ въ разрѣзѣ — 2, разнаго формата съ длиннымъ насадомъ — 7, плоскихъ съ острыми плечиками — 6, обломковъ отъ стрѣлъ — 26, стрѣлокъ на разныхъ ступеняхъ обработки — 66, всего 190, а въ 1888 г. къ нимъ прибавилось еще около 80. По размѣрамъ, стрѣлы костеносныхъ городищъ вообще не малы: средняя величина ихъ вершка полтора, но не очень рѣдки стрѣлы до 3-хъ вершк.; рѣдко круглы; попалась одна стрѣла даже со втулкой, которую выточить было, конечно, не легко. На обработку стрѣлъ обитатели костеносныхъ городищъ видимо обращали заботливое вниманіе. По находкамъ стрѣлъ на разныхъ ступеняхъ ихъ выдѣлки, можно довольно точно возстановить ея процессъ. Выработанная кость прежде всего искусными ударами разбивалась на плоскіе стрѣлообразные черешки, которые затѣмъ обстругивались въ форму стрѣлы сильными и смѣлыми срѣзами круглаго ножа, стрѣлки не отшлифовывались, а стругались, и полировались они только для окончательной обработки. На городищѣ въ небольшомъ количествѣ найдены и тѣ камни, при помощи которыхъ костяные предметы шлифовались.

Острогъ (?) разнаго вида найдено 16, удочекъ — 21, на нъкоторыхъ изъ послъднихъ встръчены украшенія въ видъ головокъ какихъ-нибудь животныхъ.

Ножей съ позвонками вмёсто ручки и безъ нихъ, разныхъ величинъ, найдено 26, тонкихъ ножичковъ, иные съ дырочками въ широкой части, двухъ видовъ — 14 и 15, всего 29.

Вилокъ поднято 226, ложекъ — 2. Вязальныхъ иголъ цёлыхъ сосчитано 46, съ отломленной головкой — 63, съ отломленнымъ концомъ — 6, игольныхъ остріевъ — 14, цёлыхъ короткихъ вязальныхъ иголъ — 17, всего 115 и еще 32. Короткихъ съ тунымъ скошеннымъ концомъ иголъ встрёчено 27, большихъ вязальныхъ иголъ съ отверстіемъ — 5. Острыхъ небольшихъ шильевъ найдено 2, тупыхъ, съ широкимъ основаніемъ — 6. Небольшая красивая костяная иголка съ ушками найдена одна<sup>1</sup>).

Кодочиговъ найдено 7.

Длинныхъ костей съ двумя дырочками по концамъ найдено 6, такихъ же костей съ двумя дырочками ближе къ срединѣ — 12. Быть можетъ тѣ и другія служили приспособленіями вмѣсто уздъ, на что намекаетъ аналогія ихъ съ уздечками изъ скиескихъ кургановъ.

Лопаточекъ на городищё встрёчено 26. Рисунокъ на одной изъ лопаточекъ, изображающій животное въ видё свиньи, очень похожъ на подобный же, сдёланный на кружкё изъ Аргыжскаго городища.

Ручекъ для ножей, цёлыхъ и въ обложкахъ, найдено 13. Изъ нихъ наиболѣе любопытны ручки въ видъ головокъ различныхъ животныхъ. Ручки имѣютъ обыкновенно небольшіе размѣры, такъ что могли служить и для другого назначенія.

Изъ вещей неяснаго назначенія найдены: обломокъ рога съ двумя отростками, подобный изображенному въ "Каменномъ вѣкѣ" гр. Уварова, о которомъ мы говорили выше, восемь стрѣлообразныхъ предметовъ съ однимъ или двумя глубокими зубцами на боку, три погнутыя стрѣлообразныя вещицы, двѣ длинныя и тонкія костяныя палочки со скошеннымъ концомъ, три точеные костяные круглые и длинные стержня, коническая костяная пустая трубка со слѣдами смолы и съ отверстіями для прикрѣпленія, двѣ тонкія небольшія пластинки, другихъ костялыхъ предметовъ неопредѣленнаго назначенія 30, два плоскія изображенія головокъ животныхъ.

<sup>&</sup>lt;sup>1</sup>) Послё найдена другая маленькая костяная игла.

Предметы украшенія найдены слёдующіе: 1) 11 каменныхъ кружковъ съ дырочками по срединѣ, одинъ съ изображеніемъ дракона, другой (известковый) имѣлъ на лицевой поверхности подобное же изображеніе, сдёланнос наливомъ. Когда не было настоящихъ кружковъ, ихъ замѣнали округленные черепки, но иногда, взамѣнъ каменныхъ, изъ глины кружочки дѣлались и нарочно, 2) семъ просверленныхъ медвѣжьихъ клыковъ, одинъ лошадиный зубъ, съ отверстіемъ, 3) двѣ птичьи косточки, съ дырочками по срединѣ, 4) двѣ просверленныя лодыжки и двѣ небольшія бабки, тоже просверленныя, 5) четыре удлиненныя пронизки.

На городищё собрано довольно значительное количество приготовленныхъ для издёлій обрубковъ рога. Обрубаніе роговъ совершалось такъ, что и теперь едва ли можетъ быть произведено иначе. Орудіе, для этой цёли употребляемое, было съ иёсколько выгнутымъ острымъ лезвіемъ до 25 мм. ширины, съ совершенно прямыми сторонами, въ родё широкаго долота. Ровность и чистота работы доказываютъ, что приставивъ такое орудіе къ рогу, ударяли по нему, какъ по долоту. Рога въ палецъ толщиною обрубались вертикально, плоскіе и большіе — съ боку, зарубками; иёсколько обрубивъ рогъ, старались его сломать, что, при помощи несложныхъ приспособленій, вполнѣ удавалось.

Изъ мѣдныхъ вещей найдены: бляшка изъ бронзоваго поясного набора, небольmoe круглое кольцо, можетъ быть позднѣйшаго происхожденія, и длинная мѣдная привѣска къ серыгѣ; изъ желѣзныхъ: серповидный ножъ съ костяной рукояткой, украшенной продольными нарѣзками, и четыре другихъ, шесть острыхъ шильевъ разной величины и формы, три ножичка, одпо плоское копье, желѣзное кольцо и четыре обломка какихъ-то другихъ вещицъ.

Предметы литейнаго искусства: одинъ цёлый глиняный тигель въ видё небольшой чашечки на тонкой ножкё, съ острымъ носкомъ, высотою болёе вершка, три обложка другихъ, обложки какого-то поддонка или тигля.

Изъ каменныхъ предметовъ найдены: удлиненная листовидная стрёлка изъ краснаго песчаника, изъ того же матеріала прекрасно округленная и отшлифованная каменная палочка, длинный и узкій точильный брусокъ, четыреугольная удлиненная каменная плиточка съ двумя дырочками въ углахъ для привѣшиванія, едва ли не украшенная нѣкогда какимъ-нибудь рисункомъ; известковый кристаллъ, сильно соскобленный.

Кромѣ того на городищѣ были найдены слѣдующіе предметы древности: лошаднныя бабки съ дырочками, жернова и черепки.

Лошаднныхъ бабокъ съ признаками употребленія найдено 62; изъ нихъ почти половина имѣетъ отверстіе сверху, почти половина сверху и снизу, рѣдко бабки съ отверстіемъ внизу и еще рѣже съ двумя отверстіями снизу (3). Большинство дырочекъ не доходитъ и до среднны бабокъ, нѣкоторыя только начаты и тогда можно замѣтить, что онѣ разрабатывались при помощи шила съ коническимъ концомъ; почти половина дырочекъ проходятъ чрезъ всю длину бабокъ. Дырочки круглы, имѣютъ толщину гусинаго пера, но нѣкоторыя сильно разбурованы. Лицевая сторона одной бабки отесана. Употреблялись-ли эти, найденныя въ столь значительномъ количествѣ. бабки какъ какое-нибудь приспособленіе, трудно сказать. Кажется, едва ли не болѣе вѣрнымъ будетъ отвѣтъ отрицательный: бабки очень неудобны по своимъ угламъ и возвышеніямъ для употребленія въ качествѣ ручки или чего-нибудь подобнаго; изломовъ и вообще иадежныхъ признаковъ пользованія бабками, не замѣтно.

Обычныхъ для костеносныхъ городищъ жернововъ на Пижемскомъ найдено десятка два, если не больше. Найденъ также небольшой круглый камень, весьма удобный для растиранія на жерновахъ веренъ. О черепкахъ пижемскихъ мы уже говорили въ другомъ мъстъ. На городищъ были встръчены въ небольшомъ количествъ раковины Unio.

Костей найдено множество. Часть ихъ отобрана для опредѣленія, часть оставлена для сохраненія и часть отдана рабочимъ.

По опредѣленію проф. Д. Н. Анучина въ двухъ присланныхъ нами ящикахъ костей съ Буйскаго и Пижемскаго городища оказались кости слѣдующихъ животныхъ.

Изъ домашнихъ: собаки (порода, подходящая къ Canis palustris; о ней см. въ статьъ профес. Анучина "Къ древнъйшей исторіи домашнихъ животныхъ въ Россіи", помѣщенной въ "Трудахъ Одесск. съѣзда" т. I); лошади, (повидимому, обыкновенной, не восточной породы; черепъ присланъ неполный); свиньи (мало остатковъ); овцы (тоже) и быка. Изъ дикихъ: медвѣдя (обыкновенной породы Urs. arctos, не крупный), лисицы, куницы (Mustela Martes), бобра, лося, нѣкоторыхъ грызуновъ и, кажется, оленя. Кромѣ того на городищахъ подобраны въ небольшомъ количествѣ птичьи кости, рыбън (осетра) и раковины Unio.

Крестьяне передають, что прежде болье всего находили на городище стрелокъ, но были находимы также другія "форменныя" вещи, напр. гребни съ узорами, каменныя кружки (между прочимъ съ изображеніемъ собаки), желёвныя и мёдныя вещицы. Прівздъ на городище г. Алабина сопоставляють съ находкой одною женщиной большого мёднаго кольца, которое крестьяне сочли и считаютъ золотымъ. Вообще на находки крестьянами доселё не обращалось вниманія, и если кое-что особенно любопытное поднималось, то скоро утрачивалось. Городище въ глазахъ крестьянъ пріобрёло значеніе только съ той поры, когда въ Кукаркё стали закупать кости: костей они отсюда увозили на продажу цёлыми вовами.

Довольно любопытно, что при нашей раскопкъ городища вмъстъ съ древнъйшими предметами были найдены очень не старые, напр. обломокъ массивнаго чугуннаго подсвъчника, пластинка отъ сундучнаго желъзнаго замка и что-то еще въ этомъ родъ. Къ находкамъ этого же рода въроятно слъдуетъ отнести и нъсколько костей человъческаго скелета, найденнаго почти на краю площадки съ лъвой стороны.

Подобныхъ пермскимъ, чудскихъ костищъ въ Ватской губерніи не найдено, но въ верховьяхъ Камы въ двухъ мѣстахъ есть что-то похожее на нихъ. Одно костяное поле находится близъ дер. Гордино, у самаго берега Камы, недалеко отъ мельницы. "Ровное, довольно обширное поле, только въ большую воду понимаемое Камой, было частью вспахано. Между комками взрытаго аллювія бѣлѣлись сильно разрушенныя, вывороченныя сохой кости". При первой распашкѣ пола оно было положительно бѣло отъ массы костей. "Складъ костей дѣйствительно ивумителенъ, но онъ рѣзко ограничивался извѣстнымъ участкомъ, приблизительно на протяженіи 10 кв. саж. Внѣ этого пространства я не встрѣчалъ ни одной кости. Осматривая остатки, я не могъ не обратить вниманія, что всѣ кости были трубчатыя и раздробленныя. Ни одного вуба, ни одной плоской, ни одной цѣльной кости". Подпочва оказалась глинистою, не содержащею и слѣдовъ костей. Толща, изъ которой сложена аллювіальная площадь, состоитъ изъ современныхъ слоевъ песку и глины съ торфяниковыми раковинами Cyclas, Valvata и др.<sup>1</sup>). Другая подобная костеносная мѣстность есть, по разсказамъ, недалеко отъ с. Синегорья, Слободского уѣзда.

1) Ивановъ, Матеріалы, стр. 9.

.

-----**+++**-----

## III. Чудскія древности.

При недостаткъ надежныхъ письменныхъ источниковъ, при отсутствіи систематическихъ раскопокъ мы вполнѣ безсильны рѣшить вопросъ объ основныхъ элементахъ чудской и болгарской культуръ, о времени ихъ появленія и процвѣтанія въ области Камы, о національности того и другого народа, и о характеръ ихъ политической жизни. Предположеній, равно вѣроятныхъ и даже красивыхъ, можно сдѣлать сколько угодно, но не найдется между ними такого, на которомъ можно было бы остановиться съ довѣріемъ. Относительно появленія въ верховьяхъ Камы чуди можно думать, что она или пришла изъ Сибири, или прежде обитала въ Заволочьѣ, или что настоящимъ очагомъ ея исторической жизни была Волга. Относительно болгаръ можно предполагать и то, что это въ сущности федерація чудскихъ или тюркскихъ племенъ, и то, что это восточная колонія, и то, что это часть какой-нибудь сибирской орды. Изъ всѣхъ возможныхъ предположеній по древнѣйшей исторіи Камской области слѣдующее намъ представляется наиболѣе вѣроятнымъ.

Отыскивая новые рынки для закупки мёховъ и сбыта своихъ товаровъ, восточные купцы нападають на слёды какихъто передвиженій сибирскихъ инородцевь въ Европу черезъ съверный Уральскій переваль, ближе знакомятся съ мъстностью и чрезъ нъкоторое время устраивають на верховьяхь Камы торговый мёновой центрь. Съ теченіемъ времени выгодное положение избранной мустности для торговли не только по Каму, но и по Съв. Двинъ и миролюбіе владъющихъ страною чудскихъ народностей вызывають возникновеніе здѣсь постоянной торговой факторіи, хозяевами которой становятся сперва купцы-персіяне, а послё нихъ преемственно торговцы другихъ восточныхъ народовъ (не исключая сибирскихъ), преимущественно же арабскіе купцы. Факторія эта не замедлила оказать могущественное политическое и культурнос вліяніе на окружающія звёроловческія и частью пастушескія племена: стянула ихъ къ одному центру даже изъ отдаленныхъ местностей и ознакомила съ земледеліемъ и разными удобствами и соблазнами высшей культуры. Однимъ изъ выгоднейшихъ предметовъ сбыта въ стране съверной чуди оказались мъдныя шумящія привъски, заимствованныя восточными купцами во всеобщее употребление. Факторія современемъ обратилась въ колонію, и колонія эта съ теченіемъ времени неизбъжно должна была перемънить свой главный центръ, спустившись съ верховьевъ Камы на ея низовье, ближе къ великому волжскому пути. Здёсь возникла сперва

9

проделяния прилука и почны почны почными почными почными полным Балтара, накуз англанизателя чало обранными законны Ва Валта почными полным решениев винами отеленизателя напла вокое поче на настока и почны на своит состания поредах. болеторы одлужая вокруга селя организация со следый споре состания поучания славателя вокруга селя организация со следый споре состания поучание славателя вокруга селя организация состания устрайских, наст поучания славателя и сула Паластайности пропознации восста иссле почес состания и учени може ухудалисти с сула Паластайности пропознации восста иссле иссле и учени изали сулалист состания устранисти. Восстания области посная и учени изали сулалист состания устранисти. Восстания посная иссле и учени изали сулали состания и сула полотии пости иссле иссле иссле и учени изали сулали состания и сула поредали исслети восста иссле и учени изали сулали состания и состания устранителя иссле иссле иссле и учени изали сулали состания и состания устранието восстании и учение изали сулали состания и состания и состания. Пости иссления и учение изали сулали состания и состания устрании восстания и состания и учение изали сулалисти состания и состании и состания пости и состания и учение изали сулали состания и состания устрании восстания и состания и учение изали сулали состания и состания устрании восстания и состания и состания и изали состания и состания и состания и состания и состания и состания и изали состания и состании и состании и состания и состания и состания и изали состания и состания и состания и состания и состания и состания и изали состания и состания и состания и состания и состания и изали состания состания и состании и состания и состания и состания и изали состания состания и состания и состания и состания и изалисти и состания и состания и состания и состания и состания и изали состания и состания и состания и состания и состания и изали и состания и состания и состания и состания и состания и изалистические устрании и состании и состании и состании и состания и ис

Въ Вятекой губерял зулска поселена расположны по верховань Канн. во Чещф до ел среднаго течела и то Бижий. Переня ней ийствости заселянсь, ножно лумать, съ притоковъ Канш Обън и Илин. а постбання въронтно, съ Чещи. Суда по пъкоторымъ длинымъ, кненно то натогканъ монетъ и следіально болгарскихъ вещей, порхнекамскія и чененкія чулски поселенія основани, въронтно, уже въ болгарскій поріодъ исторія камской косточной колонія. Такъ кагъ злъсь не найдено болбе древнихъ посолоній, то можно думать, что заселеніе верховьевъ Каны и Чещы было дълонъ болгарскихъ торговцевъ-владътелей, поставившихъ здъсь для себя городки и устроившихся адъсь по-своему въ домашнемъ быту. Конечно, Пижиа могла быть заселена и по чоноцкою чудью, а напр. со стороны Ветлуги, но во всяконъ случаѣ, культура инсолившиго се племени аналогична съ ченецкою чудскою. Въ другихъ иѣстностяхъ губернии мы не анаемъ несомиѣнныхъ слѣдовъ типичной чудской культуры, нѣтъ ихъ дажо по средному теченію Камы, гдѣ ихъ предположить было бы весьма естественно.

Въ доступныхъ намъ письменныхъ источникахъ нѣтъ никакихъ свѣдѣній о камской чуди, восьма позначительны и мъстныя народныя преданія объ этомъ племени.

Пальющія видъ коней ямы у поч. Булатовскаго по рч. Летькѣ приписывается млютнымъ населеніемъ чуди. Появленіе ямъ объясняется слёдующимъ преданіемъ. Чудь были яаычниками, молились пнямъ, жили въ лѣсу какъ звѣри въ землянкахъ. Пришелъ къ нимъ Степа-угодникъ, хотѣлъ ихъ окрестить, но чудь заволновалась, не хотѣла и ру сною подой смывать. Степа-угодникъ пожаловался на нихъ царю, который послалъ на чудь цілов войско. Чудь забоялась, ушла въ глухіе лѣса, но и тамъ царскіе ризьвацы нашли се, стали всячески тѣснить и насильно гпали въ воду. Тогда чудь выкона на сеов ямы, залівала въ нихъ, накрылась жердями и подрубила подставы. Крыша уни на на войхъ задавила. Такъ и пропала вся чудь и богатство съ собой взяла. Г. Добропорекий, сообщивший это преданіе, передаеть, что такихъ ямъ много разсѣяно по витеко по подокому полісько и что онів встрѣчаются всегда группами отъ 7—15 шт. Пь имахь отихь иногда находять изъдълія изъ желѣза, серебряныя монеты и даже

- 🕷 -

бронзовыя вещи. Окрестные жители, пермяки, вёрятъ, что въ ямахъ скрыты клады, но боятся ихъ отыскивать<sup>1</sup>).

Г. Иваяовъ сообщаетъ, что на верховьяхъ Камы недалеко отъ Сергина видиъются въ полѣ ямы, полунаполненныя водой. Старики говорятъ, что когда пришли русскіе, чудь ушла черезъ нихъ въ землю<sup>8</sup>).

По вятско-пермскому говору выражение "чудские" народы произносится "чучкие", какъ взъ "по-людски" образовалось "полючки"; отсюда въ нѣкоторыхъ мѣстностяхъ вибсто слова "чудь" употребляють чучки. Пермаки главовскаго убзда на вопросъ что было въ отдаленныя времена, отвёчають такъ. Прежде всего жили на землё, чучки. Это былъ народъ сильный, великаны, каждый съ лъсного, черные; они тоже работали и имѣли для своихъ работъ очень большія орудія (жернова, огнива, куштаны, т. е. желёзныя кирки), которыя до нынё находять въ землё, въ мёстахъ еще не обработанныхъ, подъ лѣсомъ. Родъ ихъ прекратился, потому что Богъ не сталъ имъ давать приплода. Русскіе начали появляться уже при нихъ, и тѣ сначала съ сожалёніемъ смотрёли на этотъ мелкій родъ; потомъ, чтобы покончить съ собой, устраивали на столбахъ крыши, нанашивали на нихъ много земли, сами заходили подъ эти полати, подрубали столбы и погибали, задавленные землей<sup>3</sup>). О. Блиновъ, сообщившій намъ это преданіе, въ другомъ мъсть передаетъ любопытнъйшее указаніе, что въ зюздинскихъ приходахъ до сихъ поръ есть пермяцкое племя, которое называетъ себя чудью; типъ населенія этой містности нісколько вной, чёмъ типъ пермяковъ карсовайскихъ 4).

Изложенныя выше преданія очевидно занесены на Вятку изъ Перми или точнёе изъ Сибири, гдё, какъ извёстно, подобные разсказы о чуди въ большомъ ходу, но населеніе Вятской губерніи знаетъ не одну только мионческую чудь: этимъ именемъ оно называетъ также ту народность, которую русскіе встрётили при поселеніи своемъ на Камѣ. Чуди приписываются почти всё средне-камскія и верхне-камскія городища, напр. печкинскія, воткинское, бобья-учинское; близъ поч. Заборья Сарап. уёзда у часовни указываютъ старинное чудское кладбище. Чудскимъ называется городище, находящееся между Сарапуломъ и с. Яромазскимъ. По преданію, въ сосёдствё съ обитавшею здёсь чудью, на другомъ берегу Камы жили башкиры, находившіеся съ чудью въ дружественныхъ отношеніяхъ и помогавшіе имъ грабить и нападать на русскія селенія<sup>5</sup>). По разсказамъ крестьянъ Мостовинской волости Сарап. уёзда, первоначаль-

.

9\*

<sup>1)</sup> Вят. Вѣд. 1883, 13. Мы вндѣли булатовскія ямы и находныъ, что онѣ вырыты кладонскателями, а разсказъ о находкахъ въ нихъ считаемъ не точно переданнымъ. Преданіе о чуди на Летьку занесено, конечно, со стороны. <sup>2</sup>) Матеріалы для антроиол. перискаго края, 10.

<sup>&</sup>lt;sup>3</sup>) Вят. Вёд. 1865, 12, въ статьё Блинова. Въ связи съ преданіенъ о чучкахъ пермяцкая философія развиваетъ мрачный взглядъ на настоящее и будущее человёчества. Настоящіе люди, по слованъ пермяковъ, *тужики*, т. е. такіе, которые вёкъ живутъ и все тужатъ; послё жизнь людянъ сділается еще трудиё?: рёки высохнутъ, рыба помретъ, питаться будетъ нечёнъ, и будутъ они погнбать. Послё нихъ будутъ жить на свётё пыжики, это уже совсёнъ безсильный народъ: семеро изъ нихъ едва будутъ поднимать соломанку (и то напыжившись, т. е. напрягши всё силы), и ужъ конечно погибнутъ отъ своего безсилія. Это повёрье встрёчается и у пермяковъ, и даже у русскихъ Периской и Вятской губерній.

<sup>4)</sup> Bat. Bbg. 1865, 62.

<sup>5)</sup> Вят. Вѣд. 1888, 92.

ными обитателями ихъ мёстности была чудь, чудаки, большая чудь бёлоглазая. Указывается чудское кладбище и мъсто поселенія чуди (около городища). Чудани занимались хлёбопашествомъ. "Когда начали селиться русскіе крестьяне по Бисарихё", разсказывають старожилы: "первымь дёломь ихь было согнать чудь съ занимаемаго ею мъста. Вышли ссоры. Отличались въ борьбъ особенно два брата поселенца. Они имёли огромный рость и необыкновенную силу, и чудь боялась ихъ сильнёе огня. Оба брата, при всякомъ случав, ломали чудакамъ руки и ноги, клали часто въ средину заплотовъ и давили тутъ до смерти. Чудь склалась, и оставила свои жилища, а два брата, поселившіеся по Бисарих'я, оставили своему потомству необыкновенный рость, замъчаемый еще и теперь, силу и фамилію Самохваловыхъ". Старики д. Котовой сохранили следующее предание: "Когда русские селились въ Котовой, рядонъ жело нёсколько чудскихъ семействъ. Чудаки жили въ малыхъ избенкахъ или шалашахъ, какіе и теперь вообще зам'ячаются у черемисъ и вотяковъ. Селенія и гумна ничёмъ огорожены не были, и къ нимъ на гумна повадились котовскія свиньш. Сколько ни убъждали чудаковъ огородить гумна, чудь не слушала, а прилумала истребить свиней особеннымъ образомъ. Чудаки насыпали большіе вороха ржи п гороху и отдали ихъ свиньямъ: объёдятся, дескать, и околёютъ. А свиньи между тёмъ пожрали все, и не только не околъли, а напротивъ необыкновенно разжиръли. Удивило это чудь. Ушла чудь за Каму, когда къ нимъ сталъ прівзжать изъ с. Кигбаева священникъ и уговаривалъ ихъ креститься "1).

Чудскихъ коней въ губернія неизвёстно. Въ 1881 г. Штукенбергъ и Пономаревъ изслёдовали китякскія заброшенныя копи (на границё малм. и мамад. уёздовъ), къ которымъ Артемьевъ находилъ возможнымъ пріурочить названіе чудскихъ, но никакихъ слёдовъ первобытной обработки металловъ въ этой мёстности не обнаружено<sup>5</sup>). Ямы съ характеромъ копей есть на Бурковой горѣ, въ окрестностяхъ Гидаева, гдѣ предполагается большое чудское поссленіе. Мѣстное преданіе говорить, что у чуди вещи были все изъ серебра и золота, но когда пришли русскіе, чудь испугалась всего обълаго, сдѣлала ходы въ горахъ, снесла туда все добро и зарылась. По вамѣчанію Иванова, преданія о чуди отличаются здѣсь, на верховьяхъ Камы, большой опредѣленностью и реальностью. Такъ напр. въ семикъ, когда отцы и матери идуть на кладбище поминать родителей, гадаевскіе и лоинскіе подростки отправляются на чудскія мѣста съ брагой и пищей, говоря: "вотъ, чудь, мы принесли тебѣ браги и хлѣба, пришли перовать съ тобой", или: "помяни, Господи, чудского дѣдушку и чудскую бабушку!". Г. Ивановъ увѣраетъ, что почти съ именемъ каждаго селенія соединено воспоминаніе о бывшемъ чудскомъ поселеніи<sup>3</sup>).

Близъ д. Подгорной Бисеровск. волости находится весьма интересный "Чудской камень", имъвшій довольно правильную форму и до 2-хъ саж. вышины. Лътъ 30 тому назадъ, въ семикъ, Ивановъ день, Петровъ день, и въ другіе народные правдники старики носили на чудской камень различныя яства и оставляли ихъ тутъ на день.

<sup>1)</sup> Bar. Biz. 1865, 19.

<sup>&</sup>lt;sup>1</sup>) Отчеть Каз. Общ. Археол. и пр. 1881-82 г., стр. 20.

<sup>&</sup>lt;sup>8</sup>) Ивановъ, 12.

Среди мёстныхъ крестьянъ ходитъ разсказъ, что въ очень давнее время жившій вблизи старикт, по имени Евсюкъ, разъ видѣлъ вышедшаго изъ-подъ камня чудского человёка, который сказалъ ему по-пермяцки: "Евсюкъ, а Евсюкъ! Сетъ мемъ юръ сёнсъ, та ме кунмъ корчага деньгаасъ выкасю" (т. е. дай мнѣ человёка съёсть, такъ я тебѣ три корчаги денегъ выкачу")<sup>1</sup>).

Въ другихъ мъстностяхъ губернін, на сколько до сихъ поръ извъстно, преданій о чуди вовсе нътъ. Алабинъ, описывая одно яранское городище, съ удивленіемъ отмъчаетъ, что мъствое населеніе совстмъ не знаетъ объ этомъ народъ<sup>3</sup>).

Итакъ, въ тѣхъ мѣстностяхъ, гдѣ населенію извѣстно имя чуди, о ней говорятъ или какъ о народѣ очень древнемъ, издавна поселившемся на сѣверѣ губерніи и по истокамъ Камы, или какъ о народѣ сравнительно позднѣйшемъ, жившемъ по среднему теченію Камы до прихода сюда русскихъ, что могло случиться не ранѣе второй половины XVI в.<sup>3</sup>).

Судя по находкамъ монетъ, время процвътанія верхне-камскихъ и чепецкихъ чудскихъ поселеній относится къ VII — Х вв. и слёдовательно совпадаетъ съ расцвътомъ болгарской культуры вообще.

Раскопки показывають, что вещи совершенно одинаковаго типа безразлично попадаются и въ болгарскихъ городахъ, и на чудскихъ городищахъ. Вся разница между находками состоить въ томъ, что въ первыхъ встричается значительно болие издили восточнаго типа, а во вторыхъ мъдныхъ подвъсокъ и идоловъ, вслъдствіе чего пока нътъ никакой возможности выдълить веши спеціально-болгарскія и спеціально-чудскія. Среди чепецкихъ находокъ вещами болгарскими и вообще восточнаго происхожденія можно бы, кажется, считать слёдующія: монеты, блюда, серебряные перстни съ вставками и характерными гроздеобразными украшеніями, серьги, разноцвётныя бусы, глиняные тонкой работы сосуды (между прочимъ и остродонные), большія серебряныя украшенія въ видъ жгута и пр. Мъстными или разсчитанными на вкусъ чуди - потребителей можно бы, кажется, признать изъ находокъ слъдующіе предметы: грубыя костяныя стрёлы, кодочиги и болёе изащныя вещицы и украшенія изъ кости (гребни, уховертки, ложки, пуговицы), мёдные литые идолы обще-чудскаго типа (чаще въ видъ хищной птицы, иногда въ видъ человъка), столь любимыя всъми финскими племенами привъски въ видъ пронизокъ, птицъ и кониковъ съ шумящими лапчатыми и бубенчико-образными подвёсками, орнаментированныя спиральными и гроздеобразными украшеніями, кръпкая глиняная посуда, каменныя пряслицы, точильные камни и разныя подёлки изъ желёза въ видё ральниковъ, замковъ, стрёлъ, небольшихъ ножиковъ, колецъ и пр. Самыми характерными чудскими вещами намъ представляются идолы и металлическія украшенія.

Какъ полуземледѣльческій, полузвѣроловческій народъ, не сплоченный стройнымъ политическимъ устройствомъ, интересами торговли и промышленности, чудь селилась

<sup>1)</sup> Спацынъ, Чудскія древности въ Зпоздинскомъ край. Ват. Вид. 1889, 62.

<sup>&</sup>lt;sup>8</sup>) Bar. Bbg. 1865, 19.

<sup>3)</sup> Спицынъ, Къ исторія вятскихъ янородцевъ, стр. 42-45.

отдёльными родовыми группами, и потому нигдъ на Камъ мы не находимъ признаковъ такихъ большихъ городовъ, какіе знаемъ въ ея низовьѣ и на Волгѣ. Чудь раскинула по берегамъ заселенныхъ ею ръкъ и ръчекъ съть небольшихъ городищъ, служившихъ, вёроятно, не столько укрѣпленіями, сколько центрами административными. торговыми и судебными. Весьма возможно, что даже самое искусство построенія такихъ городищъ перенято чудью отъ другихъ народностей, напр. отъ твхъ же болгаръ. которымъ для удобства сношеній съ чудью необходимо было имъть въ ихъ земль факторіи, замки; быть можеть они принадзежали заже не самой чули, а поселившинся среди нихъ болгарскимъ князьямъ или намъстникамъ<sup>1</sup>). Хотя съверо-восточныя финскія народности съ глубокой древности умъли строить городища, очевидно нужданесь въ нехъ, в, въроятно, по Камъ найдутся городища той же чуди, относящіяся къ отдаленному времени, но постройка чепецкихъ и верхокамскихъ городищъ вполнъ своеобразна и обличаетъ болѣе искусную и болѣе культурную руку строителей. Ко времени заселенія Чепцы, чудь уже усвоила этоть типь укрѣпленій и перенесла его сюда въ такой чистотъ, что чепецкія городища по устройству вполнъ аналогичны съ камскочудскими, и только некоторыя изъ нихъ, по своеобразнымъ условіямъ мёстности. отступають оть этого, ставшаго традиціоннымь, типа. Чудское городище почти всегда помъщается на остромъ высокомъ мысу, огражденномъ съ доступной стороны однимъ. двумя, иногда тремя массивными валами. Между этими валами нервако находится столь значительное разстояніе, что невольно приходить въ голову возможность провести аналогію ихъ сооруженія съ исторіей расширенія древнихъ русскихъ городовъ: когда первый, пріютившійся около самыхъ стёнъ города посадъ усиливался, его обводили острогомъ, и ставили новый острогъ, когда образовывался значительный второй посаль: то же. въроятно, бывало и на чудскихъ городкахъ. Площадка чудскихъ городищъ имъетъ всегда значительно большіе размёры, чёмъ площадки извёстныхъ намъ старыхъ городищъ финскихъ племенъ. Среднею длиною ез принимаемъ 50 саж.; это составитъ плошаль. на которой можетъ раскинуться довольно сложное административно-промышленное поселение, помъститься нъсколько избранныхъ семей и, въ случаъ налобности, здёсь можеть укрыться на время нёсколько соть человёкь. Самая характерная черта чудскаго городища — это его уступы (одивъ, два или три, смотря по высотъ мыса), которыми снабжались его скаты; одинъ бывалъ всегда близко отъ площадки. Предполагають, что такие уступы строились для удобства защиты оть непріятеля: обитатели городища могли встрётить врага еще на нижней площадкё, уступивъ ее, могли занять вторую, послё третью; но намъ представляется болёе естественнымъ думать, что уступы строились въ тёхъ видахъ, чтобы бока городищъ не осыпались, и еще для того, чтобы сдёлать подъемъ вверхъ болёе затруднительнымъ. Всё уступы теперь уже обвалились, но по остаткамъ ихъ можно думать, что они не были широки. Изъ извъстныхъ намъ ченецкихъ городищъ такой типъ имвютъ напр. Балезинское, Учка-карское, Игна-карское. Ифкоторыя другія, напр. Донды-карское, Пор-карское, расположены на сравнительно низкой мёстности, почти плоской, и слёды укрёпленія ихъ валами слабы.

') Они могли быть до ифкоторой стенсии также тамъ, чёмъ были встарину наши острожки.

искусственныхъ уступовъ не замётно. Чепецкія чудскія городища тянутся вдоль теченія рёки и нёсколько отступая отъ него, главнымъ образомъ по ея правому берегу, между устьями впадающихъ въ Чепцу рёчекъ Лозы и Лемы, слёдовательно на довольно ограниченномъ районё. Линія городищъ доходитъ до р. Косы, далёе которой несомнённо чудскихъ городищъ и вообще чудскихъ древностей пока не найдено.

Новъйшіе насельники страны, вотяки, приписывають чудскія городища свонмъ князьямъ — богатырямъ и дали имъ вотскія названія; техпическое вотское названіе городищъ "кар илъ", т. е. укръпленная городомъ вершина. Пермяки называють ихъ "кор-илъ", а зыряне сысольскіе — "курила"; такимъ образомъ ясно, что названіе "кар-илъ" не мъстное и не вотское, а обще-чудское.

На городищахъ нерёдко залегаетъ толстый культурный слой, въ которомъ вмёстё съ черепками, обломками костей, углемъ разсёяны различныя мелкія вещи чудскоболгарскаго типа. Такъ какъ площади городищъ довольно значительны, а вещи лежатъ на нихъ скупо, то раскопка ихъ продолжительна и требуетъ много средствъ. Коллекціи здёсь собираются проще путемъ покупокъ случайно найденныхъ предметовъ. Цочти всё городища распахиваются, и соха вмёстё съ дождемъ постоянно извлекаютъ изъ почвы такія вещи, которыхъ изслёдователь не найдетъ и продолжительными раскопками. Конечно, крестьяне поднимаютъ изъ находокъ лишь то, что имъ нравится или представляется цённымъ, пренебрегая всёми другими.

Находки дёлаются не только на площади городища, но нер'ёдко и за валомъ, что показываетъ, что городища имёли до нёкоторой степени значеніе старыхъ нашихъ "градовъ"<sup>1</sup>). Для изученія чудской культуры, конечно, всего важнёе тё находки, какія дёлаются въ старинныхъ чудскихъ могилахъ. Чудскихъ кладбищъ открыто довольно значительное количество, какъ на Чепцё, такъ и на Камё, и раскопки на нихъ уже дали цённый научный матеріалъ.

Древности чепецко-камской чуди стали извёстны въ литературё съ 60-хъ годовъ, благодаря сдѣланнымъ въ это время находкамъ монетъ и серебряныхъ вещей, но находки эти, при обиліи нетронутыхъ археологическими изслѣдованіями мѣстъ, не вызвали дальнѣйшихъ розысканій. Торгующіе между вотяками татары и вятскіе купцы внали о находкахъ подобныхъ вещей много ранѣе, чѣмъ ученые. Множество безцѣнныхъ для науки и искусства чудскихъ предметовъ, находимыхъ прежде въ далеко большемъ, чѣмъ теперь, количествѣ, переплавлено казанскими и пермскими серебренниками на издѣлія и въ слитки. Слухами о находкахъ кладовъ изъ серебряныхъ вещей полонъ весь Глазовскій уѣздъ, и сдѣлавшіяся намъ извѣстными находки показываютъ, что эти слухи имѣютъ значительное основаніе. Говорятъ, что скопленіе серебра у вотяковъ, нынѣшнихъ обитателей края, бывало такъ велико, что они изъ этого металла дѣлали даже предметы обыденной жизни. Въ 70-хъ годахъ нѣкоторое количество чудскихъ вещей было собрано въ Глазовскомъ уѣздѣ гг. Ивановымъ, Радановымъ и Теплоуховымъ, но основательное изученіе мѣстныхъ древностей начинается только

<sup>&</sup>lt;sup>1</sup>) Для изслёдователей замётимъ, что на чудскихъ городищахъ культурные оползни рёдки, и находки на склонахъ бываютъ скудиёе, чёмъ на площадкё.

съ 1886 г., когда ими занялся инспекторъ главовскихъ народныхъ училищъ Н. Г. Первухинъ)<sup>1</sup>.

Обозрѣніе лично извѣстныхъ намъ чудскихъ древностей начнемъ описаніемъ городищъ.

1 и 2) Два городища у с. Поломскато отмёчаеть въ своей книгѣ о вотякахъ г. Верещагинъ<sup>3</sup>). Одно называется "Чемошуръ" и находится въ 3 в. отъ села по направленію къ Глазову, въ верстѣ отъ тракта, вблизи такъ назыв. "Красной" горы, между двумя глубокими оврагами. Валъ саж. (аршина?) 4 высотой и до 10 длиной. Форма площади напоминаетъ половину овала (?). Второе городище, называемое "Гыркесъ-шуръ", находится въ верстѣ отъ Чемошура, близъ большой дороги, откуда и можетъ быть ясно разсмотрѣно. Типъ городища тотъ же. По вотскимъ преданіямъ, на городищахъ этихъ жили ихъ князья. Были и находки на городищахъ (серебряныя кольца и пр.), но не сохранены; это подтверждаютъ и свѣдѣнія Стат. Комитета<sup>5</sup>). На Ярославскій Съѣздъ г. Первухинымъ изъ окрестностей одного изъ этихъ городищъ (Каравалеса) доставлена монета Хозроя Пурвиза (590 — 628)<sup>4</sup>).

3) "Карилъ" находится близъ с. Балезинскаго, на одномъ изъ высокихъ мысовъ. входящихъ здёсь въ долину Чепцы. Площадка 44 саж. длиною и болёе 20 шириною; поката къ концу мыса, гдъ вслъдствіе этого современемъ собрался весь культурный слой, залегавшій прежде на площадкъ болье или менье равномърно. Валь по верху ниветь 35 саж. дляны, несколько дугообразенъ, массявенъ; слабо выраженный ровъ незамѣтно сливается съ окружающимъ полемъ. Самое оригинальное въ конструкція Балезинскаго городища — его уступъ, который совершенно правильною и даже изяшною горизонтальною линіей огибаеть городище съ объихъ сторонъ, въ недалекомъ разстоянія отъ площадки<sup>5</sup>). Теперь уступъ такъ замѣщенъ землею, что точную ширину его невозможно опредѣлить, но на концѣ площади она и теперь не меньше сажени. До вала или въ ровъ уступъ не доходитъ, особенно съ правой стороны, такъ какъ вѣроятно это представляло бы неудобство въ стратегическомъ отношеніи. Овраги по ту и другую сторону городища очень круты и глубоки даже теперь, несмотра на то, что они уже значительно занесены землею и органическими остатками. Въ общемъ городище производитъ впечатлѣніе сооруженія красиваго и величественнаго. Съ него далекій видъ на Чепцу.

Въ нѣкоторыхъ мѣстахъ городища произвелъ значительныя роскопки мѣстный житель г. Кротовъ, человѣкъ предпріимчивый и любознательный. Онъ не нашелъ здѣсь того, что ожидалъ встрѣтить, довѣряясь общему предположенію мѣстныхъ крестьянъ, но своими шурфами весьма облегчилъ предварительное изслѣдованіе городища въ археологическомъ отношеніи. Вырытая г. Кротовымъ въ валу глубокая яма,

<sup>&</sup>lt;sup>1</sup>) На верховьяхъ Камы раскопками въ 1888 г. занимался, по поручению Московск. Археол. Общества, учитель А. Н. Шатровъ.

<sup>&</sup>lt;sup>2</sup>) Верещанинъ, Вотяки сосновскаго края, 100.

<sup>3)</sup> Новыя свёдёнія, 24.

<sup>4)</sup> Указатель выставки, 15.

<sup>&</sup>lt;sup>5</sup>) Смотря по наклону площади городища, уступъ тянется отъ нея на разстояние отъ 8-хъ до 6 саж.

ничего, конечно, не дала, но шурфы, пробитые на площадкѣ до самаго материка, глубиною иногда въ сажень, показали, что культурный слой на городищѣ весьма слабъ и что онъ отъ вала передвинулся къ самому концу мыса. По двумъ обнаруженнымъ въ стѣнкахъ ямъ чернымъ прослойкамъ можно заключить, что передвиженіе культурнаго слоя произошло ночему-то въ два раза, а не постепенно. Всего содержательнѣе та часть его, которая опустилась на скатѣ городища до уступа; здѣсь болѣе черепковъ, костей, здѣсь же въ небольшомъ количествѣ найдены и вещи (костяныя стрѣлы, желѣзный ножъ, миніатюрные щипчики и еще кое-что). Надѣясь на болѣе любопытныя открытія, г. Кротовъ пробилъ шахту подъ самую площадку городища со стороны мыса, но эта, стоившая большихъ издержекъ, работа показала лишь почвенный составъ отрога, на которомъ городище расположено, — именно оказалось, что онъ состоитъ изъ довольно слабаго песчаника. Нѣсколько ранѣе г. Кротова въ 1885 г. раскопку городища предпринялъ Н. Г. Первухинъ.

По своему оригинальному виду и близости русскихъ поселеній Балезинское городище уже давно обратило на себя вниманіе. Зябловскій упомянуль о немъ въ 1810 году, сообщивъ при этомъ, что вотяки считаютъ городище "остаткомъ ихъ древняго жилища" и называютъ его "Курепла"<sup>1</sup>). Въ 1838 г. Вятскія Вѣдомости сообщали, что "близъ с. Балезина, при небольшомъ истокѣ, впадающемъ въ р. Инзу (?), находится городище Курила"<sup>3</sup>). Очень краткое описаніе городища даетъ Памят. книжка за 1870 г. (стр. 109), послѣ чего въ отчетѣ Статист. Комитета за 1873 г. (стр. 15) появляется уже довольно подробное описаніе его.

4) Сабанчи-каръ находится въ окрестностахъ Глазова. Благодаря особенному характеру мѣстности, городище имѣетъ довольно своеобразный видъ. Занимаемый городищемъ мысъ вначительно расширенъ къ концу, но когда-то, отъ дѣйствія родниковъ, часть тупого конца его обвалилась книзу, образовавъ на немъ дугообразную выемку, вслѣдствіе чего теперь съ обовхъ угловъ конца мыса спускаются внизъ оригинальные отроги, по которымъ очень удобно спускаться съ городища и подниматься на него. Городище находится между неглубокими и широкими оврагами, и площадь его замѣтно наклонена къ правому скату, на которомъ вслѣдствіе этого и можно замѣтить оплывы, впрочемъ небольшіе. Валъ дугообразенъ, постепенно сливается съ площадкой и вслѣдствіе этого ясенъ лишь со стороны рва. Ровъ широкій, постепенно сливающійся съ полемъ. Находки незначительны; культурный слой слабъ.

5) Вблизи Глазова у дер. Солдыри находится огромный и богатый находками Изна-карз. Городище занимаеть большой продолговатый мысь, выходящій въ долины рч. Пызепа и Чепцы, и укрѣплено двумя валами, находящимися другь отъ друга на значительномъ разстояніи, прямыми и тецерь настолько низкими, что они замѣтны лишь съ тыла городища, со стороны рвовъ, которые тоже очень не ясны. Г. Первухинъ вблизи площадки на концѣ мыса отмѣтилъ существованіе уступа, но мы не могли убѣдиться, что онъ дѣйствительно есть. Культурный слой на площадкѣ городища

10

<sup>1)</sup> Зябловскій, 86.

<sup>&</sup>lt;sup>2</sup>) BAT. Big. 1838, 25.

истала нассиють и, несмотря на то, что уже давно распахивается, объщаеть иногія нахмани. Масто предполагаенаго уступа покрыто толстыть слоень черновена. На скагахь городища повидиному нельзя ожидать большихъ находокъ; наиболёе содержагольный альный слой найдень на правой сторонё площадки.

Питересныя серебряныя, мёдныя и каменныя вещи уже найдены какъ на городащё, такъ и около него, по несомнённо, что яхъ будетъ открыто значительно болъс. и вообще Пгнакарское городище на ряду съ Дондыкарскимъ и Учка-карскихъ заслуживаетъ на нашъ взглядъ самаго серьезнаго вниманія изслёдователей.

Дохорная книга 1615 г. отибчаеть "Солдарское городище надъ р. Чепцею". Въ немъ гогда было 7 вогскихъ дворовъ; теперь Солдарская дер. огромная. Вброятно, го же городище отибчается въ литературѣ подъ именемъ Илкотары, о которомъ нервое дечатное извѣстіе появилось уже давно. Забловскій въ 1810 г. пишетъ: "Городище Илкотара разстояніемъ отъ города около 10 в. на правой сторонѣ Чепцы, гиѣ гечетъ Шиза. Укрѣплено частью крутыми валами, а частью горою. Кромѣ нѣкогораго числа бугровъ, находящихся внутри градскаго укрѣпленія, въ немъ нѣтъ никакитъ достоланатныхъ развалинъ-"). Въ 1838 г. о немъ сообщалось: "въ 5 в. отъ Гламма на восточной сторонѣ р. Чепцы находится городище Илкотара. Съ западной стороны его защищаетъ крутизна горы, на югъ лежитъ глубокая долина, по когорой гечетъ р. Каза, слединяющаяся съ источниками Чепцы (?). Говорять, что прежде ваходнан тамъ серебряныя и мѣдныя вещи и земледѣльческія орудія<sup>са</sup>).

6) Ушклиз у дер. Б. Богатырской, извѣстной подъ этимъ названіемъ и въ дозорной книгъ 1615 г. Малаховъ отъ одного вотяка слышалъ такое преданіе: "на горѣ у этой деревни въ древности жилъ богатырь-вотякъ, самый старшій надъ всёми вотяками. Тутъ у него была крѣпость. Онъ самъ звѣровалъ и ходилъ по вотикамъ повѣратъ, какъ они шайтану молятся. Цотомъ у него не стало духу, крѣпости. Тогда вотяки вкали дарскую жену Катерину"<sup>3</sup>)

7. Учка-кара у дер. Бушианъ, также извъстной по дозорной 1616 г., гдъ отиъчено: "дер. на Бушианъ, на старонъ городищъ, въ ней 7 дворовъ". Это великоиълное городище Игка-кърскаго типа, тоже большое и тоже съ двумя далеко отстоящини дру.» отъ друга невысожния залани, расположенное на оченъ живописномъ мысу, нежду берегомъ Чепцъ и отлогимъ оврагомъ. Мы не встръчали городища, которое восямо бы на себъ такой живой отпечатокъ старины. Вглядитесь въ него, отойдя на другую сторону окрага, и выхъ до илизан ясно покажется, что городище еще обитаемо сконии прежними насельникъ, если бы предъ вашими глазами вновъ закнита на агой широкой и веселой площалът жива, широкая жизнь.

Кока городища допольно отлоги и илуть двуми скатами. Въ концѣ мыса идеть замѣтими уступъ, можетъ быть искуственный. Находки на Учка-карѣ довольно иногочислены и интересны: культурный слой значительный, хотя не въ такой мѣрѣ, какъ

is intermeted in the

to Bar. Bhe. 1888, 25.

AL MARANNE, HE ANTIVIOLE. KAT BAT' APAR. CTT. 22.

интересные предметы чудской культуры въ довольно значительномъ количествъ номеровъ; позднъе въ городищъ сдъланы были новыя находки.

13) На верховьяхъ той же Убыти нами раскопано въ 1887 г. городище Поркаръ, находящееся бливъ дер. того же имени, въ парвинскомъ приходъ.

Городище расположено на выдающейся по своему положенію мѣстностн. Оно занамаеть верхнюю площадку очень высокаго холма, спускающагося правильными отлогостами по тремъ сторонамъ. Лѣвая отлогость постепенно переходить въ живописный лужокъ, правая круче, но лицевая, третья сторона еще круче и спускается въ глубокую долину рѣчки такъ, что городище какъ бы висить надъ нею. Видъ съ городища и теперь хорошъ, но онъ загороженъ огромными, выросшими на скатѣ, деревьями. Это одно изъ живописнѣйшихъ вятскихъ городищъ.

Валъ не высокъ, съ слабо загнутыми концами, длиною до 24 саж. Ровъ почти запаханъ и мало замътенъ. Длина площадки городища до 30 саж. Площадка продолговата и несколько выпукла, такъ какъ постепенно спускается къ склонамъ, распахивается. Почва ся глинистая, мъстами черноземная. Культурный слой сползъ на правый и на лѣвый склоны. На первомъ онъ вмѣстѣ съ черноземомъ образовалъ слой до аршина глубины, почему здёсь и начаты были первыя раскопки, но оказалось, что находки тутъ рёдки и незначительны (всего болёе найдено костей животныхъ) и потому было обращено исключительное вниманіе на лівую сторону. Она такъ поката, что распахивается, и покрыта довольно хорошимъ черноземнымъ слоемъ. Рабочіе были разставлены въ линію почти посрединь спуска, именно тамъ, гдъ шелъ край застанной полосы, и затёмъ они постепенно поднимались вверхъ, перебирая руками землю и отбрасывая ее внизъ. Культурный слой лежалъ на склонъ не ровно; мъстами онъ оказался довольно цёлымъ, мёстами сильно перепаханнымъ; найдена была полоса сравнительно содержательная, но за-то было не мало мъсть, гдъ не попадалось ничего. Въ нѣкоторыхъ мѣстахъ слой имѣлъ до аршина въ отвѣсѣ. Проработавъ нѣкоторое время въ указанномъ мъстъ, рабочіе затъмъ оставили почти нетронутою выше лежащую полосу (такъ какъ, по развёдкѣ, она оказалась малосодержательною) и принялись за раскапывание въ прежнемъ порядкъ слоя, лежащаго близъ самой площадки, который оказался хорошо промытымъ водою и потому находокъ здёсь сдёлано болёе. Предприняты были развёдки и на лицевой сторонё городища. Здёсь оказался толстый слой чернозема, совершенно лишенный находокъ; въ немъ не нашлось даже костей и черепковъ. Благодаря усердію рабочихъ и особенно любителей татаръ изъ сосъдней деревни, съ увлеченіемъ принявшихся раскапывать городище въ разныхъ мёстахъ, оно было изслёдовано основательно, не нельзя сказать, чтобы находки въ общемъ были богаты. Любопытно то, что большинство находокъ подняты въ обложкахъ или измельченномъ видъ. Найдено: 1) 10 костявыхъ кодочиговъ, нъкоторые съ украшеніями: 2) двъ костаныя вязальныя иглы и шило, 3) обломокъ костяной гребенки, 4) костаная бусина, 5) костаныя стрълки, 6) ручка отъ какого-то костанаго орудія, 7) гладкій черепокъ болгарскаго сосуда взъ красной глины, 8) обломокъ формы для литья, 9) желёзная плетеная пряжка позднёйшаго происхожденія, 10) болгарскія стекляныя бусы, 11) мелкіе обломки мёдныхъ украшеній, 12) 3 точильныхъ камня, 13) обло-

.

мокъ желѣзнаго предмета, 14) 4 желѣзные ножа, 15) 3 желѣзные наконечника стрѣлъ, 16) обломки желѣзныхъ предметовъ, между прочимъ часть замка отъ кремневаго ружья и чугунный азычокъ отъ колокольца, 17) желѣзное огниво, 18) 3 черепка отъ тиглей. Покупкой пріобрѣтены: 19) литое мѣдное изображеніе хищной птицы, 20) мѣдная цѣпочка<sup>1</sup>).

Различныхъ желѣзныхъ обломковъ позднѣйшаго времени, въ родѣ напр. подковы, скобки отъ сундука и пр., найдено. было довольно много, и это обстоятельство заставляетъ сдѣлать предположеніе о возможности здѣсь поселенія сравнительно недавняго. Изъ костей на городищѣ всего болѣе найдено лошадиныхъ, свиныхъ и коровьихъ; поднятъ черепъ собаки.

Находки на городищѣ крестьянамъ были извѣстны давно. Раскопокъ на немъ пе было, но вещи находимы были въ черноземѣ, который крестьяне брали отсюда для парниковъ. Указываютъ на находки ральниковъ, ножей, мѣдпыхъ литыхъ изображеній, кодочиговъ, цѣпочекъ и пр. О. Дерповъ, сдѣлавшій недавно развѣдку на поркарскомъ городищѣ, доставилъ отсюда г. Первухину мѣдную привѣску и серебряную вешицу въ видѣ небольщаго цилиндра съ колечкомъ на днѣ. Черепки поркарскаго городища крупные и толстые, сѣрые и красные, съ крупною раковинною примѣсью. Орнаменты ихъ: 1) шнуровой, 2) отдѣльными кружками, 3) зубчатый (волнистый и вкось). Края сосудовъ встрѣчены и прямые, и съ поясами; иногда они снабжены зубчиками. Изрѣдка встрѣчаются сосуды съ прямымъ дномъ. Найдены обломки сосудовъ, вполнѣ аналогичныхъ съ меньшими сосудами съ Пижемскаго городища: та же величина, толщина стѣнокъ, грубость обработки и цвѣтъ.

14) У с. Укана находится городище съ тёмъ же названіемъ Поркаръ, въ оврагѣ, близъ дороги. По слухамъ, городище это было кёмъ-то нѣсколько лѣтъ тому назадъ раскопано. Въ двухъ верстахъ отъ городища недавно сдѣланы находки блюдъ и другихъ серебряныхъ вещей, между прочимъ нѣсколькихъ монетъ X в. Мѣстные вотяки Поркаромъ называютъ всю возвышенность, идущую по берегу рѣчки между дер. Кичинской и Уканомъ.

15) Еще Пор-каръ находится при д. Кара-вай (т.-е. гнѣздо давай) въ Зятцынскомъ прих. Малмыжскаго уѣзда. Вотяки разсказываютъ, что ихъ предки когда-то взяли этотъ Пор-каръ, а сами они только педавно перестали собираться на валъ и праздновать побѣду (?) кумышкой<sup>2</sup>).

16) "Городокъ" у дер. Городищенской Мухинской волости Слободск. увзда на правомъ берегу Косы. Городище расположено на верху овальнаго, довольно высокаго, поросшаго лёсомъ холма, стоящаго у берега р. Косы совершенно отдёльно отъ ближайшей возвышенности и потому имѣющаго видъ огромнаго кургана. Правый склонъ холма крутъ и спускается прямо въ рѣчку, лѣвый сильно осѣдаетъ, вслѣдствіе чего не такъ крутъ и очень удобенъ для подъема на верхъ. На правомъ склонѣ еще ясны

<sup>1)</sup> Укаватель выставки при Ярослав. съёздё, стр. 127.

<sup>&</sup>lt;sup>3</sup>) Вят. Від. 1674 г., II. О другихъ Глазовскихъ городищахъ и находкахъ на нихъ см. Указатель выставки при VII Археол. Събядѣ стр. 130—134 и статьи г. Первухина: "Мѣстности Глазовскаго увздя, замѣчательныя въ археолог. отношенін". Вят. Від. 1889, 86—88.

слѣды, опоясывавшаго площадь городища, уступа, на лѣвомъ они уже исчезли. Въ тылу холма находится не широкій, но очень отлогій и удобный снускъ внизъ; для укрѣпленія городища съ этой стороны здѣсь насыпанъ серповидный валъ во всю длину его площадки. Валъ такъ изрытъ, что невозможно возстановить первоначальную вышину его. Площадь городища въ длину тянется до 25 саж., а въ ширину имѣетъ болѣе 10 саж. Вся она изрыта, во всевозможныхъ направленіяхъ, не только ямами (очень глубокими), но и длиннымъ рвомъ. Кладоискатели отыскиваютъ здѣсь богатырское жилье и, по словамъ крестьянъ, уже докопались до крыши его. Крестьяне Городищенской деревни относятся къ своему городищу<sup>1</sup>) вообще съ живѣйшимъ интересомъ и вполнѣ увѣрены въ возможности отыскать въ немъ сокровища.

О находкахъ мелкихъ вещей не слышно. Наши развъдки въ 1888 г. показали, что мухинское городище вполнѣ безсодержательно. Съ большимъ трудомъ мы отыскали нъкоторое количество черепковъ и костей на правомъ склонъ и около вала, а на лѣвомъ не удалось ничего найти. Изъ найденныхъ черепковъ только одинъ оказался СЪ УЗОРОМЪ; ОДМАМЕНТЪ ЕГО АНАЛОГИЧЕНЪ СЪ УКРАШЕНІЯМИ НА ЧЕРЕПКАХЪ ЧУЛСКИХЪ ЧЕПЕЦкихъ городищъ. Другіе черепки вполнѣ аналогичны съ черепками средне-ватскихъ городищь (и потому принадлежность мухинскаго городища къ числу чудскихъ еще подвергается сомнѣнію). Мѣстные крестьяне вотяки говорять, что городокъ основань еще до поселенія ихъ какими-то разбойниками и что д'ёды ихъ начали заселять эту мъстность всего лътъ 200 тому назадъ. Въ 1865 г. крестьянинъ Евст. Рязановъ при распахивани лужка въ 30 саж. къ востоку отъ городища вынахалъ 6 круглыхъ, до половины витыхъ, серебряныхъ колецъ въ аршинъ длиною и въ 1/, дюйма толщиною; на одномъ концъ каждаго пояса были шестигранныя колбочки, на другомъ --- соотвътственнос кольцо или другое приспособление для застегивания<sup>3</sup>). Послё того нашлось много охотниковъ искать счастья на городищё и въ окрестностяхъ, но более уже ничего не нашли.

Преданій о городищё не извёстно никакихъ, но между жителями деревни съ давнихъ поръ существуетъ обычай праздновать на немъ время посёва яровыхъ хлёбовъ. Старики и женщины собираются на самый городокъ, гдё пируютъ и пляшутъ, а молодые внизу устраиваютъ скачку на лошадяхъ, а затёмъ присоединяются къ пирующимъ<sup>3</sup>).

Долина р. Косы общирная и веселая, берега ея круты и представляють иного удобныхъ для городищъ мысообразныхъ выступовъ.

17) Ошланское. Въ долинъ рч. Мырмыги, впадающей въ Вою, по полученнымъ нами свёдёніямъ, есть городище, вполнъ аналогичное по устройству съ Мухинскимъ. Онн укръплено двумя валами. Объ этомъ городищъ есть упоминаніе и въ мъстной литературъ, гдъ она отмъчена въ качествъ кургана. "Близъ с. Ошлань при рч. Мырмыгъ огромный курганъ, поросшій лъсомъ, съ явными признаками, что овъ былъ

<sup>&</sup>lt;sup>1</sup>) Который они называють "Городовъ" и "Курилъ".

<sup>&</sup>lt;sup>2</sup>) Кольца были представлены въ Археол. Комиссию и Рязановъ получилъ за нихъ 57 р. (по отчету -- 45 р.).

<sup>3)</sup> Отчетъ Комит. 1873, стр. 28. Новыя свѣдѣнія стр. 24.

устроенъ руками человѣческими. Окружные крестьяне твердо увѣрены, что въ немъ сокрыть кладъ, котораго многіе доискивались, но находили, говорять, только желѣвныя кольца и нѣкоторыя принадлежности конской сбрун").

Изъ Глазовскихъ чудскихъ могильниковъ намъ лично извёстенъ одинъ, именно Чем-шай, расположенный на вершинѣ холма между Игна-каромъ и Сабанчи-каромъ. Могильникъ этотъ весь неоднократно былъ перепаханъ, но находки на немъ все еще дѣлаются; отсюда въ коллекцію г. Первухина собраны весьма любопытные предметы. Въ той же мѣстности отмѣчено довольно много вятскихъ кладбищъ (шаймы), изъ которыхъ иныя могутъ оказаться также чудскими<sup>3</sup>).

Переходимъ къ перечисленію отдёльныхъ находокъ, сдёланныхъ въ районѣ чепецкихъ городищъ, и начнемъ съ находокъ монетъ.

Въ 1867 г. въ 38 в. отъ Глазова, на правомъ берегу Чепцы, крестьяниномъ Кестымской волости вотякомъ Лекомцевымъ при распахивани поля найденъ серебряный кувшинъ въ 5 фун. въсомъ, наполненный арабскими монстами, въсившими 10 ф. Кувшинъ былъ 6 верш. вышины; широкій въ основанія, онъ значительно суживался кверху; къ нему придълана была тонкая дугообразная ручка. Кувшинъ прекраспо сохранился, даже ручка не погнута, но надписей на немъ не оказалось. Благодаря находчивости и распорядительности станового пристава Юраги и исправника Ребиндера, драгоцённая находка, едва не попавшая въ руки скупщиковъ, доставлена была въ Археологическую Комиссію, которая выслала доставившему ее вотяку 600 р., а Юрага н Ребиндеръ получили за заботливое сохранение находки по Высочайшему подарку. Сообщая объ этой находкъ, Вятскія Въдомости говорять: "Находки древностей въ Глазовскомъ убздб — не редкость, такъ какъ крестьяне вотяки сбываютъ найденныя золотыя и серебряныя вещи тайкомъ татарамъ купцамъ и притомъ за бездёнокъ<sup>3</sup>). Часть монеть распоряженіемъ губернатора была отослана для опредёленія въ Казанскій университеть, который отвётиль, что присланныя монеты чеканены во времена владычества арабовъ на востокъ въ гг. Реъ, Балкъ, Самаркандъ и Багдадъ, при калифахъ изъ рода Оммайядовъ и Аббасидовъ: Валидъ, Аль-Мансуръ и др. въ 90, 91, 152 и 211 гг. годжры '). Затёмъ кладъ былъ подробно описанъ Тизенгаузеномъ въ "Древностяхъ", издаваемыхъ Московск. Археол. Обществомъ. Онъ прежде всего замѣчаетъ, что "эта интересная находка есть, сколько мнё извёстно, первая въ этомъ родё, дошедшая до насъ изъ Ватской губернія". Въ кувшинъ оказалось: серебряный слитокъ въ 18 зол. и до 1500 серебр. монеть. Монеты, за исключеніемъ 180 совершенно потертыхъ экземпляровъ, большею частью превосходно сохранились. Изъ нихъ двѣ древнѣйшія

<sup>1)</sup> Памятная книжка 1860, 149. Близъ дер. Лапотной Екатерин. вол. Нолинск. уйзда существуеть между оврагомъ и берегомъ рч. Курчумки какая-то грива 180 саж. дливою и 7 саж. шириною, которую мѣстные жители называють городищемъ. Добавочное замъчаніе: Какъ Мухипское, такъ и Ошланское городища, по послёднимъ даннымъ, приходится выдѣлить изъ группы чудскихъ и отнести въ средне-вятскимъ.

<sup>\*)</sup> См. напр. Новыя свёдёнія, 36—39. Программи стр. 27. Подробныя свёдёнія въ статьё г. Первухина. Слёдуеть еще уномянуть о двухъ древнихъ кладбищахъ блезъ д. Зпоннской и при поч. Шабаковскомъ, указенныхъ въ Витск. Вёдом. 1851, 40. Какое то "доисторическое кладбище въ 1'лаз. уёздё" описываетъ Гильдебрантъ въ Древн. и Нов. Россіи 1876, 10.

<sup>3)</sup> BAT. BBg. 1867, 47.

<sup>4)</sup> Bar. Big. 1868, 1.

принадлежать къ числу сассанидскихъ монеть (одна Гормизда IV 587 по Р. Хр., другая — Хозроя II 619 г.), двё къ отдёлу табаристанскихъ владётелей Хурпида и Омара, 200 чеканены умейздскими и болёе 800 аббасидскими халифами, а остальныя, въ томъ числё и новёйшая во всемъ кладё (843—844 г.), государими тагеридской династів. Между халифскими монетами нашлось много отчасти не изданныхъ, отчасти весьма рёдкихъ экземпляровъ'). Въ 1870 г. Археолог. Комиссія выслала въ Ватскій музей 309 монетъ изъ кестымскаго клада при подробной описи. Они были раздёлены на 3 группы: 1) монеты умейздскихъ халифовъ, чеканенныя въ Васитѣ 90—129 (708—746) гг., 2) монеты аббасидскихъ халифовъ: Абуль-Аббаса, Мансура, Мегди, Гаруна, Амина, Мутасымъ-Биляха, битыя въ Куфѣ, Бафѣ, Мухаммедіи, Банхѣ, Зеренджѣ, Самаркандѣ, Бухарѣ, Испагани въ 750—834 гг., 3) монеты тагеридовъ, чеканенныя въ Самаркандѣ, Шашѣ, Мервѣ, Мухаммедіи 834—840 гг.<sup>\*</sup>).

Конечно, и раньше, и послѣ кестымскаго клада были находимы другіе, и мѣстные жители могутъ многое поразсказать объ этихъ крупныхъ находкахъ. Еще болёе было нахольно отабльныхъ экземпляровъ монетъ, которые исчезали также безслёдно, какъ и клалы. и потому ихъ сохранилось небольшое количество. Извъстна находка арабскихъ монетъ, сдѣланная въ 50-хъ годахъ около самаго Глазова. изъ которой много экземпларовъ поступило къ г. Максимовичу, а отъ него въ Ватскій музей, гдъ онъ и погибли<sup>3</sup>). Нѣкоторое количество арабскихъ монетъ хранится у мѣстныхъ жителей, особенно у священниковъ, кой-какія попали чревъ Стат. Комитеть и г. Первухина на Ярославскій Съйздъ. Пять серебряныхъ монеть, найденныхъ (кажется) на Уканскомъ Поркарѣ, оказались првиадлежащими: одна Абуль Хусейнъ Ахмеда изъ династіи Бувейгидовъ, бита въ Мухаммедін въ 320—356 (933--968 гг.), другая — поддѣлка X в. подъ монету саманидскаго эмира, третья — Мансура, эмира саманидскаго (961—976 г.), четвертая — саманидскій диргемъ эмира Абдулъ-Мелика с. Нуха, бита въ Бухарѣ въ 349 (960) г., пятая — саманидскій диргемъ эмира Мансура, бить въ Эндерабо въ 360 (971) г. ). Три аббасидскіе диргема, оставшіеся у дітей г. Максимовича, оказались принадлежащими ко времени: одинъ — халифа Эль-Мегди (битъ въ Керманъ́ въ 784 г.), другой — ко времени того же халифа (битъ въ Мухаммедін въ 780 г.), третій — омайядскаго халифа Гизама с. Абдуль-Мелика (бить въ Васить въ 738 г.). Въ могильникъ "Шай-гуресь" близъ Игринскаго правленія найдена монета хана Джанибека (1313—1340), битая въ Сарав. Близъ Поломскаго городища найдена монета Хозроя II Пурвиза (590-628 гг.), битая въ Ширазѣ. Изъ Ягошурскаго клада были доставлены на Ярославскій Събздъ 6 арабскихъ монеть: Хозроя II Пурвиза, аббасидскій диргемъ халифа Абу-Джафаръ Мансура, битый въ Басръ въ 763 г. н оммайядскій диргемъ Іезида II сына Абдулъ-Мелиха, битый въ Васить въ 721 г. н еще три монсты Хозроя Пурвиза. Кромъ того г. Первухинымъ были представлены на

<sup>1) &</sup>quot;Древноств" т. II вын. 1, 55-56.

<sup>&</sup>lt;sup>9</sup>) Вят. Вѣд. 1870, 100.

<sup>&</sup>lt;sup>8</sup>) Смотритель музея отозвался, что онѣ унесены посѣтителями.

<sup>4)</sup> Указатель выставки при Яросл. Сътодъ, стр. 1.

Съёздъ изъ Глазовскаго уёзда двё монеты Бирди-Бека (1364 г.) и Джани-Бека (1348 г.<sup>1</sup>). Нёсколько монеть изъ Кестымскаго клада переданы намъ въ подарокъ живущимъ въ Вяткё частнымъ лицомъ. Весною 1885 г. кладъ изъ 406 куфическихъ монеть и обломка серебрянаго шейнаго кольца найденъ въ д. Богдановской, Тыловайской вол. Сарапульскаго уёзда, стоящей на рч. Итё, притокё Лозы. Монеты найдены близь такъ назыв. "Кладбища", приписываемаго татарамъ; тутъ же, по преданію, было и поселеніе ихъ<sup>2</sup>).

Въ 1888 году крестьяниномъ поч. Ташьялудскаго Нижнеукапской волости Григ. Веретенниковымъ найдены 242 монеты и 4 татарскихъ браслета (печкезовъ). Веретенниковъ отправился ночью съ фонаремъ вдоль рч. Лекмы для ловли заснувшей рыбы. Проходя въ одномъ мѣстѣ въ разстояніи аршина отъ воды, онъ случайно тронулъ съ мѣста какой-то круглый предметъ, быстро покатившійся и заявенѣвшій; когда крестьянинъ съ любопытствомъ направилъ на предметъ свѣтъ отъ своего фонаря, онъ увидѣлъ подъ ногами маленькій горшечекъ и разсыпавшіяся изъ него серебряныя монетки. Всего ихъ оказалось 152 штуки. На другой день на томъ же мѣстѣ Веретенниковымъ были найдены вновь 90 монетъ и 4 печкеза (браслета). Всѣ монеты удобно помѣщались въ маленькомъ восковомъ сосудцѣ не болѣе вершка въ діаметрѣ. Сосудецъ этотъ имѣетъ круглое дно и формою очень походитъ на горшки, находимые при раскопкахъ вотскихъ городищъ. Монеты археологическою коммисіею признаны за "золотоордынскія", относящіяся къ XIV столѣтію<sup>3</sup>).

Серебряныя и мёдныя монеты были находимы въ слёдующихъ селеніяхъ Шавканской вол. Сарап. уёзда: Яшна (Таклягуртъ), Николаевскомъ (Бадярово), Кесшурё и Ляльшурё.

Въ 1883 г. въ полѣ дер. Рабиновской, Порѣзской вол., Глазовскаго уѣзда крестъзниномъ Обуховымъ найдены слѣдующія серебрянныя вещи: витое ожерелье въ 50 золот. вѣсомъ, перстень со вставкою, двѣ пряжки съ изображеніемъ коней, три сережки, 6 восточныхъ монетъ, 3 круглыя бляхи, на одной изъ нихъ было изображеніе какогото звѣра<sup>4</sup>). Тогда же крестьянинъ дер. Омутницкой, Лудошурской вол. (около Глазова) нашелъ при паханіи 3 обломка серебряныхъ ожерелій<sup>5</sup>). Въ 1886 г. на Уканскомъ городищѣ или близъ него, кромѣ серебрянныхъ монетъ найденъ мѣдный прутъ и серебряный перстень съ восточнымъ узоромъ въ видѣ петель<sup>6</sup>). Въ 1886 г, въ оврагѣ Жоп-шуръ близъ того же городища найдены двѣ серебряныя тарелочки съ изображеніемъ оленя, вмѣи и собаки. Въ 1888 г. крестьяне дер. Лудошурской (близъ Глазова) Повдѣевы подняли на вспаханной ими нови 5 серебряныхъ обручей обычной формы. Всѣ обручи вѣсили до 2-хъ фунт. Обручи—одинаковой величины (до четверти въ діаметрѣ), всѣ имѣютъ одинаковыя колбочки, именно плоскія въ 9 граней, и носять на

4) Batcr. Bbg. 1888 r., 49.

11

<sup>&</sup>lt;sup>1</sup>) Тамъ же стр. 12, 14, 15, 16, 17.

<sup>&</sup>lt;sup>2</sup>) Монеты были доставлены мѣстному исправлику только въ ливарѣ 1888 г., т.-е. черезъ три года. Нашедшій ихъ крестьянинъ получиль отъ Археол. Комиссіи 125 р. Вят. Вѣд. 1888, 22.

<sup>3)</sup> Находчикамъ вознагражденія за нихъ назначено 20 руб. Вят. Губ. Від. № 100, 1888 года.

<sup>5)</sup> Тамъ же.

<sup>&</sup>lt;sup>6</sup>) Указатель выставки, 1.

nella velassi postononementaro morgefizensis. Eterazione muse me spectrater tot ze perferente de more fantate è maisfiliare e presentare muses de sources, arte muterie répenses i à i post à printanties destate pri - id -7 mais a.

Помблизать траняние наме манерана дота парта найосналась на 1997 г. блазь Сламона. Влада были найосны — технобы 1997 г. натаканы намой аль окалогорознать закостей Кламочаский. дот. Ізначастико. Гер. Гах. Баронасныхи. Въ этоть зака онго собета то техной жалена наблания пане на закей нова, отстанией ото нозакача лочти за закост за насположенной на дане зага, находиналися сам, на 30 ото пароселочной дороги до соторой лению зацита череза Танальский починова наз нер. С транаский за 7 Гланова Закатана за праводных социения социения на на на социения социения и было закачая на паросеки и починова на на социения социения социения на каката социения на социения на социения на социения социения на социения на социения на социения социения социения на социения социения социения на социения социения социения на социения социения социения социения на социения на социения социени социения социения социения с

The LOAD INCIDENT IS HANDLEST HAND MATTICATURE I IS SAVEHARDES. I BE ITланалинанов улаощения собенно торано нальное бли но или яконче бли не. так хаять далентого это зе былое ÷ : эноли. Внолине ная блание экслу полконников къ обще ACREARCY MARDING LIDICAST LID CULLURES: TOTA DELIDERES. REGISSERIE PERINES болбо 1 зари. Во выстика. Диневая сторона внаята нображенных распаложеняния на одания среднения и визни примыталинисть из нему недальныха. Въ сред-RATE MALLARGES, BRAINLASHOWS BEINASHOW ISLEED STURENESS. ALVINE MARK LAVIN RECERPTATE DECTERS CORRECTE STUTION, SOUTHERS INTERNA , INTERNUE IS STEED TO-70 85 00.13 02600-154 (5 350)60-38285840000000 E0000000 INDUSES DEETSOODA380115 завания. Еся остальные исланны иначительно иссьятся зависточно, образовани REPRESENTATION A DALLO LO ZONE BOSTATS CONTRACTOR BELLEVIL. 35 RETERES BELLEVILLES BOOT обжены латы. Феле затобых вожно отлечных зарошных и вы протехь четерехь --лонеяние либотан без канбражения не неканены, 1 налиты обронно и нализиротся треничийно је вефио слет. 2263 все опесаннае пиневая столона блегода густо поилистичия и не ненежение ного воль только на общень, на самые энстехн. Въ общенъ, Сомное но лажновата и простота ристика. по нистота работы и нетали, предсталинов, мали, новы наличительного Прателя выссивности серебовных вещей были бы ногие инстика уюжескоревы осмотромъ этого бых ша, загодое при небольшой велиwhich anothe datation for the 2 \$7777355

Ингуро воблю продолжадаеть онбора наоръё плосвій крупній поднось съ широлико. Ингуро воблю з лерон за дажетра. Ляцевая сторона его также покрыта изобумяот лии побраняютие былае заямеловатыми. но той же композиція рисунка. Ин вустроно, подалости вображева молодая обнаженная женщина, опирающаяся на абла, ингерсят так сущет удата даста корыть Ціанай. Благодарное животное стоная и малаямов с облась собрат, журта данную ему гравку. Женщина затайность

и, при пробласти и слова на слова и словането назвио на оту находку 35 руб. 1. рек. 1914 — При при при слова и серения пото Архендория. Комассія 62 руб.

A Barrow and a construction of an analysis and

причесана; легкая ткань, которою она нёсколько прикрыта, мелкими складками спускается на руки и станъ. Въ восьми идущихъ кругомъ медальонахъ изображены различные звёри: левъ, нёсколько оленей, павлинъ съ ожерельемъ въ клювё и нёсколько другихъ птицъ. По широкому и плоскому ободку нарисовано 27 фигуръ различныхъ четвероногихъ и птицъ, обращенныхъ влёво. Какой-нибудь цёльной сцены, напр. охоты, онъ не представляють, но все-таки нэкоторыя фигуры соединены въ общую картину: туть тигрь налагаеть тяжелую свою дапу на оторопъвшаго козла, а впереди въ испугъ несутся прочь два оленя, потомъ изображенъ гордый барсъ, а передъ нимъ скачутъ двѣ лошади или зебры, напрягши всѣ свои силы; далѣе виденъ левъ вблизи трехъ животныхъ оленьей породы. Еще есть другая фигура льва и кроми того выризаны: кабанъ, лиса, зайцы, орелъ, прекрасная собака и пр. Между всёми фигурами, изображенными на блюдъ, кольцами вьется виноградная лоза съ многочисленными листьями и гроздьями, что очень пестрить рисунокъ, лишая его пріятной для глазъ простоты. Весь фонъ сплошь усъянъ мелкими, бисерообразными кружочками. Фигуры не чеканены и не вылиты, а только выръзаны и всъ покрыты позолотой. На нижней сторонь блюда сохранились ясные слёды когда-то припаянныхъ къ ней трехъ овальныхъ ножекъ или полосокъ. Въсу въ этомъ блюдъ вдвое болъс, чъмъ въ первомъ — около 4 фунтовъ, но листъ, изъ котораго оно сдълано, прокатанъ тонко". По опредълению Археолог. Комиссів блюда признаны персидскими VI — VII вв. Нашедшій ихъ крестьянинъ получилъ отъ коммисіи 500 р.<sup>1</sup>).

На верховьяхъ Камы городищъ въ собственномъ смыслѣ мы лично не знаемъ, но все-таки можемъ отмътить тамъ нъсколько въроятныхъ мъстъ поселения чуди. Въ этомъ отношении особенно замъчательна такъ назыв. Чудская гора у с. Егорьевскаго (Шуди или Чудзи-Каръ), уже описанная нёсколько разъ, хотя и слишкомъ коротко. Алабинъ сообщаетъ о ней слъдующее: "Въ Зюздинскомъ крав есть, говорятъ, большая гора, покрытая курганами и посреди нея городище. Гора эта въ народъ слыветь чудскою "2). О. Блиновъ вскоръ даеть ся болъс подробное описание: "Въ одномъ изъ Зюздинскихъ селъ есть очень большая гора, которая называется чудскою; въ насыпныхъ курганахъ на ней находятъ старыя монеты, вещи изъ домашней утвари старинной отдёлки, украшенія и пр. На половинѣ горы есть городище изъ наносной земли, гдѣ по преданіямъ жили разбойники" 3). У Иванова находимъ слѣдующее мѣсто: "за с. Егорьевскимъ поднимается на правомъ берегу многосаженная, такъ называемая Большая Рудная или Чудская гора. Послёднее названіе объясняется находимыми здёсь чудскими мёдными вещами. Когда я ввобрался на вершину горы, ясно стало мнё, почему чудь избрала Рудную гору для своего жилья. Высоко подымается гора, далеко съ нея видно: видпа Кама какъ на ладони, изгибающаяся, дълающая безчисленные обороты по заливной равнинѣ; видно Георгіевское, Бисерово и десятокъ мелкихъ починковъ" 4).

- 83 -

11\*

<sup>1)</sup> Вят. Вид. 1887, 81.

<sup>&</sup>lt;sup>2</sup>) Bar. Big. 1865, 56.

<sup>&</sup>lt;sup>3</sup>) Вят. Вѣд. 1865, 62.

<sup>4)</sup> Матеріалы къ антропол., стр. 10.

Другія городища ст. долего вірозтія указиваются близь с. Бисерана и Березеонаго поч. (Зуй-каръ). Ізь Зуй-карі какія-то дві высоти, на которить по предмію мили дна брата'). Инановь отвічаеть еще чудское поселеніе на такъ назив. Буркової горів"). Ізь друговъ міють вы привели свідінія, какія г. Инановь собрать о чулской нультурів на порхоньяхъ Камы и Вятка '). Собранная нить здісь небольшая коллекція чудокихъ нощой находится въ Геологическомъ Кабинеті Казанскаго Университета.

Учитоль Шатровъ нашелъ в раскопалъ блазъ дер. Горд-кушетъ в въ другихъ наотахъ Знондинскаго края любопытныя чудскія могалы, гдѣ, кронѣ предметовъ чудской культуры, онъ добылъ и чудскіе черепа<sup>4</sup>).

По будомъ перечислять всяхъ мелкихъ находокъ, сдъланныхъ на верховьяхъ Кани иъ миотныхъ солахъ и деревняхъ, скаженъ лешь, что ехъ езебстно больше, чъть им Ченци, гди подобныя вещи уже давно отысканы, подняты и утрачены. Укажень чилько болью вначительныя находки. Весною 1874 г. крест. дер. Кытмановой, Харинской нол., Сюнсить нашель серебряное блюдо съ изображеніемъ на немъ дракона, въоомъ 3"/, ф. Архоол. Комиссія назвала эту находку весьма любопытною в выдаль ак ное Синену 200 р., сумму, значительно превышающую вёсовую стонность находки, их видахъ поощронія мистиаго населенія къ доставленію подобныхъ находокъ въ Комиссию»). Цаъ сола Зювдино-Аоанасьевскаго г. Радакову доставлены были: ивдный личой идоль, инображающій обнаженную человізческую фигуру, съ руками у пояса, имандока къ сорыта и браслетъ"). Въ 1888 г. блявъ с. Кайгородскаго, при распатит имочноги крестьяниномъ поч. Воробьевскаго Масленниковымъ, найдено большое серебраное кольцо-ожерелье"). Въ августв 1889 г. въ полъ д. Масленниковой той же вомости на поночисти найдона пеопроделеннаго назначения серебряная вещица въ 47 зол. иксыка. Она представляеть собою грубо вылитую массивную удливенную пластинку, жыты съ расширенісых посредних и язычнообразными концами, и по формъ ближе жили наиоминають ножку оть стула или какую-нибудь часть лошадной сбрун. Концы жыстанка грубо соскоблены ножомъ. -- Повидимому, чудь на верховьяхъ Вятки прожакъва имини цальние Гидаска. Въ одномъ изъ самыхъ глухихъ уголковъ нашего свжум. У Санстланскима краћ, указывають два чудскіе могальника, весьма изв'ястние жь смаь крал: 1' на усть ру. Костанки, внадающей въ Кобру, выше Синеглиныя желталь жь бо: алесь кыкаликански кости и быкають находки; едва ли вблизи итвть тородоны, 2° же же одноже мёсть на рч. Созв. виздающей въ Кобру выше Костянки is an alarragia

borrows ordered anoned.

8 Iame on the oppiston we it.

" . wannow as serving a services and and set of the barrier haven a 1889 r. crp. 41-46.

Innormet of the pressure is landssearch spat. Fire, 1881, 1888, 60-62.

is size the the sta

· A required apprende of real spectrements core as Name. Apr. Out. Karators increases, orp. 84.

" have show the the beauty dimension ration surveying value to pro-

- 84 -

## IV. Собственно болгарскія древности и камскія елабужскія городища.

Собственно болгарскими городищами въ Вятской губерніи мы рѣшаемся признать только два, елабужское и граханское (послѣднее — Казанской губерніи, но стоитъ на устьѣ р. Вятки.)

1) Елабужское городище пользуется широкою извёстностью на Камё и не разъ было описано, но интересъ любопытныхъ посётителей и ученыхъ путешественниковъ сосредоточивался исключительно на остаткахъ расположеннаго на городищё каменнаго сооруженія; другія же особенности его до сихъ поръ мало привлекали вниманія и оставались безъ изслёдованія.

Городище находится близъ г. Елабуги и расположено надъ устьемъ рч. Тоймы на весьма высокомъ (до 25 саж. высоты) каменистомъ мысу<sup>1</sup>). Видъ отсюда на теченіе Камы обширнёйшій, а бёлая башня городища виднёется очень издалека. Справа городища идетъ крутой каменистый спускъ къ рёчкѣ, а слёва — глубокій и длинный оврагъ, который нынѣ навёрное шире и глубже, чёмъ былъ прежде, такъ какъ проходитъ по весьма рыхлой супесчаной почвё. Городище занимаетъ удлиненную площадку и должно быть отнесено къ числу значительнёйшихъ на Камѣ, такъ какъ одна ширина этой площадки доходитъ до 55 саж., а длина ея, взятая вмёстё съ укрѣпленіями, почти втрое больше. Часть площадки до перваго вала имѣетъ весьма чувствительный склонъ на лёвый бокъ, въ ширину до 20 саж. Укрѣпленія такъ основательны, что занимаютъ немногимъ менѣе половины всей площади городища; они состоятъ изъ трехъ массивныхъ валовъ: двухъ прямыхъ и одного согнутаго подъ угломъ; всѣ три сопровождаются вполнѣ отчетливыми рвами. Валы отстаютъ другъ отъ друга болѣе чѣмъ на 25 саж. и представляется вѣроятнымъ, что нѣкогда подъ защитою ихъ существовали небольше посады<sup>2</sup>).

.

<sup>1)</sup> Изображеніе мыса съ башней см. въ стать Невоструева.

<sup>&</sup>lt;sup>3</sup>) Воть болѣе точные размѣры разныхъ частей городища: длина третьяго вала 36 + 33 саж., разстояніе до второго по правому боку 23 саж., по лѣвому 37; длина второго около 55 саж., разстояніе до перваго по правому боку 21 саж., по лѣвому 28; длина перваго вала 47 саж.; длина остальной части праваго бока 27 + 75 саж., а лѣваго 104 саж.; ширина вала со рвомъ доходить до 10 саж.

и голыши взъ песчаника, преимущественно краснаго; очень мелкихъ камней они не употребляли и видимо заботились о токъ, чтоби камии въ стана прилегали другъ къ другу возможно плотите. Цементъ состоитъ изъ крупно толченаго алебастра съ небольшимъ количествомъ гальки.

Кому принадлежало это сооруженіе и каково его первоначальное навначеніе? Принадлежало опо, конечно, болгарамъ или татарамъ, а назначеніе его мы пока не рѣшаемся опредѣлить, но во всякомъ случаѣ это не цитадель, такъ какъ размѣры его для такой цѣля слипь. аъ незначительны. Вѣроятно, это или что-нябудь въ родѣ караванъ - сарая, или, что всего вѣрнѣе, гробница какого-нябудь хана или святого. Послѣднее предиоложеніе можно основать между прэчихъ на томъ обстоятельствѣ, что сооруженіе нанболѣе характерною своею частью (тою стороною, гдѣ расположена треугольная башня) обращено на югъ; если предиоложить, что дворъ былъ покрыть сверху дереваннымъ навѣсомъ, то все сооруженіе можеть напоминать мечеть, при чемъ треугольная башня могла бы вмѣть значеніе мусульманскаго "михраба". Не есть ли это гробница Амлянъ-хаджи и другихъ послѣдователей пророка, которую, по словамъ Шерефъ-Эддина, посѣтилъ на устьѣ Тоймы Тимуръ? Или можеть быть это подражаніе какой-нибудь мусульманской постройкъ въ родѣ Каабы?

Проф. Невоструевъ древнъйшее удоживание объ Елабугъ (подъ имененъ Суддуна) нашель у Шерефъ-Эддина, передающаго, что этоть городь находится на усть Тойны, что онъ, какъ и Булгаръ, былъ разоренъ Аксакъ-Тануронъ; Шерефъ-Эддинъ упонинаеть, что на юнанскомъ языкъ "Судумъ" значнгъ — "Окунь", по татарски — "Alaбуга", что при Тимурѣ въ Суддумѣ ханомъ былъ Иль-бакши; кромѣ того. сообщаетъ ивкоторыя подробности раззорения этого города. Самъ Невоструевъ, ссылалсь на то, что во всёхъ льтописяхь о походь на болгарь Андрея Боголюбскаго въ 1164 г. прославленный чудонь г. Бряхимовъ указывается на Камъ, и на го, что этогъ городъ, какъ крайній, дбйствительно могъ быть пятымъ въ числъ тълъ, когорыя заняль въ этотъ походъ русскій князь, считаеть возможнымь думать, что на месть елабужскаго городища стояль нменно этоть булгарскій городь. Авторь "Казанской исторін" упоминаеть о существованія на Камѣ пустого разореннаго Андреемъ Богодюбскамъ города стараго Бряхова, но о прорицалища на Басовомъ городаща онъ говорать въ другомъ маста и подъ другимъ именемъ. Шимлевский, на томъ основания, что въ татарскихъ лътописихъ одни и тъ же разсказы относятся одиналово къ Бряхимову и Булгару и въ виду того, что Булгаръ въ древности стоялъ на Камь, признаетъ гожество Бряхниова съ Булгарамн<sup>2</sup>), но ясно, что вопросъ о мъстоположения загадочнаго Бряхимова все еще не ришается этимъ соображениемъ. Въ 1614 г. на городищъ казначеемъ Костроискаго Богоявленскаго монастыря Іоною построенъ монастырь, существовавшій адісь до 1764 г., т. е. въ течение ровно 150 л.

Сохранилось небольшое одисаніе каменнаго сооруженія на елабужскомъ городищѣ 1767 г., изъ котораго мы узнаемъ, что въ эту пору еще оставалась цѣлою вся восточная стѣна, а болежая башня въ ней помѣщалась церковь во имя Св. Духа) имѣла

<sup>4)</sup> Березият читаеть .Солужьт. Ученыя Зал. Калан. Уник. 1852. III стр. 151.

<sup>\*,</sup> Illoumence, Ipettie report 115-123.

до 3 саж. въ вышину и была прикрыта деревяннымъ шатромъ. Два года спустя остатки каменной стёны и башенъ были описаны Рычковымъ, давшимъ и изображение ея, давно какъ и подробный планъ всего городища'). Верхнія части двухъ башенъ въ это время уже были разрушены, сравнялись со стёною и ничёмъ не были прикрыты. Вверху сохранившейся большой башин еще оставались шесть небольшихъ окошекъ<sup>2</sup>). Рычковъ предполагаеть, что эта башня была проходная, надворотная. Въ 1834 г. городище посётиль и описаль проф. Эрдмань. Въ это время отъ двухъ башень оставались только основанія, а третья была уже сильно разрушена, особенно съ западной стороны. Эрдманъ замътилъ въ этой башнъ два этажа и остатки дубоваго наката<sup>3</sup>). Въ 1844 г., какъ узнаемъ изъ записки о городищѣ Л. Кулыгинскаго, три стороны оставшейся башни были разрушены крестьянами и она оставалась только въ видё "доски", съ дверью и окномъ'), какъ она нарисована у Свиньина, въ атласъ къ трудамъ I Археолог. Събяда и въ одномъ иллюстрированномъ изданіи 1880 г.<sup>5</sup>) Въ 1867 г. башня была реставрирована елабужскими гражданами, но не вполнъ удачно: къ ней прибавленъ контрфорсь и верхній этажь выведень круглымь, вмёсто шестиграннаго, какь бы слёдовало; характерь каменной кладки также измёнень.

Въ 1869 г. общирную статью объ елабужскомъ городищё написалъ для I Археологическаго Съёзда проф. Невоструевъ. Здёсь очень заботливо и полно собраны всевозможныя свёдёнія о городищё, данъ планъ его, видъ мыса и видъ оставшейся части башни<sup>6</sup>). Къ приведеннымъ имъ указаніямъ на литературу предмета прибавимъ, что нёкоторыя, впрочемъ самыя незначительныя свёдёнія объ елабужскомъ городищё можно найти у Зябловскаго<sup>7</sup>), въ Журн. М. В. Д. за 1844 г.<sup>8</sup>) и у Алабина<sup>9</sup>). Изображеніе уцёлёвшей башни находится среди видовъ вятскихъ городовъ начала нынёшняго столётія, хранящихся въ Вятск. Статист. Комитетё.

Въ 1881 г. городище отчасти было раскопано П. А. Пономаревымъ, но при этомъ характерныхъ находокъ не было сдёлано<sup>10</sup>). Нами значительныя раскопки на городищё были произведены лётомъ 1888 г. Были старательно осмотрёны оба склона городища, на пространствё всей площадки вырыто множество пробныхъ ямъ, а въ оползнё, оказавшемся здёсь на лёвомъ наклонё, проведено нёсколько рвовъ, главнымъ образомъ на самомъ мысу городища, такъ какъ толща культурнаго слоя здёсь найдена наиболёе значительною. Впрочемъ оползень оказался настолько бёднымъ на-

•

12

<sup>1)</sup> Книги кан. Рычкова мы, къ сожалению, не имели подъ руками.

<sup>&</sup>lt;sup>9</sup>) Въ самомъ дѣлѣ, верхній этажъ этой башни былъ шестигранный, какъ это ясно можно видѣть по одной сохранняшейся до нашего времени грани. Находящееся въ этой грани окно вмѣеть 2 арш. 4 верш. высоты и 1 арш. 8 верш. ширины; окно это вмѣеть уступъ, опирается прямо на нижній круглый этажъ и находится оть земли на разстояніи 21/3 саж.

<sup>&</sup>lt;sup>3</sup>) "Заволжскій Муравей", 1884 г. № 5 и 6. Эрдманъ даетъ неточный планъ городища и видъ сохранившейся башни, нарисованный, какъ намъ кажется, болёе по памяти, чёмъ съ натуры.

<sup>&</sup>lt;sup>4</sup>) Въ 1854 г. подробное описаніе елабужскаго городиша было доставлено Кулыгинскимъ въ Географ. Общ. <sup>5</sup>) Нива 1880, 89.

<sup>6)</sup> Труды I Археологич. Съёзда т. II, стр. 576-592.

<sup>7)</sup> Зябловскій, Землеоп. Рос. Имп. т. IV, 89.

<sup>&</sup>lt;sup>8</sup>) Ж. М. В. Д. 1884 г., т. III, 515.

<sup>9)</sup> Вятск. Ведом. 1859, 80.

<sup>10)</sup> Отчетъ Казан. Археолог. Общ. за 1881 г., стр. 21.

ходками, что весь интересъ раскопки сосредоточился на изслёдованія фундамента каменной постройки.

2) Находящійся на усть р. Вятки близь д. Грахань "городокъ", быть можеть, быль болгарскимъ наблюдательнымъ постомъ.

Граханское городище прежде всего любопытно твиъ, что оно не только не выступаеть, не выдается, а какъ бы старается скрыться между сосёднеми горами, такъ что его дъйствительно, напр. съ парахода, можно отличить не сразу. Находится оно въ пол'в крестьянъ дер. Соколки, но ближе къ д. Грахань, между двумя оврагами, на мысу, поверхность котораго ниже окружающихъ возвышенностей. Мысъ имветь неправильныя очертанія, такъ какъ земля постоянно осыпается; несмотря на послёднее обстоятельство, городище и теперь можно назвать значительнымъ. Валъ его массивенъ, длиною 50 саж., согнуть подъ угломъ, ровъ вполнё отчетливъ; въ валу сдёлана большая выемка кладоискателями. Площадь городища не очень ровная и постепенно спускается внизъ; ближе къ стрёлкё на ней огромная яма. Культурный слой слабъ, такъ что хотя часть площадки засъвается, но хлъбъ на ней растетъ весьма плохо. Развъдки осыпей въ разныхъ мъстахъ, особенно съ праваго бока, показали, что и онъ не объщаютъ находокъ, даже черепковъ найдено здъсь ограниченное количество. Лёть 20-25 тому назадъ, когда площадка городища еще не была истощена, граханскіе ребята приходили сюда во время пашни съ спеціальною палью разживиться находками. на которыя въ это время можно было всегда расчитывать. Вотъ нъкоторыя изъ этихъ находокъ, указанныя самими, нашедшими ихъ, лицами: серебряное кольцо съ большой наставкой, желёзный балансь оть вёсовь, мёдныя скалки оть вёсовь, даже съ цёпочками, копья, желёзные кинжалы, котлы (?) и пр., все вещи болёе желёзныя, чёмъ мёдныя. Одинъ изъ крестьянъ принесъ мнё свою старинную находку на городищѣ — отличное небольшое желѣзное копье съ втулкой и аблокомъ на ней. Мною въ обрывахъ подняты: въ небольшомъ количествъ разбитыя кости, немного черепковъ, немного битыхъ голышей, двъ мёдныя пластинки (обломки), костаная рукоятка съ дырочкой, гладкій черепокъ болгарскаго типа. Судя по всёмъ приведеннымъ даннымъ, нельзя ли заключить, что граханское городище принадлежало болгарамъ? --- Крестьяне по старой памяти интересутся городищемъ и думають, что на немъ можно найти кладъ; ямы кладоискателей на площадкъ городища и въ валу ("вемлянки") они приписывають разбойникамь, изь чего можно заключить, что эти ямы вырыты уже давно. Видъ съ городища не обширенъ.

Впервые неопредѣленное указаніе на граханское городище помѣщено нами въ каталогѣ'); побывать на немъ намъ пришлось только лѣтомъ 1888 г.

Близь устья Вятки находятся еще два городища, которыя мы не знаемъ къ какой группъ причислить, и описываемъ ихъ въ числъ болгарскихъ городищъ только потому, что они не походятъ на другія камскія укръпленія эгого рода.

3) Котловская шишка. Близь с. Котловки находится высочайшій характерный холмъ (такъ называемая "шишка") видный издалека. Съ верху этого холма откры-

<sup>1)</sup> Дополненіе, стр. 84.

вается общирнёйшій видъ на Танайку, Синтаки, огромную дачу Стахёева и на далекое разстояніе внизъ по теченію Камы; сзади виднёются поля. Вершина холма занята орёшникомъ и хлёбнымъ полемъ; въ нёкоторыхъ мёстахъ ся видны искусственныя валы, показывающіе, что холмъ имёлъ значеніе укрёпленія. Одинъ валъ ващищаетъ вершину холма со стороны поля; онъ очень массивенъ, тянется на 90 саж., нёсколько загибается къ оврагу и въ двухъ мёстахъ имёетъ проходы (черевъ 13 саж. съ того и другого конца). Валъ этотъ идетъ почти по подошвё возвышенности и потому самая площадь городища сильно поднята. Другой валъ значительно менёе длиною (10 саж.) и такъ низокъ, что мало замётенъ; сопровождается яснымъ рвомъ. Этотъ валъ ограждаетъ собою длинный (до 50 саж.) и узкій лёвый отрогъ холма. Признаки нёсколькихъ небольшихъ валовъ можно еще замётить на узкомъ спускё съ городища.

Городище открыто нами въ 1888 г. Раскопокъ на немъ не было произведено, такъ какъ нигдё не оказалось значительнаго скопленія зольнаго слоя. Слабый культурный слой обнаруженъ почти по всей вершинё холма, особенно же въ мёстности, примыкающей къ глявному валу, но кромё небольшаго числа черепковъ нами здёсь ничего не было найдено. По словамъ крестьянъ любопытныхъ предметовъ на Котловской Шишкё не было никогда находимо. Черепки очень измельчены и по составу ближе всего подходятъ къ черепкамъ съ сарапульскихъ городищъ; раковинная примёсь если есть, то рёдко и при томъ очень слабая; на видъ черепки желтые.

4) Котловское. Въ полуверстъ отсюда ниже по теченію, у церваго оврага, расположено другос городище. Твпъ его обычный. Оно находится на мысу между глубокимъ и крутымъ оврагомъ (слъва) и отлогимъ скатомъ (справа). Площадка нъсколько оборвалась; особенно пострадалъ острый конецъ мыса. Лъвая сторона городища тянется на 48 саж., правая на 38, тупой конецъ мыса имъетъ въ длину 14 саж. Городище укръплено двумя валами; первый имъетъ въ длипу 23 саж., сохранившаяся часть второго — 20 саж. Между валами растояніе 23 саж. Первый отъ площадки валъ вполнъ ясенъ и сопровождается рвомъ, второй слабъ и уже не имъетъ за собою рва. Вся площадъ распахивается. На скатъ съ правой стороны имъются наплывы культурнаго слоя съ городища, особенно ближе къ площадкъ, впрочемъ не глубже полуаршина; лъвая осыпь ничтожна. Тонкій вольный слой найденъ на первой площадкъ, ближе къ концу ся.

Городище открыто и обслёдовано нами въ 1888 г. Раскопки были произведены на правомъ склонѣ близь площадки, но находокъ добыто очень мало; кромѣ значительнаго количества черепковъ здѣсь найдены кости (лошади, лося, гуся, барана, бобра, много рыбьихъ), плоскіе ромбоидальные камни съ отверстіями (грузила?), обломки сглаженныхъ жерновыхъ камней, обломки костяныхъ вещицъ, напрясло, раковины. За вторымъ валомъ черепковъ уже не было находимо. Котловскіе черепки такъ характерны, что даже при первомъ взглядѣ ихъ не трудно отличить отъ черепковъ другихъ камскихъ городищъ. Работа ихъ очень груба, такъ что гладкихъ черепковъ почти не встрѣчается; орнаментъ, можно сказать, отсутствуетъ, только изрѣдка попадаются кружки или грубые зубчики на краяхъ; голщина очень значительная (сред-

12\*

няя 0,7 сант., но есть экземпляры до 1,3 сант. толщины). Всё сосуды были уже съ прямымъ дномъ и края ихъ совершенно прямые; величина сосудовъ изрядная: средніе имёютъ въ діаметрё 6—8 вершк., малые — 2 вершка. Матеріалъ — глина съ пескомъ, иногда съ крупной ракушкой.

Съ площадки городища открывается общирный видъ на теченіе Камы, которая здѣсь дѣлаетъ изгибъ. Отсюда же прекрасно видна Котловская Шишка, которая представляется краснвой округленной острой вершиной, почти сплошь поросшей лѣсомъ<sup>1</sup>).

5) Въ полуверстё отъ дер. Нов. Анзирка (Черкасовск. вол.) недавно распаханъ земляной вагъ, около котораго найдена была большая желёзная пика<sup>2</sup>). Анзирка находится уже на р. Вяткё.

•



.

<sup>&</sup>lt;sup>1</sup>) Увонинается въ краткихъ свёдёніяхъ селеній Елаб. уёвда, 78.

<sup>&</sup>lt;sup>2</sup>) Тань же, 60.

съ общественною куалою, т.-е. молитвеннымъ шалашомъ. Вытёснивъ вотяковъ, русскіе принались разрушать и куалу. Изъ куалы вылетёль голубь; пролетая мимо церкви, онъ, подъ вліяніемъ невидимой силы, присталъ къ ней и оставался такъ до тёхъ поръ, пока не издохъ. Разрушавшіе куалу рёшили сжечь ее, но когда огонь обхватилъ зданіе, всѣ они ослёпли. Вотяки предполагають, что на мёстё куалы осталась площадь, такъ какъ строиться тутъ нельзя — неспокойно<sup>1</sup>). Вотяки другой мёстности разсказывають, что они пришли съ западной стороны, изъ-за г. Вятки, гдѣ у нихъ было свое царство и свободное внутреннее управленіе. Чѣмъ жили тогда вотяки, не извёстно, но по преданію сохранилось, что хлѣба они въ ту пору не сѣяли. Когда русскій царь взялъ пограничные съ ихъ царствомъ города, то началъ принуждать вотяковъ креститься и такъ какъ вотяки не согласились на это, царь сказалъ имъ: "убирайтесь отсюда подальше, въ лѣса, и живите вмѣстѣ съ лѣсными звѣрями какъ звѣри". Вотяки не хотѣли оставлять своей родины и своего царства, но русскіе вытѣснили ихъ силою на востокъ, гдѣ тогда были непроходимые лѣса. Вмѣстѣ съ вотяками были вытѣснены и жившіе по сосѣдству съ ними черемисы<sup>2</sup>).

Составитель Повѣсти о градѣ Вяткѣ, писавшій въ концѣ XVII в., внесъ въ свой трудъ со словъ народнаго преданія указаніе, что въ Хлыновской области въ глубокую старину жили вотяки, которыхъ русскіе пришельцы и должны были отсюда изгнать<sup>3</sup>). Деревни съ названіемъ "вотская" можно найти и около Вятки, и около Котельнича. Въ 1615 г. въ Березовскомъ стану около Хлынова упоминается Богоявленская вотская пустошь<sup>4</sup>). Въ той же мѣстности есть двѣ рѣчки съ названіемъ "Вотская": одна впадаетъ въ Молому съ восточной стороны, другая въ Вятку пониже с. Вишкиля. Любопытно, что соха крестьянъ Орловскаго уѣзда вполнѣ похожа на вотскую<sup>5</sup>).

Точныхъ свѣдѣній о столкновеніяхъ русскихъ пришельцевъ съ вотяками мѣстное населеніе уже не сохранило. Предполагаютъ, что одно изъ побоищъ было у часовни, стоящей въ 7 в. отъ Слободскаго (по направленію къ Каю); вотяки не принимаютъ участія въ панихидѣ, которая служится здѣсь въ Дмитріевскую субботу<sup>6</sup>). Были какія-то побоища въ Нолинскомъ уѣздѣ<sup>7</sup>); построеніе часовни у Воскресенской Гари преданіе приписываетъ также одному изъ столкновеній хлыновцевъ съ вотяками<sup>8</sup>). Всего болѣе преданій о столкновеніяхъ у русскихъ съ вотяками въ Хлыновской области сохранилъ составитель Повѣсти о градѣ Вяткѣ. Онъ разсказываетъ, что вотяки не дали русскимъ построить церкви въ с. Волковѣ и у устья Просницы, такъ что пришлось церкви эти

<sup>&</sup>lt;sup>1</sup>) Гавриловъ, стр. 152.

<sup>&</sup>lt;sup>9</sup>) Гавриловъ, 144.

<sup>8)</sup> Нынѣ мѣстное населеніе совершенно не помнить о вотякахъ.

<sup>4)</sup> Спинынь, Земля и люди на Вяткѣ въ XVII ст., стр. 21. Писцовая книга 1629 г. упоминаетъ въ вятскомъ утвят довольно много деревень съ названіемъ «вотская» или съ такими, которыя прямо звучатъ по-вотски, напр. «Чеберовская».

<sup>5)</sup> Матеріалы по статистикъ Вятск. губ. т. III, 49. Тутъ же нѣкоторыя свѣдѣнія о разселенія вотяковъ въ центральныхъ волостяхъ уѣзда.

<sup>6)</sup> Куроптевъ, Описаніе Слободск. утяда, 7.

<sup>7)</sup> Памятная книжка Вятской губ. 1870, 188.

<sup>8)</sup> Никитниковъ, Опис. Восвр. соб., 2.

не быю симсла вредить имъ. Когда гости стали поработителями, вотаки, народъ поемянный и мало дорожащій землею, стали семьями и родами переселяться изъ-подъ Хлінова въ другія мѣстности края. Верховья Моломы не представляли для нихъ особенныхъ удобствъ (къ тому же двигаться туда значило итти навстрёчу русской комяннаціи), югъ области былъ занятъ, и вотъ вотяки избираютъ мѣстомъ своего поселенія Чепцу, ся нижнее, а особенно верхнее теченіе. Чепца представляла уже культивированную и (частью?) брошенную землю, можетъ быть давно извѣстную вотяканъ по своимъ угодьямъ. На верховья Вятки вотяки не пошли, конечно, потому, что они покрыты были непроходимыми лѣсами и для полуземледѣльческаго, полуохотияческаго быта не могли казаться удобными.

Другое вотское племя жило ниже по теченію р. Ватки, по Пижий и въ нынёшних. Яранскомъ и Уржумскомъ убядахъ, за тёмъ огромнымъ волокомъ, который тапулся тогда между Котельничемъ и Яранскомъ.

Что вотяки жили въ этой мъстности до прихода сюда черемисъ, показывають прежле всего географическія названія ся населенныхъ пунктовъ в рёкъ, между которымя много названій чисто вотскихъ: Пижма (сосна) Шуваръ, Лай, Соза, Туким, Ивиаруль, Шаръ, Нарды, Мушъ, Шалъ, Ошма, Лыпъ вотскій и пр. Жители Кузяспорткаго прихода хорошо знають, что въ ихъ мёстности жили въ древнія времена илаки, вытъсненные отсюда черемисами. У вотяковъ здъсь былъ городъ, гдъ жилъ парь Ядыгаръ, ушедшій потомъ на другое мёсто<sup>1</sup>). Вся мёстность около городища иаря Идыгара называется "вотское". Около с. Ернуръ есть городище, которое черемисы называють "одо-лемъ", т.-е. вотское жилье, и разсказывають, что здёсь защеидлись вотяки, пока не были принуждены оставить городокъ и уйти далёе<sup>3</sup>); недалеко ить сричскаго нами найдень и другой одо-лемь. Разспросы яранскихъ крестьянъ илказали намъ, что и у русскаго населенія сохранилась память о томъ, что нівкогда Иранскій убадь занимали вотяки. Но видно, что вотяки уже давно оставили эту ибстилсть: черемисы забыли, кто это народъ, котораго они отсюда изгнали и котораго ини называють одо. Видно также, что яранскіе вотяки оказались воинственнѣе хлыилискихъ: вдёсь вотяки уступають свою землю только послё борьбы, шагь за шагонъ. Иличатно еще долгое время послъ заселенія мъстности черемисами вотяки жили въ мей кий-гай островками, какъ теперь, вкрапленные межъ русскими и татарами, живуть ини ил. Казанской губерния.

1/2. XV в. русскія лётописи знають на нижнемъ теченів Ватки уже сплошное черемисское населеніе. Очевидно, вотяки были вытёснены отсюда черемисами ранёе жили времени, приблизительно тогда же, когда появились первыя поселенія русскихъ лидан Хлынова, нёсколько ранёе, или нёсколько позднёе.

(1.4.: иммые черемисами, вотяки съ праваго берега Вятки перешли на лъвый, на (м.)....и р. Кильмези и ея притока Валы, которая до того времени никъмъ не была иминим и покрыта была дремучими лъсами. О движении своемъ на Валу вотяки сохра-

<sup>1)</sup> Januer, 1568. 1880, 44.

в) (линими», Новыя свёдёнія по доист. археол., 34.

рыхъ сверху былъ прикрѣпленъ ящикъ: такъ они могли увезти по 15 и болѣе пудовъ за разъ. Долго и покойно жили оба калмэза, пока не пришли къ нимъ со стороны г. Вятки вотяки племени ватка и не стали оспаривать у нихъ землю. Калмэзы соглашались жить вмѣстѣ, но пришельцы не хотѣли этого и даже одинъ изъ калмэзовъ былъ ими убитъ. Другой калмэзъ спасся отъ гибели и, похоронивъ своего товарища, вмѣстѣ съ прочими калмэзами ушелъ за рѣку Изъ, откуда они и пришли, а ватка остались ').

Калмэзами же вотяки Елабужскаго уёзда пазывають вотяковь Малмыжскаго и тёхь, которые живуть къ сёверу оть Можги. Елабужскіе вотяки разсказывають, что богатырь Шудзи воеваль съ богатыремъ Калмэзомъ. Калмэзъ вышель къ нему на встрёчу съ своими родичами. Шудзя вырваль двё березы, свиль ихъ жгутомъ и бросиль на дорогу, по которой долженъ былъ идти Калмэзъ. Увидёвъ свитокъ, Калмэзъ сказалъ своимъ: "нётъ, намъ не бороться съ этимъ богатыремъ", и поворотилъ назадъ<sup>2</sup>).

При окончательномъ разгромѣ Вятки московскими войсками въ 1489 г. на сторонъ вятчанъ упоминаются какіе-то арскіе, т.-е. вотскіе князья. При разводъ земли выведены были въ Москву и эти арскіе князья, но не надолго: московскіе политики сообразили, что при помощи ихъ не трудно было бы держать вотяковъ въ постоянномъ подчиненіи русской власти, и они были отпущены па Ватку. Съ этой поры арскіе князья теряють всякую самостоятельность и входять въ составъ Хлыновской области. Въ 1504 г. покоритель Вятки, великій князь Иванъ передаеть своему сыну по завѣщанію Ватку съ городами и волостями "и со всёмъ, что къ ней потягло" и тотчасъ добавляеть: "и съ арскими князьями, какъ было при меѣ". Аряне упоминаются въ разрядной книгъ похода 1499 г. на съверо-востокъ, арская земля и арскій языкъ неоднократно упоминаются въ сказаніяхъ Курбскаго. Гдъ жили эти арскіе князья, глъ была арская земля? Арз по-татарски вотяка, и слёдовательно, гдё встарину обитали вотяки, тамъ могла быть и арская земля, и арскіе князья: около Казани, на Камъ, на Чепцъ, на Пижмъ. Документы XVI в. арскими князьями называють казанскихъ мурзъ, поселившихся когда-то близъ Хлынова на усть Чепцы, но это еще не значить, что упоминаемые въ нихъ князья тъ самые, которые поминаются въ исторія похода на Вятку въ 1489 г. Ничего нътъ невозможнаго, что послъдние владъли землями напр. на Камъ, по ся вятскому теченію, а послъ 1489 г. были поселены на новомъ мъстъ, на устьъ Чепцы. Во всякомъ случаъ есть основанія думать, что нынѣшнее вотское населеніе по Камѣ не есть позднѣйшіе поселенцы изъ какой-либо другой мёстности, а скорёе древнёйшіе обитатели края. Извёстно, что историческая арская дорога проходила отъ Казани вдоль Камы на Чепцу. О камскихъ вотякахъ упоминають документы XVII и даже XVI в.<sup>8</sup>). Разрядная 1489 г. говорить: "А на Камъ стояль вяцкого жъ для дёла князь Борисъ Ивановичъ Горбатой" 4). Если сопоставить это свидѣтельство съ указаніемъ лѣтописей, что вмѣстѣ съ вятчанами въ 1489 г. были вре-

A 441

<sup>&</sup>lt;sup>1</sup>) Гавриловъ, 149.

<sup>\*)</sup> Потанинь въ Изв. Каз. Арх. Общ. т. III, 124.

<sup>&</sup>lt;sup>3</sup>) Пермская лётопись т. І, 96, 99 п 100, т. II, 68, 380.

<sup>4)</sup> Лихачевъ, Разрядные дьяки XVII в., стр. 311.

парзинской доли, куда предки ихъ пришли отъ Ватки, тёснимые здёсь русскими. Вотаки двинулись вверхъ по Чепцё на судахъ и плотахъ. Часть ихъ, доплывя до Косы, пошла по ней вверхъ, а другая отправилась далёе, заводя свои селенія по берегамъ впадающихъ въ Чепцу рёчекъ. Косинскіе вотяки отъ святицкихъ отличаются и нарёчіемъ, и одеждою<sup>1</sup>).

У елабужскихъ вотяковъ сохранилось, кажется, мало преданій о своемъ прошломъ. Извѣстны пока только слѣдующіе разсказы. Жили вотяки прежде въ Бирскоиъ увздв и притомъ какъ степной народъ (кыр-халыкъ). Домовъ съ печами тогда не имвли. Чтобы согрѣться зимой, садились кружкомъ всей семьей около огнища и были настолько глупы, что не догадывались отодвинуться отъ огня, когда онъ сильно разгорался; если же отъ жару становилось невмочь, обмазывались глиной и продолжали лежать въ прежнемъ положения. Разсказъ о происхождения вотяковъ изъ-за Камы едва ли заслуживаеть дов'вріе, но въ самомъ преданія есть черты стариннаго быта, которыя прихолится брать въ соображение<sup>9</sup>). Болѣе сохранилось разсказовъ о началѣ того или другаго селенія въ отдѣльности. Дер. Шудзя названа по имени богатыря, о борьбѣ котораго съ Калмэзомъ мы уже упоминали. Въ дер. Бусурманъ-Можгв прежде жилъ нъкто по имени Морданъ. У него было три сына: Можга, Кинегылъ и Сиби. Когда племя ихъ разрослось, всёмъ стало тёсно. Морданъ сказалъ, что съ иладшинъ сынонъ Можгой онъ останется на мёстё, а два другіе брата должны выселиться. Кинегыль и Сиби нашли мёсто на Валё, но такъ какъ двумъ здёсь нельзя было поселиться, то рѣшились кончить споръ тѣмъ же состязаніемъ, о какомъ мы знаемъ изъ исторія поселенія на Вал' Тутоя. Кинегыль перехитриль Сиби, и тоть должень быль уйти на другое мёсто, хотя и быль сильнёе. Мордань за что-то осердился на Можгу н назваль его бусурманомь (такъ называлось сосъднее племя, которое причинало много вреда вотякамъ). Отсюда идетъ название деревень: Бусурманъ-Можга. Сиби. Кинегылъ. Записано также преданіе о происхожденіи с. Пьяный-Боръ, принадлежащее впрочемъ не однимъ вотякамъ<sup>3</sup>).

Вотяки, сознавая безсиліе отдёльной личности, и въ настоящее время отличаются замёчательнымъ единодушіемъ. Въ силу этой характерной особенности они крёпко держатся другь друга, селятся всегда массою, родами и племенами, стараясь заселить избранную мёстность сплошь своимъ народомъ. Историческій типъ черемисз совершенно другой: черемисы тысячами клочковъ разсбялись по Поволжью и всему Прикамью, такъ что за историческою судьбою ихъ очень трудно слёдить. Они находятся въ самыхъ неожиданныхъ отношеніяхъ къ соссёдямъ. Историческій центръ вятскихъ черемисъ уёзды Яранскій и Уржумскій. Но вотъ на истокахъ Кильмези открывается побояще "пор-бырдонъ", т.-е. черемисинъ заплакалъ — здёсь его побили вотяки; вотяки въ бассейнъ р. Чепцы указываютъ не одинъ "пор-каръ", т.-е. черемисскій городъ, хотя ни письменные источники, ни преданіе не даютъ и намека на то, чтобы здёсь когданибудь жило это племя; кайгородцы на просьбу послать помощь противъ яранскихъ

<sup>1)</sup> Вят. Вѣд. 1851, 42.

<sup>&</sup>lt;sup>9</sup>) Преданіе это сообщаеть Потанинь въ указанной статьѣ, стр. 101.

<sup>3)</sup> Потанинъ, стр. 194.

роль и благодаря этому ис разъ подвергалась нападенію руководимыхъ Казанью черемисъ; иногда черемисы шли даже на Хлыновъ, на Устюгъ. Часовни на мѣстѣ бывшихъ побонщъ есть въ Кукаркѣ и въ с. Жерновыя горы<sup>1</sup>); около с. Гостева близъ Котельнича есть деревня, посящая названіе "Новоселовская, что было побоище Казаринское"; въ церкви с. Гостева хранится желѣзная стрѣла, конечно, въ память какихънибудь битвъ<sup>2</sup>).

Земскимъ статистикомъ Е. С. Филимоновымъ записаны слѣдующіе разсказы черемись о своемъ прошломъ. Въ отдаленныя времена черемисы жили подъ началомъ родоваго быта и имъли своихъ князей. Начало земледълія у черемисъ было положено при князьяхъ Алтыбаѣ, Урсѣ и Ямпанѣ, резиденція которыхъ была въ Буртекѣ. При нихъ стали въ первый разъ расчищать лёса и сёять на росчистяхъ хлёбъ. Расчистка лёса и обработка земли производилась сообща всёми членами рода, подъ управленіемъ упоманутыхъ родовыхъ князей, которые были такъ сильны, что перекидывали другъ другу топоры на разстоянія 5 версть. Со смертью этахъ князей начались несчастія для черемисъ: прежде напала на нихъ какая-то болѣзнь, отъ которой умирали цѣлыми сотнями, потомъ наступило нъсколько лътъ голода, наконецъ сдълали на нихъ нашествіе татары и разбили ихъ во всёхъ битвахъ. При князё Болтушё, резиденція котораго была уже въ Малмыжъ, черемисы находились въ полной зависимости отъ татарскаго князя Тохтамыша (?). Съ паденіемъ Казани русскіе явились подъ Малмыжъ и разбили всёхъ вооружившихся черемисъ, при чемъ Болтушъ былъ убить. Съ этого времени стали здъсь селиться русскіе<sup>3</sup>). Имя князя Болтуша хорошо извъстно мъстному населенію. Добавляють, что онь быль убить ядромь и похоронень вь Малмыжь на той гор'я, которая до сихъ поръ носить его имя 4). Черемисы оставили Малмыжъ, и подъ предводительствомъ брата Болтушева Токтауша поселились въ 12 в. отсюда, въ такъ называемомъ Черемисскомъ Малмыжъ гдъ потомки обовхъ князей существуютъ и донынѣ 5).

Преданіе говоритъ, что на мёстѣ, гдѣ нынѣ стоитъ поч. Быковъ Кузнецовскаго прихода, черемисы сильно разбили вотяковъ, которые послѣ этого ушли за Каму<sup>6</sup>). Княземъ вотяковъ былъ, какъ мы видѣли, Ядыгаръ. Мы уже привели выше другія преданія о столкновеніяхъ черемисъ съ вотяками. О заселеніи черемисами Кузнецовскаго прихода существуетъ такой разсказъ. Изъ-за Волги шли 3 брата: Морки, Оны-Морки и Изи-Морки. Одинъ изъ нихъ, Морки, остановился жить въ нынѣшней Казанской губерніи, Оны-Морки поселился въ 10 в. отъ с. Кузнецова (гдѣ Оныморскій бродъ), Изи-Морки ушелъ на востокъ и основалъ поч. Изиморки, который и теперь считается самымъ стариннымъ<sup>7</sup>).

<sup>&</sup>lt;sup>1</sup>) Вят. Вѣд. 1838, 8. Памятн. книжка 1870, 188. Часовни эти могуть быть и поздивйшаго времени, напр. XVII в.

<sup>&</sup>lt;sup>2</sup>) О ней см. въ Вят. Вѣд. 1865, 79.

<sup>8)</sup> Прилож. къ Матер. по стат. т. І, 60.

<sup>4)</sup> Памятная книжка 1860, 152.

<sup>5)</sup> Кузнецовъ, въ Изв. Каз. Арх. Общ. III, 270.

<sup>6)</sup> Вят. Візд. 1880, 44.

<sup>7)</sup> Тамъ же.

## Камскія Сарапульскія городища.

~~~~~~

Городищъ этой группы намъ извѣстно пока 27. Они расположены по правому вы сокому берегу р. Камы и тянутся между устьями впадающихъ въ нее справа же рѣкъ Сивы и Ижа, на разстояніи по линіи берега до 300 в., т.-е. на пространствѣ сравнительно небольшомъ. Нигдѣ въ губерніи городища не расположены такъ часто, особенно если принять во вниманіе то несомнѣнное обстоятельство, что городища этой мѣстности намъ извѣстны не всѣ. Интересно также то, что городища описываемой группы не перебиваются городищами другихъ типовъ.

Лѣвый берегъ Камы отъ рѣки Сивы до Ижа представляетъ обширную низменность, далеко заливаемую весеннею водою и занятую значительнымъ количествомъ ръкъ изъ которыхъ иныя такъ велики, что по нимъ совершается правильное пароходное сообщеніе. Правый же берегъ Камы на этомъ протяженіи весьма высокъ и переръзывается только незначительными ручейками. Онъ представляеть собою страну очень отлогихъ холмовъ, сливающихся другъ съ другомъ и выходящихъ на берегъ ръки безпорядочными обрывами, отрогами, складками, а мъстами крутой ствной. Кромъ устья самой значительной здёсь рёчки Сарапулки наиболёе удобныя для поселенія мёста находятся на выступахъ оригинальныхъ камскихъ береговыхъ складокъ, на отрогахъ, на значительныхъ оползняхъ берега и близъ ущелій. Складки выходятъ на берегъ Камы въ слёдующихъ пунктахъ: выше Гольянъ, д. Макарова, с. Нечкино, д. Дулесово, с. Арамазъ, д. Непряхина, д. Межная, с. Мазунино, с. Галаново, д. Сухаровка, с. Юньга, с. Колесниково, с. Чеганда. Почти на всёхъ упомянутыхъ складкахъ открыты городища. Отъ устья Бълой береговая почва изъ твердой мергелистой мвняется на болве уступчивую супесь, вслёдствіе чего на дальнейшемъ теченіи Камы до устья р. Ижа расположено несколько очень удобныхъ для поселенія мысовъ, которые и заняты были земляными сооруженіями (Зуевское, Малиновское городища и др.). Наиболбе удобные для поселеній береговые оползни заняты с. Усть-Рёчкой, с. Гольяны и с. Пьяный боръ, но городищъ здёсь мы не знаемъ: вёроятно они сооружались исключительно на мёстностяхъ господствующихъ. Большія рёчныя косы въ данномъ районъ идуть въ слёдующихъ мёстахъ: отъ с. Мазунина до с. Галанова, отъ Галанова до с. Машкары, ниже села Чаганды до д. Зуевки, оть п. Малиновки до устья р. Ижа. Надъ ущельемъ расположено городище Чагандинское. Нікоторыя городища расположены по теченію впадающихъ въ Каму рёчекъ въ нёкоторомъ разстояніи отъ ея берега. (Дуванакское и Ныргидинское). Въ мъстахъ, особенно удобныхъ для поселенія, находимъ наибольшее количество городищъ; такими мъстами оказывается теченіе Камы отъ Нечкина до Сарапула, берегъ противъ устья ръки Бълой и окрестности с. Пьяный Боръ.

и соодиниомъ эти городища въ одну групку линь благодаря нинательному анализу другихъ одбланныхъ на нихъ находокъ, гланныть образонъ гланинытъ черенновъ, соторно въ подобныхъ случаяхъ становател для археолога неокъннымъ пособенъ.

Сосуды саранульских городина вообще сработани изъ техной глини съ нелимраковишною прим'ясью. На накоторыха городинаха преобладають эсрении ная прасной, сброй или жолтой глены, на нуклорыху (Яроназское, Непрехниское, Межнинское, Воткинское, Сухаровское) попадаются черепки безъ принаси, на изкоторыхъ съ крупною раковишною прим'ясые (Зуевское, Планий Боръ). По составу виділяются талы чоронки съ Верхне-Малиновскаго городяща: сърне съ крупной раковинною примъско, очень крвнків и звонкіе, вообще же черепка слаби, рихли в потону рідко вопадаются въ большихъ фрагментахъ. Сосудовъ съ прямиять дноять нигдъ не встръчено. Край ихъ всогда прямой, и только у сосудовъ малихъ разибровъ овъ сгибается; на городищахъ Муновскомъ и Нижне Малиновскомъ встречены сосуды съ визшними поясами по краю, а на Зуевскомъ. Нечкинскомъ в Верхне-Малиновскомъ -- съ вичтренними. Край ийкоторыхъ черепковъ съ городищъ Зуевскаго, Ныргидинскаго и Юньгинскаго снабженъ небольшими зубчиками, но вообще ихъ нътъ. Большинство черепковъ лишено орнамента. Украшенія встр'ячаются только трехъ типовъ: веревчатый, погтовой, кружковый. Случается, что на разныхъ городищахъ преобладаетъ разный орнаменть: на Муновскомъ, Юньгинскомъ, Межнинскомъ, Сухаровскомъ, Каракулинскомъ преобладаеть веревчатый, на Непряхинскомъ и Межнинскомъ встрёченъ только кружковый, въ Сухаровскомъ исключительно ногтевой, въ Зуевскомъ и Яромазскомъ одинаково употребительны всё формы орнамента, въ Усть-Нечкинскомъ почти нёть черепковъ съ узорами. Сосуды были дёлаемы чисто и только на двухъ городищахъ встрётились черенки грубой работы — на Чегандинскомъ и Юньгинскомъ. Вообще же нашъ вниматольный и самый кронотливый разборъ добытыхъ съ описываемой группы городищъ черешковъ показалъ, что они всюду очень сходны по составу и формъ, и что различія можду ними посущественны.

Имћетћ съ черепками на тѣхъ городищахъ, гдѣ есть культурный слой, понадаются гальки, цѣлыя и разбитыя, и расколотыя кости (свинья, птицъ, медвѣдя, кабана, осетра). Кости истрѣчаются въ очень измельченномъ видѣ, и ихъ всегда бываетъ мало. На городищахъ Яромавскомъ, Пепряхинскомъ, Машкарскомъ и нѣкоторыхъ другихъ встрѣчены обломки раковины Unio. Находкой, въ значительной степени объединяющей сарапульскія городища, служатъ такжо обломки жернововъ изъ мелкаго краснаго песчаника, со оглаженными поперхностями, встрѣченные на многихъ городищахъ, начиная отъ Воткинскаго и кончая Нижно-Малиновскимъ, т.-е. на всемъ протяженіи изучаемыхъ городищъ. На городищахъ Зуевскомъ и Ныргидинскомъ встрѣчены обломки жернововъ иниестконыхъ, обративнихся частью въ какія-то подвѣски. На городищахъ Усть-Нечкинскомъ, Яромавскомъ и Муновскомъ найдены плавильные тигли и даже формы для литъя; на пѣкоторыхъ другихъ - желѣзный и мѣдный шлаки. На городищахъ Муновскомъ, Зуевскомъ и Чегандинскомъ найдены обломы оригинальныя маленькія инприсла и на послѣднемъ сверхъ того напрасло обыкновенной болгарской формы. Отпосительно металлическихъ находокъ съ Сарапульскихъ городищъ мы имѣенъ

- 105 -

Обитатели городища видимо заботились о прочности и безопасности его укрѣпленій, но думали, что эта прочность можеть состоять не только въ солидности оберегающихъ его валовъ, а также и въ количествъ рвовъ. Рвовъ они провели три; вынутая изъ рвовъ земля образовала два вала — одинъ больше, другой меньше (крайній). Рвы не глубоки, и вслёдствіе этого, валы вышли невысокими; пояса рвовъ заняли въ ширину до 10 саженъ. Укрѣпленіе идетъ не въ видѣ дуги, какъ у всѣхъ другихъ извѣстныхъ намъ городищъ, а представляетъ собою скобообразную фигуру, образованную тремя, идущими другъ къ другу почти подъ прямымъ угломъ прямыми линіями; наиболѣе длинная изъ этихъ линій укрѣпленія (42 саж.) идетъ въ тылу городища, двѣ другія — по бокамъ его (правая 25 саж., лѣвая 10 саж.). Форма площадки городища въ общемъ такъ неправильна, что ее трудно уловить и невозможно дать о ней наглядное представленіе. Длина берега лѣвой котловины 41 саж., правой — 86 саж.; длина всей береговой линіи 154 саж., изъ чего слѣдуетъ, что воткинское городище должно быть отнесено къ числу значительныхъ¹). Въ одной части вала въ позднѣйшее время пробитъ проѣздъ на площадку.

Культурный слой вообще очень слабъ, такъ что площадка въ настоящее время не распахивается²) и покрыта весьма тощею растительностію; мѣстами слой чернозема доходитъ на ней до 1¹/₉ четв. Площадка совершенно ровная, и нѣтъ на ней никакого возвышенія, которое можно бы принять за курганъ или другую подобную насыпь. Валы и рвы поросли мелкимъ кустарникомъ.

Въ первый разъ Воткинское городище описано пятьдесять лёть тому назадъ, въ Вятскихъ Вёдомостяхъ. Давъ довольно подробное, но малопонятное и неточное описаніе внёшняго вида городища, авторъ замётки о немъ продолжаетъ: "Заводскіе старожилы говорятъ, что здёсь издревле обитала чудь бёлоглазая. При основаніи завода, на городищё уже не было слёдовъ жилища человѣческаго. Прежде находили желѣзныя орудія, и назадъ тому лётъ 30 (т.-е. вначалѣ нынѣшняго столѣтія), при раскопкѣ земли вырыли два топора особенной формы, подобной формѣ топоровъ, какіе въ прошедшіе годы работались на этомъ заводѣ для американской компаніи^{« 8}).

Въ 1859 г. маленькое описаніе городища даетъ Алабинъ⁴), но едва ли это описаніе самостоятельно, такъ какъ оно очень напоминаетъ предыдущее. Новое описаніе Воткинскаго городища даетъ въ 1873 г. Статистическій Комитетъ, но и оно не представляетъ ничего оригинальнаго, кромъ упоминанія, что урочище носитъ въ народъ названіе "чортово городище". Въ этомъ описаніи упоминается также, что изнутри городища съ южной стороны у самаго рва находится насмпной курганъ, уже разрушившійся. Этого кургана мы не замътили⁵).

Въ 1881 г. на городищъ произведены раскопки П.А. Понамаревымъ, который, руководясь находкою извъстной уже намъ прекрасной бронзовой съкиры (пріобрътен-

.

¹⁾ По точному вычислению все городище, включая укрёпление, занимаеть 1 дес. 738 кв. саж.

³) Однако слѣды старой пашни на ней совершенно ясны.

³⁾ Вятскія Вѣдомости 1838 г., 25.

⁴⁾ Вятск. Вѣдом. 1859 г., 30.

⁵⁾ Отчеть Вятск. Статист. Комит. за 1873 г., стр. 27.

ной, по предположеніямъ, изъ Воткинскаго завода), былъ привлеченъ сюда надеждою отыскать слёды бронзовой культуры. Отчеть Казанскаго Археологическаго Общества выражается объ этой раскопкъ такъ: "Въ большей или меньшей степени выяснилась аналогичность найденныхъ здъсь вещей съ до-булгарскими городищами"). Слъды раскопокъ г. Понамарева мы замътили, главнымъ образомъ, по сторонамъ описаннаго выше мыса, преимущественно въ углахъ его. Главная добыча состояла изъ черепковъ, между которыми примёчателенъ особенно одинъ, необыкновенно толстый, изъ желтой глины съ примъсью, но кажется, не раковинною; другіе черепки по составу похожи на обыкновенные, находимые на вятскихъ городищахъ обломки сосудовъ черной глины съ раковинною примѣсью; встрѣчаются и черепки желтой глины, позднѣйшіе. Черепковъ съ орнаментовъ найдено мало. Найденъ еще лошадиный зубъ и обломки костей нѣкоторыхъ другихъ животныхъ. Самая интересная находка — длинное, узкое трехгранное костяное копье: одна грань шире другихъ, одинъ конецъ заостренъ, на широкой грани ложбинка, какъ бы для стока крови, — длиною болёе четверти; кость, изъ которой оно сдёлано, темная, можетъ быть ископаемая. Найдено не на городищё, а подъ нимъ, у ръчки⁸).

Въ 1883 г., отъ одного постояннаго обитателя Воткинскаго завода нами записано народное преданіе, что на городищѣ нѣкогда жила чудь одноглазая, однорукая, одноногая; она быстро скакала и хватала людей. Чудь погибла, какъ только появилась береза, — она упала въ ямы.

Въ 1886 г. о городищё кое-что сообщилъ Верещагинъ. Онъ пользовался свёдёніями Вятскихъ Вёдомостей 1838 г., хотя и не указываетъ своего источника. Ничего новаго здёсь нётъ³).

Въ іюлѣ 1887 года городище осмотрѣно нами. Пробныя раскопки обнаружили въ разныхъ мѣстахъ слои мелкаго угля, черепки, желѣзный шлакъ, гальки иногда разбитыя, со слѣдами употребленія (крупныя и мелкія), обломокъ жернова изъ краснаго песчаника съ полированною поверхностію. Черепки преимущественно черной глины съ раковинною примѣсью и безъ нея, общаго для сарапульскихъ городищъ типа.

Мы замётили противъ городища на низкомъ берегу Вотки своеобразное урочище, которое издали сильно напоминаетъ также городище. Форма его четыреугольная, повидимому оно обведено однимъ широкимъ, теперь размытымъ, рвомъ; кажется, есть и слёды вала.

Вскор в послѣ насъ городище посѣтилъ и произвелъ здѣсь раскопки гр. Ө. А. Уваровъ. По его личному сообщенію, онъ здѣсь не нашелъ ничего любопытнаго.

2) Городище при д. Горы — нѣсколько ниже с. Паздеры — находится между оврагомъ (съ лѣвой стороны) и берегомъ Камы; сильно обвалилось со стороны рѣки, поросло маленькимъ лѣскомъ. Предлагаемъ на рисункѣ рельефъ городища, видимый съ парохода, откуда оно нами было замѣчено. Культурнаго слоя издали не видно.

•

¹) Отчетъ Общества 1881 г., стр. 21.

²) Всё эти предметы находятся въ Музеё Казан. Археол. Общ., и тамъ были нами осмотрёны. Каталогъ выставки, стр. 67.

³⁾ Вотяки Сосновскаго края, 101.

3) Дуванахское — находится верстахъ въ 5 отъ с. Нечкина, на лёвомъ, возвитенномъ берегу рѣчки Росохи. Слязъ лежащей въ ен долинѣ деревни Дуванахъ. Городище расположено на тупомъ имсу. виступан-щемъ злѣсъ изъ линіи крутаго берега и представляяющемъ самую емсокую точку среди окружающихъ высоть, такъ что видъ съ него на долину Росохи и на окрестности долженъ бы быть общирнѣйшій, если би площадка не была частью покрыта. частью окружена лѣсомъ. Подъемъ по бокамъ глубокихъ и крутыхъ, окружающихъ городище, окружена лѣсомъ. Подъемъ по бокамъ глубокихъ и крутыхъ, окружающихъ городище, окружена лѣсомъ. Подъемъ по бокамъ глубъжнотъ нельзя назвать отвѣсными, такъ что на нихъ свободно растетъ лѣсъ. Рѣчка бѣжитъ почти у подножія городища; здѣсь же расположена плотина отъ старой мельницы.

Длина площади городища 27 саж.. шврина на одномъ концѣ 22 саж. (?), у ваза не болѣе 15 саж., ближе къ валу площадка суживается, къ концу расширяется. Валъ почти кокошникообразный. съ закругленными, сливающимися съ площадкою концами, средина его нѣсколько расширена и поднята. Ровъ довольно глубокій, валъ невысокъ; ровъ вмѣстѣ съ валомъ занимаетъ въ ширину болѣе 7 саж. Валъ, ровъ, часть площадки и овраги покрыты лѣсомъ, а вся площадка сплошь поросла папоротникомъ. По словамъ нашего проводника, этотъ папоротникъ совершенно заглушилъ ленъ, который разъ пытались здѣсь посѣять, и съ тѣхъ поръ площадка ваброшена. Культурнаго слоя на ней не замѣтно: вездѣ подъ слабымъ слоемъ дерна идетъ перемѣшанная съ землею мелкая галька.

На пашнѣ, идущей тотчасъ за рвомъ городища. когда-то очень давно нашли желѣзный топоръ. Алабинъ, давшій въ 1859 г. коротенькое описаніе городища, упоминаетъ, что крестьяне находили на немъ сошники и другія желѣзныя вещи. Въ это время городище было расчищено подъ цашню¹). Въ іюлѣ 1887 года Дуванакское городище осмотрѣно нами.

Выше Дуванака расположена деревня Чупаниха²), жители которой, на возвышенномъ мысу, имѣющемъ такое же расположеніе, какъ Дуванакскій, указываютъ также названіе: "Городище". Мы внимательно осмотрѣли эту мѣстность, равно какъ и сосѣдніе мысы, но никакихъ слѣдовъ городища здѣсь пе нашли. Можетъ быть оно и оборвалось, или, вѣрнѣе, здѣсь когда-нибудь дѣйствительно было поселеніе, но позднѣйшее. Около Чупанихи въ рѣчку спускается много удобныхъ для городищъ отроговъ.

4) Нечкинское городище. Село Нечкино расположено въ долниъ ръчки Коноваловки, при впаденіи ся въ Каму, подъ одной изъ описанныхъ нами складокъ. Берегъ Камы въ этомъ мъстъ не представляетъ острыхъ, удобныхъ для городищъ мысовъ, н потому строители Нечкинскаго городища должны были воспользоваться для него тъмъ мысомъ, который, нъсколько отступя отъ берега Камы, входитъ въ долину Коноваловки; такимъ образомъ, городище расположено не надъ Камой, а надъ селомъ. "Красная гора", на которой городище находится, представляетъ мъсто возвышенное; отсюда отлично видно все село, нечкинскій "пупокъ", идущая въ село дорога и даже на

_ ...

ч) Ватек Видомости 1859 г., 30.

^{*)} Названіе эго напоминаеть по созвучію городище Чупиху близъ Сарапула.

ступъ горы, сплошь покрытый лёскомъ. Някакихъ слёдодъ вала и рва здёсь я не нашелъ, да и проводникъ сообщилъ, что ихъ нётъ. Онъ поискалъ нёкоторое время слёдовъ извёстныхъ ему ямъ и родника, но не нашелъ ихъ. Ямы онъ назвалъ дегтярными. Въ описаніи ямъ Алабина не кроется ли какого-либо недоразумёнія? "Чортово городище" находится какъ разъ на дорогё, спускающейся отсюда внизъ по удёльному лёсу.

Р. Игнатьевъ въ 1873 г. бливъ с. Мостовинскаго нашелъ городище, которое ниъ описано такъ: "Еще Чортовымъ городищемъ въ Сарапульскомъ убядъ называется мъстность въ 21/, в. отъ с. Мостовинскаго или Малый боръ, по берегу Камы, выше впаденія рички Крекмазъ. Мистность здись гористая, покрытая лисомъ или боромъ; собственно же городище, состоящее изъ землянаго вала, насыпаннаго на ровномъ мъстъ, близъ горы, имветъ пространство безъ вала до 1³/, в. и форму, судя по насыци вала, полукруглую. Овраги окружають валь съ С. и В. стороны, валь отстоить оть берега р. Камы въ 370, а отъ ръчки Крекмазъ 245 саж. Валъ песчанаго грунта идетъ отъ З. къ В., на разстояція 44 саж. съ интервалами, или пустыми пространствами, что произошло отъ времени и осыпи; этихъ интерваловъ, по направленію насыпи, восемь, длиною въ 1, 2, 1, $1^{1}/_{2}$ саж., $1^{1}/_{2}$, 2 арш., 1 саж. и $2^{3}/_{4}$ арш. Высота насыпи неравномърная и мъстами простирается отъ 11/2 саж. до 1 арш. Насыпь поросла травою. Около вала не видно рва, можеть быть его совсёмъ засыпало. Не видно также, при всемъ тщательномъ разыскания, никакихъ слъдовъ когда-либо бывшихъ построекъ; самая мъстность затопляется весною разлитіемъ ръкъ и потому, въроятно, уничтожились слъды построекъ, если таковыя были на здъшнемъ мъстъ. Говорять, что Кама, не разъ мѣнявшая русло, встарину протекала далѣе здѣшняго мъста, и тогда весенняя вода его не заливала. По преданію жителей с. Мостовинскаго, Чортово городище оттого такъ прозвано, что тамъ когда-то жилъ неизвъстный невырный, идолопоклоннический народъ, который за свое невырие и волшебство изгнанъ Богомъ съ лица земли. Городище это считается мъстомъ нечистымъ, наполненнымъ въчно чертовщиною, въ которомъ ночью бываетъ опасно, ибо являются тамъ всякія бісовскія страшилища. Затімъ разсказывается, что если, можеть быть, тамъ и зарыты клады, то, заклатые оказиною чудью и охраняемые чрезъ это нечистою силою, никому не даются, и потому и искать клада на Чортовъ городищъ никто не рътается. Мъстные жители говорятъ, что на городищъ не только не слыхано о раскопкахъ, но и никакихъ древностей никогда не находили 1). Г. Игнатьевъ дълаетъ предположение, что Мостовинское городище принадлежало болгарамъ, но кажется, върнъе предиоложить, что здъсь вовсе нъть городища. Мнъ не удалось заъхать для осмотра этой мёстности, тёмъ болёе, что по указаніямъ г. Игнатьева его трудно разыскать: Крекмазъ впадаетъ не въ Каму, а въ Ижъ; с. Мостовинское не стоитъ вблизи Камы.

Среди возвышеній Галановской вол., Сарапульскаго убзда, которыя Отчетъ Статистическаго Комитета ошибочно перечисляетъ въ качествъ кургановъ, есть одно, по

. •

.

¹⁾ Отчетъ Статист. Комитета 1878 г. 27 п. 28.

описанію нѣсколько напоминающее валь городнща: "при поч. Килинѣ, на разстояніи оть него въ 1 верстѣ, близъ ключа Студенаго, между логами, есть бугоръ, на коемъ сверху прокопъ глубиной въ 1 арш. и шириною въ 2 саж. Грунтъ насыпи суглинистый съ примѣсью сѣраго камня¹).

10) Сухаровское — нѣсколько ниже дер. Сухаровской. Идущій въ этой мѣстности берегъ Камы крутъ, изобилуетъ многочисленными неправильной формы обвалами и только кое-гдё пересёкается оврагами и ручейками, вслёдствіе чего очень неудобень для городищъ. Сухаровское городище разбито на первомъ попавшемся мысу, хотя онъ и весьма невыгоденъ въ стратегическомъ отношенін. Мысъ этотъ имфетъ сильный наклонъ книзу и въ бокъ, значительно ниже окружающихъ высотъ и имъетъ неровную поверхность. Площадь городища идеть на 60 саж. въ длину и на 30 саж. въ ширину въ основанія, оборвана съ лёвой стороны. Въ настоящее время она распахана и можно видъть, что почти вся она покрыта слабымъ, но вполнъ яснымъ вольнымъ слоемъ, перемежающимся кое-гдъ глинистыми обнаженіями. Валъ низкій и широкій, почти прямой, ровъ едва замътный. На городищъ послъ усердныхъ поисковъ нами подобрана значительная коллекція черепковъ, немного битой гальки и очень ограниченное количество костей и желёзнаго шлаку. Черепки сработаны почти исключительно изъ черной, свётлёющей къ поверхности, глины и почти всегда съ раковинною примъсью. Обработка сосудовъ чиста; края ихъ всегда прямы. Орнаментъ встръченъ исключительно ногтевой, трехъ типовъ: частый прамой, ридкій очень отвёсный и крупный углообразный. Черепки довольно крупки, а въ общемъ совершенно похожи на черепки сосъднихъ городищъ.

Видъ съ городища не выдающійся, однако находящееся на другомъ берегу село Березовское съ окрестностями видно отлично.

Позади вала мы не нашли черепковъ, но приблизительно 150 саж. отступя отъ него, открыли цѣлое поле, покрытое черепками почти на 100 саж. въ длину. Не только черепки, но и качество почвы показываетъ, что это поле было занято поселеніемъ. Оно расположено у самаго берега рѣки и на самой возвышенной точкѣ его. Черепки того же состава, какъ и на площади городища. Вся окружающая возвышенность имѣетъ пустынный характеръ и совершенно обнажена.

Городище это открыто нами въ 1888 году.

По слухамъ, городище находится въ самомъ селъ Машкары, но мы его не знаемъ.

11) Машкарское — находится нъсколько ниже села, у самаго конца мели. Быть можетъ, это городище прежде имъло большіе, чъмъ въ настоящее время, размъры, а теперь оно разбито пополамъ широкимъ оврагомъ и сохраняетъ въ цълости только часть прежней площади. Выборъ мъста для городища нельзя назвать удачнымъ, такъ какъ его площадка весьма не ровна, бугриста и съ боковъ спускается внизъ крупными откосами. Лъвая площадь длиною до 40 и шириною до 12 саж. Валъ мало замътенъ, ровъ почти отсутствуетъ. Почва на площади такъ безплодна, что даже дерномъ покрыта не вездъ. Слабый ополвень найденъ на скатъ; въ немъ добыто небольшое

.

¹⁾ Отчетъ, 39.

количество черепковъ, битой гальки, раковинъ и костей. Типъ черепковъ обычный для сарапульскихъ городищъ; орнаментъ встрёченъ только парный веревчатый.

На другой сторонѣ оврага замѣтенъ остатокъ вала, не доходящаго до конца площадки. Близъ него найдены черепки того же типа. Оврагъ до сихъ поръ продолжаетъ обрываться и расширяться, и въ крутыхъ скатахъ его обнажаются очень рельефно слои разноцвѣтнаго мергеля.

Видъ городища на верхнее и нижнее теченіе Камы превосходенъ. Село Каракулинское находится отсюда въ 5 верстахъ и скрыто за горою, но Машкары видно отлично.

Машкарское городище открыто нами въ 1888 году.

Спустявшись на лодкъ нъсколько ниже по теченію Камы, мы обратили вниманіе на нъсколько расположенныхъ тутъ довольно низкихъ мысовъ, въ надеждъ найти на нихъ городища. Сдъланныя съ этою цълью развъдки не были успъшны, но зато на склонъ одного изъ этихъ мысовъ мы нашли нъсколько черепковъ того же типа, хотя на самой площадкъ мыса нельзя было отыскать никакихъ признаковъ вала или рва.

12) Верхне-Каракулинское — находится нёсколько выше с. Каракулина. Замёчательно открывающимся съ него видомъ и своеобразною конструкціею. Это городище расположено на среднемъ изъ трехъ выходящихъ здёсь узкихъ и весьма высокихъ мысовъ. Въ нашемъ дневникё замёчено, что видъ съ Каракулинскаго городища самый общирный и лучшій изъ всёхъ нами встрёченныхъ; с. Машкара все еще въ виду.

Площадь городища при 10 саж. ширины имѣетъ до 60 саж. длины и ограждена невысокимъ валомъ. Оба ската городища выходятъ въ обширныя, отлогія котловины, правый сверху укрѣпленъ двумя почти засыпанными теперь уступами, а по лѣвому идутъ внивъ три не то тоже уступы, не то дороги. Тѣ и другіе не широки, но вполнѣ явственны и несомнѣнно обработаны яскусственно.

Конецъ площадки уже обвалился. Не большое количество черепковъ поднято на площади и на одномъ изъ мысовъ, именно на лѣвомъ (Макаровскомъ), который теперь очень обвалился, а ранѣе, быть можетъ, тоже былъ укрѣпленъ. Черепки все того же типа и имѣютъ веревчатый орнаментъ.

13) Нижне-Каракулинское — находится въ самомъ селѣ, по рѣчкѣ, подъ Зоновскою мельницею. Расположено на выступѣ. Площадь имѣетъ въ длину до 30 саж., а въ ширину у вала до 12, очень неудобна, неровная, бугристая, кособокая. Лѣвый скать оборвался, а на правомъ еще остались ясные слѣды уступа. Культурнаго слоя и осыпей нѣтъ, такъ что только съ большимъ трудомъ намъ удалось найти два черепка, которые, однако, указываютъ на аналогію этого городища съ сосѣднимъ.

Городище видно съ парохода, но валъ его съ ръки неразличимъ. Открыто нами въ поъздку 1888 года.

14—15). Юныинскія. Два или три городища находятся надъ дер. Юньгой. Расиоложенный надъ Юньгой гребень выходить въ рѣчку нѣсколькими отрогами, изъ которыхъ на двухъ или трехъ раскинуты городища. Два ближайшіе къ берегу Камы отрога идуть изъ общаго основанія перпендикулярно одинъ къ другому; первый обращенъ къ сторонѣ рѣки, другой къ сторонѣ деревни; и тотъ и другой до 60 саж.

N . длины, оба не широки. Площадки расположенныхъ на нихъ городищъ постепенно спускаются внизъ, не ровны и не имъютъ никакихъ слёдовъ искусственной обработки. Оба городища со стороны поля ограждены небольшими, невысокими, едва замътныма валами; рвы ихъ тоже незначительны. Первое городище имъетъ одинъ валъ, второе два; укръпленія того и другого городища почти соприкасаются.

Культурный слой почти совершенно смыть, такъ что распахивается только часть перваго, ближайшаго къ Камѣ, городища. Всего болѣе находокъ дѣлается въ оползнѣ, сохранившемся въ углу между городищами; онѣ состоять изъ довольно значительнаго количества мелкихъ черепковъ, жерновыхъ обломковъ изъ краснаго песчаника и битой, очевидно бывшей въ употребленіи, гальки; черспки изъ черной, свѣтлѣющей на поверхности, глины, рѣже изъ желтой, почти всегда съ примѣсью (иногда крупною). Есть черепки грубой обработки, какъ на Чегандинскомъ городищѣ. Края сосудовъ вообще прямы, но иногда значительно заворачиваются. Орнаментъ разнообразный: веревчатый въ нѣсколько рядовъ парами, кружковой, кружковой же по три расположенныхъ въ видѣ треугольника кружка; угловатый и ногтевой.

Съ городищъ превосходный видъ на зарёчную сторону Камы (гдё по долинё, сверкая полосами воды, пробирается р. Бёлая), на с. Колесниково и Чеганду; отъ Колесникова Кама дёлаетъ оборотъ, такъ что теченіе ся съ описываемыхъ городищъ видно на далекое разстояніе. Нечего и говорить, что самая деревня Юньга и окружающія ее высоты отсюда видны какъ на ладони.

Сосѣдній отрогъ, кажется, также укрѣпленъ валомъ.

16) Колесниковское городище расположено совершенно при такихъ же условіяхъ мѣстности, какъ предыдущее, надъ с. Колесниковымъ. Оно занимаетъ удобный, далѣе другихъ надвигающійся на рѣчку, высокій выступъ. Валъ массивнѣе, но все-таки не великъ; по срединѣ имѣетъ проходъ. Неглубокій ровъ идетъ въ длину на 25 саж., что составляетъ также и наибольшую ширину площадки. Площадь городища спускается двумя отлогими склонами въ 16 и 22 саж. длины; третій склонъ крутъ и прамо спускается къ рѣчкѣ.

Вообще конструкція, почва и находки тё же, что и въ предыдущихъ городищахъ. Съ верхняго склона культурный слой совершенно сползъ, а на слёдующемъ онъ имёетъ толщину рабочей лопатки.

Городище хорото видно съ дороги, а особенно рельефно съ конца спуска. Видъ съ этого городища менње общиренъ. По правую сторону городища идутъ другіе отроги, по слёдовъ укрёпленія на нихъ мы не замётили.

17—18) Чегандинскія. Нѣсколько ниже с. Чеганды находится нѣсколько ущелій. Самое большое изъ нихъ то, которое носить названіе Малой Чеганды и находится въ 2¹/₉ в. отъ села. Оно представляетъ собою очень красивый, глубокій и широкій, полный выступовъ и мысовъ, далеко тянущійся вглубь оврагъ. Почти на всѣхъ мысахъ можно найти черепки, свидѣтельствующіе, что ущелье было очень густо заселено, чему между прочимъ, конечно, способствовала и близость его къ устью р. Бѣлой. Двѣ весьма значительныя площадки съ вольнымъ слоемъ и черепками идутъ тотчасъ отъ берега по правой сторонѣ оврага, между берегомъ рѣки и двумя павшими въ него небольшими 19) Ныргидинское. Расположено на лёвомъ высокомъ берегу рёчки Ныргидинки, на ея изворотё, въ 2 верст. отъ деревни того же имени, находящейся на высокомъ берегу Камы, которая ушла отсюда версты на три. Городище лежитъ на самомъ высокомъ и видномъ изъ всёхъ, входящихъ здёсь въ долину рёчки отроговъ, и потому съ него далекій видъ на поля, изрёванныя множествомъ мелкихъ овражковъ, на заливную равнину Камы и ся зарёчный берегъ, но обращено оно не къ Камё, а въ долину Ныргидинки.

Отрогъ, на которомъ расположилось городище, длинный (до 80 саж.), тупой и неширокій, особенно въ нѣкоторыхъ мѣстахъ. Площадка ровная, распахивается, но требуетъ удобренія. Культурный слой нельзя назвать богатымъ, но онъ и не ничтоженъ. При сдѣланной мною развѣдкѣ въ немъ найдены: черепки, битая галька, небольшое количество раздробленныхъ костей, обломокъ известковаго жернова. Хорошо сохранившійся валъ тянется въ длину на 42 саж., имѣетъ рѣзко очерченную дугообразную форму, но массивнымъ представляется только со стороны рва; въ самой широкой части валъ по разрѣзу имѣетъ 7 саж. Орѣшникъ покрылъ какъ склоны городища, такъ и валъ и незанятую пашней часть площадки. По бокамъ площадки, въ разныхъ мѣстахъ, кладоискателями вырыты довольно глубокія ямы.

Крестьяне (черемисы) находять при пашнё на площадкё городища разныя вещи, но не обращають на нихъ вниманія, тёмъ болёе, что такія находки не часты. Крестьянинъ Никоновъ находилъ здёсь обломки, какъ онъ говорить, отъ чугунной сковороды (обломки желёзнаго щита?), мёдныя бляхи съ дырочками, жернова въ обломкахъ, бляшки какъ бы отъ лошадиной сбруи. Находокъ ножичковъ и костяныхъ вещей не помнять; преданій о городищё черемисы не имёютъ, даже не дають ему особаго прозвища, неопредёленно говорять, что кто-то тутъ жилъ, — но что на городищё есть кладъ, въ этомъ, кажется, увёрены всё.

Впервые обо всёхъ городищахъ при устьё Бёлой, упоминается въ отчетё Статистическаго Комитета, гдё дается и посильное ихъ описаніе¹). Нами Ныргидинское городище осмотрёно въ 1887 году. Раскопокъ на исмъ мы не производили и ограничились составленіемъ коллекціи черепковъ. Черепки эти чаще изъ черной глины (рёже желтые), свётлёющей на поверхности, почти всё съ примёсью, иногда крупною. Орнаментъ обыкновенно отсутствуетъ; встрёченъ узоръ кружковый и вубчики по краю. Толщина вообще незначительна (до 0,5 сант.), но встрётились черепки до 0,8 сантиметра.

20—21) Зусвскія. Находятся нёсколько выше дер. Зуевы, близъ дер. Ключи, у пчельника. Оба городища раздёлены очень глубокимъ и сухимъ оврагомъ, съ весьма крутыми откосами. По дну оврага бёжитъ быстрый и грязный ручеекъ "Гремячій ключъ", мало застывающій зимою, а съ правой стороны въ него входитъ нёсколько сухихъ овражковъ меньшихъ размёровъ. По лёвую сторону оврага возвышается плоскій высокій холмъ, съ высоты котораго видны на далекое разстояніе окрестности, и открывается отличный видъ на самое городище. Отсюда видно, что городище занимаеть

¹) Отчеть, 26.

новерху болёе 40 саж. въ длину. Валъ высокъ, идетъ слабою дугою и сопровождается очень широкимъ на концахъ рвомъ. Культурный слой на площади незначительный. Наиболёе содержательная осыпь находится между корнями растущихъ тутъ деревьевъ на правомъ склонё бливъ вала: здёсь толщина слоя доходитъ до 2 арш. Такимъ же зольнымъ слоемъ покрытъ валъ, особенно съ тылу и на правомъ концё, гдё слой идетъ на аршинъ и болёе, перемежаясь съ бёлымъ, вёроятно костнымъ слоемъ. Кромё черепковъ нами въ осыпи найдены только обломки костей, битая галька и служившее ножемъ ребро. Черепки сосудовъ, какъ мы уже указали выше, крёпки и звонки, имѣютъ крупныхъ размёровъ, края прямые, развалъ идетъ съ краю подъ угломъ. Орнамента на черепкахъ нётъ и только на одномъ найденъ крупный ногтевой узоръ.

Городище это было открыто П. А. Пономаревымъ и раскопано мною въ 1888 году. 23—24) Муновския. Находятся надъ дер. Муновской, почти сливающейся съ с. Пьяный Боръ.

Первое городище расположено на мысу между берегомъ Камы и оврагомъ и занимаеть часть площади Муновскаго могильника. Признаки вала едва замѣтны. Площадь городища не велика. Черепки по составу и орнаменту совершенно похожи на черепки съ Пьяноборскаго городища, но въ общемъ они толще (доходятъ иногда до 1 сант. въ толщину); встрѣченъ весьма разнообразный веревчатый орнаментъ (парный, одиночный и третной, обыкновенно прямой, иногда волнистый), причемъ края сосудовъ обыкновенно снабжены поясами. Кромъ черепковъ на городищѣ и около него (по всему полю могильника) можно встрѣтить битую гальку, обломки жернововъ (известковыхъ и изъ краснаго песчаника), шлакъ. Поднятъ обломокъ тигля и формочки.

Второе городище ("Чортовъ городокъ, Рёлка") находится въ глубинѣ Муновскаго оврага, довольно далеко отъ берега, на мысу, образованномъ двумя оврагами, входящими въ главный (между началомъ Муновскаго оврага и Калинымъ логомъ). Площадь неправильной формы, нѣсколько спускающаяся, покрыта черноземомъ, длиною по правой сторонѣ до 75 саж. (?). Валъ идетъ на 33 саж. въ длину; онъ вышиною до 4 аршинъ, хорошо сохранился и имѣетъ серпообразную форму. Черепки на городищѣ того же типа. По свѣдѣніямъ Земск. Статист. Бюро на Муновскихъ городищахъ находили черепки, мѣдныя бляхи и стрѣлы величиною въ большое птичье перо. Мѣстное населеніе сохранило преданія о жившихъ здѣсь временами разбойниковъ Гурькахъ и Денискахъ¹). Въ тылу городища почва постепенно возвышается. Съ вершины вала открывается видъ на Каму и ея огромные поемныя луга.

25) Иъяно-Борское. Расположено на мѣстѣ могильника. Признаковъ вала не замѣтно. Черепки большею частью сѣрой, часто черной и изрѣдка красной глины, почти всегда безъ раковинной примѣси, довольно крѣпки, толщиною рѣдко болѣе 0,5 сант. Края сосудовъ всегда прямые. Самый употребительный орнаментъ кружковый, встрѣчается орнаментъ углами и широкій ногтевой, но чаще вовсе нѣтъ украшеній. Кромѣ черепковъ на городищѣ можно найти гальку и обломки жернововъ изъ краснаго и бѣлаго песчаника, съ гладкою поверхностью.

¹⁾ Краткія свідінія о селеніяхъ Елаб. уівда, 54.

Городища прикамскія.

По р. Сивѣ, притоку Камы, расположены слѣдующія городища:

1) и 2) Загибовскія. Ихъ два. Расположены рядомъ и имѣютъ видъ треугольниковъ. Первое городище, лежащее справа, сильно поросло лѣсомъ и кустарникомъ, такъ что размѣръ его трудно опредѣлить; однако длину лѣвой стороны можно принять въ 48 саж., правой — почти во столько же. Острый уголъ городища снабженъ устуномъ въ 7 саж. длины. Справа крутой обрывъ, слѣва — логъ, раздѣляющій одно городище отъ другого. Городище укрѣплено 4-мя валами: три окружаютъ его параллельными дугами со стороны поля (разстоянія между ними — 4 и 6 саж., длина внѣшняго 40 саж.), четвертый защищаетъ лѣвый склонъ и тянется къ нему (отъ внутренняго вала) на 17 саж. Валы низкіе, но сохранились. О находкахъ не слышно.

Второе, носящее названіе "Жоравель" (такъ же называется и текущій подъ городищемъ ручей), расположено рядомъ, слёва, и имёетъ большіе размёры и иную форму. Городище занимаетъ весьма невысокій, тупой, наклонный къ рёчкё мысъ и, сообразно характеру мёстности, укрёплено такъ: съ вершины неглубокаго рва тянутся дугообразно почти на 67 саж. два вала (разстояніе между ними 4 саж.), которые затёмъ круто поворачиваютъ и, пройдя 20 саж., выходятъ къ рёчкё. Внутренній валъ сильно распаханъ. Примыкающая къ логу сторона городища имёетъ въ длину 45 саж. Почва городища глинистая и каменистая. Черепки встрёчены въ большомъ количествё; они состоятъ отчасти изъ рыхлой темной массы, отчасти изъ крёпкой свётлой. Встрёчаются черепки черной глины, совершенно гладкіе, какъ бы залощенные, а также фрагменты отъ сосудовъ конической формы. Всё сосуды повидимому круглодонные, края ихъ безъ орнамента и только сглажены.

"Жоравель" есть имя какого-то древняго обитателя городища. Позднѣе, по преданіямъ, на немъ скрывались разбойники¹).

3) Чучковище "Заподсѣка" близъ того же Загибовскаго поч. Это — возвышенная площадка, расположенная межъ двумя логами, изъ которыхъ меньшій называется Извязинскимъ. Склоны площадки круты и мѣстность вообще очень удобна для городища, но слѣдовъ укрѣпленія на ней не сохранилось. На площадкѣ легко можно найти старые черепки такого же типа, какъ встрѣчаемые на предыдущемъ городищѣ; они слѣплены изъ массы темно-краснаго цвѣта, безъ раковинной примѣси. Орнамента на черепкахъ не встрѣчено. Лѣтъ 30—40 тому назадъ на Заподсѣкѣ найденъ желѣзный топорикъ съ круглымъ обухомъ и небольшимъ язычкомъ, длиною 3¹/₂, шириною 1¹/₂

¹⁾ Bat. Big. 1890, 92.

7) У устья той же рёчки находится городище Больше-Киварское. Расположене на невысовой возвышенности (въ откость не выше 7---8 саж.) и иштеть форму продолговатаго прямоугольника. Укрёпленіе такое: параллельно берегу идеть валъ на 55 саж., нускающій оть себя (подъ прямыми углами) два бововые вала меньшихъ разитьровъ; лёвый на 23 саж., правый, идущій вдоль оврага, правёй, даже всего на 7 саж. Береговая сторона городища тянется на 58 саж. Нельзя не видёть, что такого рода укрёпленіе едва ли могло быть для кого-либо грознымъ; еще болёе удивительнымъ представляется, что строители городища не выбрали для него другого болёе удобнаго и высокаго мыса, какихъ въ окрестностяхъ можно найти довольно много. Часть городища застроена избами, изъ которыхъ одна иштеть порядочный огородъ. Вся площадь городища занимаетъ до 1/2 десятины. Валъ сохранился лишь на небольшомъ протяженіи (до $1^{1/2}$ арш. вышины), но все же его положеніе можетъ быть опредѣлено съ гочностью. Одна изъ овинныхъ ямъ расположена на сохранившемся зольномъ слоѣ. Никакихъ находокъ на городищъ не встрѣчалось; не найдено даже ни одного черепка¹).

8) Ошмарино поле въ 2¹/₂ в. отъ д. Липовки, близъ дер. Средней Кивары (?). Расположено на высокомъ мысу. Укрѣплено однимъ валомъ. По слухамъ, на городищѣ находили тонкіе жернова²).

9) Лазарево поле въ 3-хъ в. отъ д. Липовки, въ 4-хъ в. отъ с. Кельчина.

Отдельныя находки въ районе перечисленныхъ городищъ сделаны въ слёдующихъ мъстностяхъ: поч. Дубровинскій (здъсь при насыпи мельничной плотины найдены были мъдныя бляхи и бусы, синенькія и зеленыя), поч. Бокаи (найдены въ полъ два чучкихъ топора, въ родъ бортевыхъ), дер. Лыпъ (Гарь), дер. Шалаенка, урочище Высокій мысъ близъ дер. Большой Кивары (здёсь при выкапыванія ямы найдена пара чучкихъ ральниковъ, похожихъ на нынёшніе вотскіе, но много меньшихъ размёровъ), дер. Өедоровка (найдены въ землё три мёдныя круглыя бляшки, висёвшія на мёдной же цёпочкё), Чучково селище близъ д. Закураловки (представляющее собою небольшую поляну подъ горой, гдъ при распашкъ найдена, по разсказамъ, какая-то "плита", проданная пребажему купцу за 10 р., и около нея три мёдныя сережки "черемисской моды") и дер. Сидоровка. Самыя замёчательныя отдёльныя находки сдёланы близъ дер. Шалаенки около какого-то "чучкого копанца" и расположенной близъ него пещеры. Мёстность эта въ 1/2 в. отъ деревни. Здёсь, на полосё крест. Вас. Гренадерова, найдены: двѣ кремневыя стрѣлки съ гранями, несколько слегка выпуклыхъ круглыхъ бляхъ съ отверстіемъ по срединъ, дюйма по 41/2 въ діаметръ, и любопытный мёдный нагрудникъ. Длиною онъ до 5 дюймовъ, шириною до 3-хъ, края насёчены выпуклымъ бордюромъ, который въ нажней часта вдетъ двойною полосой, надъ ней врядъ высбчены три конскія головы; съ нижней стороны къ угламъ припалны ушки. Тутъ же встрвчаются черепки, похожіе на черепки съ городища. Крестьяне кромъ того интересуются находкой какого-то камня, подъ которымъ предполагаютъ сохраняющійся кладъ. В вроятно, зд сь слёдуеть признать существованіе могильника.

. .

¹) Batcs. Bigon. 1890, 90.

²⁾ Batcs. Bigon. 1890, 97.

12) Пислеговское. Находится на высокой горѣ, близъ дер. Пислеговской, въ 8 в. отъ с. Шаркана. Гора эта видна издали, и съ нея общирнѣйшій видъ на окрестности. По разсказамъ, одна сторона горы крута, другія отлоги. Слѣдовъ вала здѣсь, кажется, нѣтъ; о находкахъ не слышно¹).

¹) Вятск. Вёд. 1891, 12 — Городища по Сивё, Шаркани и Вотки открыты и описаны (въ 1890 г.) служащинъ въ земскомъ статистич. бюро П. М. Сорокинниъ: «Городища и нёкоторыя замёчательныя мёстности Личовской и Полозовской вол. Саран. уёзда» (Вятск. Вёд. 1890: 90, 92, 96, 97) и «Городища Сосновской и Шарканской вол. Арская дорога» (Вят. Вёд. 1891: 11, 12).

⊙*(€

1

ляется въ почву послѣдній. По правую сторону городища теперь расположенъ мельничный прудъ, по лѣвую плоскій и широкій оврагь, поднимающійся вверхъ подъ угломъ, кажется не болѣе 15°. По другую сторону этой лощины идетъ возвышеніе, несравненно болѣе высокое, чѣмъ тотъ отрогъ, на которомъ расположено городище.

Площадка городища чиста и даже покрыта не травою, а дерномъ. На склонахъ и въ другихъ мѣстахъ растетъ рѣдкій, но крупный лѣсъ; среди деревьевъ не мало въковыхъ сосенъ, елей и нъсколько березъ. "Мъсто тамъ веселое", сказала мнъ жена содержателя Ильинской станціи — и нельзя лучше назвать то невольное чувство, которое овладъваетъ вами при посъщении Бобья-Учинскаго городища; именно бодро и весело начинаешь себя чувствовать, какъ будто попалъ въ давно извёстную, но забытую и дорогую мёстность, какъ будто послё долгаго пути неожиданно оказался въ родномъ гнѣздѣ. Мѣстные крестьяне вотяки давно оцѣнили эту особенность городища и сходятся сюда для своихъ моленій. Здёсь вы увидите нёсколько небольшихъ загородокъ изъ балясника, въ родъ нашихъ могильныхъ, длинныя лавки, козлы, на деревьяхъ остатки жертвоприношеній, везд'я разбросанныя кости, пепель и уголь. Раньше, пока часть лёса не была отмежевана въ удёлъ, мольбище совершалось на площадкъ городища, теперь же оно отнесено на конецъ отрога, за кольцо укрѣпленія и частью на лужайку. Мною сдёланы были развёдки на правой сторонё городища, на склонё; культурный слой сдёсь оказался довольно значительнымъ, но при непродолжительной раскопкъ далъ лишь черепки и, помнится, обломокъ какой-то каменной вещицы. Мнъ сообщили, что на городищѣ былъ когда-то найденъ топоръ и еще какія-то желѣзныя вещи, указали также на находки костей большихъ животныхъ, но находки эти, какъ я убъдился, дълаются не на городищъ, а на склонъ сосъдней возвышенности. Говорили еще, что будто бы съ этими костями разъ, при вынимании вемли для плотины, найденъ былъ цълый скелетъ человъка. Встрътившійся на городищъ вотакъ, на мой вопросъ отвѣтилъ, что шаймовъ (могилъ) въ окрестности нѣтъ.

О городищё первое извёстіе находится въ Отчетё Статист. Комитета. Здёсь помёщено малоудовлетворительное описаніе городища и слёдующее замёчаніе: "Въ народё есть преданіе, что въ древнія времена, еще до поселенія въ здёшнюю мѣстность вотяковъ, мѣсто кургана сооружено будто бы здёсь обитавшимъ ранѣе племенемъ, называемымъ чудью, время переселепія котораго никто не запомнитъ и о которомъ преданій никакихъ въ народѣ нѣтъ. Въ древнія времена находили будто бы близъ кургана мѣдныя отъ ремней пряжки, натопорники и друг. мелкія вещи; находки эти не уцѣлѣли и ни у кого ихъ нѣтъ. Раскоповъ кургана и по близости онаго мѣстъ никѣмъ производимо не было, да и быть не могло, такъ какъ мѣсто кургана вотяками чтится. На немъ издревле находится вотское кладбище, носящее названіе: "Каръ-гуресь"¹) на коемъ вотяки совершаютъ и донынѣ свои идолопоклонническіе обряды и моленія. Вотяки по своимъ суевѣріямъ не только не рѣшаются раскапывать курганъ и отыскивать какія-либо въ немъ вещи, а даже найденныя на ономъ опасаются брать²).

¹⁾ Каръ-гуресь въ переводъ значатъ — укръпленная гора.

⁹) Отчеть, 23 и Древн. и Нов. Россія 1876 г. 7 стр. 294.

Въ 1882 г. городище было раскопано Потанинымъ. Собственно о раскопкё онъ говорить слёдующее: "Въ поперечномъ разрёзё вала найдены были только куски угля и черепки, въ другихъ мёстахъ находки были еще бёднёе. Только въ концё городища въ одномъ мёстё найденъ желёзный ножикъ (съ небольшимъ стержнемъ для укрёпленія деревомъ, дл. 4¹/₉ д.) и тутъ же было собрано нёсколько черепковъ съ раковинною примёсью" ¹). Небольшую раскопку произвелъ на городищё лётомъ 1886 г. мёстный судебный слёдователь г. Загибайловъ, но тоже, кажется, съ небольшимъ успёхомъ. Мною осмотрёно городище прошлымъ лётомъ. Черепки Варзи-Ятчинскаго городища похожи на черепки городища Утчанскаго. Глина ихъ слаба и разнообразна въ оттёнкахъ: сёрая, красная, свётло-бурая и черная. Примёсь весьма рёдка и работа груба. Съ орнаментомъ поднятъ лишь одинъ черепокъ: по оплечью сосуда идутъ въ три ряда рёдко (чрезъ дюймъ) разставленные кружки, край снабженъ зубчиками.

3) Кузебаевское. "Четкеръ д. Кузебаевой — просто высокій мысъ, значительно превышающій другіе: вершина его распахана. Отъ мѣсгныхъ жителей не скрылась та особенность его, что здѣсь много раскидано въ почвѣ камней, что на другихъ мысахъ не замѣчается". Потанинъ полагаетъ, что эти камни могли быть ранѣе сложены въ кучи, какія еще и теперь складываются набожными людьми въ Монголіи²).

Кузебаевсое городище расположено на высокомъ известковомъ мысу и еще издали среди оголенной мёстности бросается въ глаза тёмъ, что на немъ зеленёется веселая роща. Роща эта священна, такъ какъ съ давняго времени посвящена Кереметю. Ограждающій мысь правый оврагь незначателень, львый очень глубокь. Валь почти незамътенъ; онъ тянется слабо изогнутою дугою на 93 саж. Ровъ яснъе, чъмъ валъ. Точное измѣреніе площадки городища почти невозможно сдѣлать помощью одной рулетки, и мы только приблизительно можемъ сказать, что правая сторона городища имъетъ около 35 саж., а лъвая около 60. Расположенный на площадкъ лъсокъ состоить изъ деревьевъ смѣшанныхъ породъ и очень хорошъ; въ немъ разбитъ превосходный пчельникъ По воткинскимъ преданіямъ, на городищѣ жилъ какой-то богатырь. Культурнаго слоя на площадкъ нами не было найдено. Черепки отысканы на склонахъ городища, но всего болёе ихъ оказалось въ тылу его, за валомъ, гдё на довольно значительномъ разстоянія лежить очень плодородный зольный слой, остатки стараго пепелища. Впрочемъ и здёсь черепки очень измельчены и рёдко попадаются среди нихъ узорчатые. Черепки большею частію безъ примѣси, изъ свѣтло-желтой глины. Орнаменть встрёчень пока только кружковый. Края сосудовь прямые. Нами городище осмотрѣно въ 1888 году.

Проводникъ сообщалъ намъ, что недалеко отъ этого городища, нъсколько ниже по теченію ръчки Варви, находится еще другое, но за позднимъ временемъ мы не могли уговорить его — довести насъ туда.

4) Утчанское. Занимаетъ огромный мысъ, отдёлившійся отъ высокаго (до 10 саж.) берега рёчки Варажки, близъ дер. Нов. Утчанъ. Мёстные жители (вотяки) называютъ

¹) Извѣст. Казанск. Археолог. Общ., т. III, 258-259. Каталогъ выставки, стр. 67.

²) Извѣст. Казанся. Археолог. Общ., т. III, стр. 191.

дались глиняные черепки¹). Другія раскопки сдёланы ближе къ С.-З. концу мыса, именно тамъ, гдѣ бугоръ²) кончается, и начинается крутой спускъ къ подошвѣ мыса и на срединѣ этого спуска. Въ обоихъ мѣстахъ, подъ слоемъ насыпной земли въ 1 арш. глубины, встрётился слой золы, болёе или менёе смёшанный съ глиной; подъ этимъ слоемъ залегаетъ плотная глина, въроятно коренникъ. Культурный слой имъетъ глубины не менње аршина; мъстами встръчались залежи совершенно чистой золы. Въ нижней раскопкв³), сдёланной въ видъ разръва поперекъ мыса саж. 1¹/, длиной, подмѣчено залеганіе золы, наводившее па мысль, что это были пепелища, которымъ придавали видъ бугровъ и потомъ забрасывали землей. Слой золы здёсь покрыть полосою отъ 1 четв. до 2-хъ, окрашенною въ красный цвётъ, и чёмъ ближе къ золё, тёмъ окраска оказалась цвътнёе. Матеріалъ этой полосы былъ мёстами рыхлый, мёстами крѣпокъ, какъ обожженный кирпичъ. Полоса такъ крѣпка и дугообразна, что рабочіе приняли ее за верхъ печи, и въ самомъ дёлё когда выгребли золу, оказались двъ примыкающія другъ къ другу полости; дно шло наклонно, параллельно наружному уклону горы. Г. Потанинъ полагаетъ, что зола засыпалась еще горячею и жаромъ своимъ успёвала скрёпить нижній слой набросанной на нее глины⁴). Въ зольномъ слой въ мистахъ обихъ раскопокъ найдено много черепковъ, костей домашнихъ животныхъ и рыбьихъ, двъ желъзныя вещи и одна костяная. Кости встръчались какъ пълыя, такъ и обугленныя; въ пластахъ чистой золы можно было различить куски пережженной кости, изъ чего г. Цотанинъ заключаетъ, что эти кострища состоятъ всецбло изъ золы отъ сожженныхъ костей животныхъ. Изъ находокъ отсюда въ Музев Казанск. Археол. Общества хранятся слёдующія: 1) желёзное копье длиною 9 дюймовъ, накомечникъ совершенно плоскій, въ двѣ грани, длины 5¹/2 дюйм., остальная часть копья состоить изъ втулки для древка; рабочіс сочли его медвѣжьей острогой, 2) сплошная костяная палочка, въ одномъ концѣ обрѣзанная, ближе къ нижнему концу З круглыя сквозныя отверстія съ діаметромъ 1-1¹/2 лин., З) желѣзное прямое шило, длин. 2 д. 7 л.⁵).

Были попытки и другихъ раскопкокъ Утчанскаго городища; такъ еще года два — три тому назадъ городище было раскопано какими-то двумя археологами (Самоквасовымъ?) Раскопка продолжалась два дня при помощи 15 рабочихъ. По словамъ послѣднихъ, находки были мало значительны: какіе-то желѣзные предметы, кости домашнихъ животныхъ и рыбъ. Лѣтомъ 1887 г. городище было осмотрѣно нами, при чемъ были произведены небольшія раскопки въ разныхъ мѣстахъ на площади и на склонахъ, особенно на лѣвомъ близъ уступа. Черепки Утчанскаго городища мелки и рыхловаты, изъ довольно плохой глины, пріобрѣтающей при прокаливаніи красный оттѣнокъ. Со слѣдами раковинной примѣси встрѣченъ лишь одинъ черепокъ. Черепки

¹) По сохранившимся слёдамъ раскопки видно, что она произведена въ правомъ концё вала:

⁹) Т.-е. площадка городища?

⁸) Т.-е. на склонѣ.

⁴⁾ Такъ какъ зола на бокъ городища сбрасываласъ сверху и едва ли могла быть горячею, то это толкованіе, несмотря на его остроуміе, едва ли можетъ быть принято. Красная земля на зольномъ слой встричена нами и въ другихъ мистахъ городища, напр. около самаго вала на площадки.

⁵⁾ Изв. Каз. Арх. Общ. т. Ш., 256. Каталогъ выставке, 67.

состоять изъ широкихъ и тонкихъ круглыхъ пластинокъ, снабженныхъ язычкомъ для застегиванія. Сережки встрівчаются совершенно конусообразныя, съ тонкимъ колечкомъ для привішиванія къ уху и еще другого типа, витыя изъ тонкой проволоки въ ніссколько спиралей. Міздный шейный обручъ снабженъ витою петлею. Поясной наборъ очень характеренъ, такъ что его тотчасъ можно отличить: онъ состоить или изъ круглыхъ выпуклыхъ пластинчатыхъ пуговокъ, или изъ выпуклыхъ же продолговатыхъ съ зубчатымъ украшеніемъ пластинокъ, или изъ выпуклыхъ же продолговатыхъ съ зубчатымъ украшеніемъ пластинокъ, или изъ сложныхъ пластинокъ съ обращенными въ разныя стороны рожками на концахъ. Очень обыкновенныя находки на могильникѣ представляютъ большія, круглыя, гладкія бляшки, безъ всякихъ украшеній до 3 вершк. въ діаметрѣ, (но обыкновенно меньше). Любопытны также стеклянныя дынеобразныя бусы и такія же вылитыя въ подражаніе имъ изъ мізди. Желізныхъ предметовъ найдено мало. Найдены части человіческихъ костей, цівлыхъ и пережженыхъ.

Съ предметами Ананьинскаго могильника Пьяноборскіе не имёють никакого сходства, но еще П. А. Пономаревъ замётилъ, что они очень походятъ на тё, которыя извлечены изъ расположеннаго на р. Вяткъ могильника Атамановы кости.

Посѣтивъ въ 1887 и 1888 гг. Пьяноборскій могильникъ, я не рѣшился подвергать его дальнъйшей раскопкъ, занялся внимательнымъ осмотромъ его и ограничился небольшими развъдками. Замътивъ, что площадь распространенія металлическихъ и глинаныхъ издёлій очень велэка, но въ то же время лежащій на ней культурный слой весьма слабъ, я сталъ отыскивать наиболѣе значительныя скопленія культурныхъ остатковъ и нашелъ, что самый массивный зольный слой проходить по окраинъ могильника, вдоль берега; въроятно, опъ снесенъ сюда водою. Подъ крайними домами выселка, особенно тѣми, которые выходятъ на его улицу, культурный слой имфетъ до полъаршина толщины; этотъ слой не истощенъ, и крестьяне до сихъ поръ продолжаютъ извлекать изъ него мъдные предметы. Небольшая раскопка въ. мъстности прежде сдъланныхъ находокъ доказала, что площадка эта тоже не вполнъ исчерпана. Костяковъ мною не было найдено, но за то посчастливилось найти здёсь цёлое ожерелье изъ мёдныхъ и стеклянныхъ бусъ съ привёсками, браслетъ, обломки черепа и нёкоторыя отдёльныя вещицы. Крестьянскія діти, которымь я обязань быль этими находками, сообщили, что на могильникъ каждый годъ выдуваются новые предметы. Мъстный учитель В. И. Суходоевъ выслалъ въ Московское Археологич. Общество изъ числа этихъ новыхъ находокъ до 30 отдъльныхъ предметовъ и до 60 мъдныхъ бусъ; часть этихъ предметовъ онъ собралъ путемъ личныхъ раскопокъ въ могильникѣ¹).

Мною путемъ покупки и раскопокъ добыты изъ могильника слёдующіе предметы: 1) ожерелье, сложенное изъ 70 обыкновенныхъ мёдныхъ бусъ и 11 продолговатыхъ; къ нему прикрёплялись 7 плоскихъ и тонкихъ небольшихъ круглыхъ подвёсокъ съ ушкомъ въ верхней части и тремя кольцеобразными отверстіями въ основаніи, 2) браслетъ изъ 22 нанизанныхъ на кожанный узкій ремешекъ выпуклыхъ бляшекъ, 3) двё конусообразныя серьги, 4) остатки шерстяной грубой матеріи, 5) до 30 мелкихъ стеклянныхъ бусинъ, 6) двё бронзовыхъ пряжки, 7) мёдная круглая бляха,

¹) Любопытно укаваніе г. Суходоева, что черепки отъ старинныхъ сосудовъ находять и подъ берегомъ, въ самомъ селѣ.

ные обручи и пр.¹). Изъ нихъ форма пряжекъ, обручей, подвъсокъ, прясла напоминаетъ подобные же чудскіе предметы; ихъ любимый орнаментъ, какъ и на чудскихъ украшеніяхъ, — веревчатый, да и вообще, если бы не эти оригинальные накольчужники, не встрёченные до сихъ поръ среди чудскихъ древностей, то всё описанные могильники можно бы безъ колебаній приписать чуди. Новыя находки покажуть, есть ли основаніе считать эти предметы вооруженія чудскими, но мы теперь же можемъ саблать предположение, что пьяноборские накольчужники представляють собою одну изъ международныхъ формъ, данныхъ камскому краю вмѣстѣ съ другими подобными предметами Сибирью или западною Европой. Что они принадлежали не исключительно ватскому краю, это видно изъ слёдующаго обстоятельства. Накольчужники самаго изысканнаго пьяно-борскаго рисунка, судя по атласу г. Аспелина, найдены по Вычегдъ около Яранска, въ мъстности, съ которою низовья Камы и Вятки не могли имъть никакого непосредственнаго сообщенія. Ясно, что подобные предметы получались гдівто на верховьяхъ Камы или въ средней ся части и отсюда шли черезъ Сысолу и Вычегду на Двину и черезъ Каму до Волги. Распространение одинаковыхъ предметовъ въ разныя стороны предполагаетъ существованіе на верховьяхъ Камы промышленнаго и торговаго центра, какимъ, какъ мы предполагаемъ, и была восточная камская колонія, принявшая на себя издавна роль посредника между камско-двинскими народностями и восточными торговцами.

Конечно, находки въ могильникахъ вещей между-народнаго характера не докавываютъ тождества оставившихъ ихъ племенъ, и потому нельзя съ увѣренностью утверждать, что пьяно-борскіе могильники и малмыжскій принадлежатъ непремѣнно одному и тому же народу.

Оба описанные выше могильники отнесены нами къ группѣ камскихъ городищъ, можно сказать, безъ всякаго основанія; конечно, не невозможно, что и могилы, и городища оставлены однимъ народомъ (можетъ быть въ разное время исторической жизни), но въ пользу этого предположенія мы пока можемъ привести лишь то обстоятельство, что на могильникахъ встрѣчены совершенно такіе же черепки, напрясла и обломки жернововъ, какъ и на сосѣднихъ городищахъ; ясно, что это доказательство теряетъ всякую цѣну, если предположить, что указанные предметы остались отъ поселенія, расположившагося на могильникѣ много позднѣе, чѣмъ онъ былъ насыпанъ. Въ малмыжскомъ могильникѣ черепковъ, насколько извѣстно, не встрѣчено.

4) Рядомъ съ православнымъ кладбищемъ ез с. Пьяный Борз находятся остатки стараго инородческаго. Почва кладбища состоитъ изъ мелкаго песку, который сильно выдувается вътромъ, такъ что многія могилы были обнажены и исчезли, но встрѣчаются и нетронутыя. Ихъ можно замѣтить по бугоркамъ, удержавшимся надъ черепомъ и остатками гробовъ. Крестьянскія дѣти знаютъ, что подъ такими бугорками легко найти кости вмѣстѣ съ предметами, и при мнѣ съ успѣхомъ разрыли нѣсколько ихъ, причемъ кромѣ череповъ былъ найденъ желѣзный топоръ и гвозди.

- 138 -

¹⁾ Наиболёе древними изъ находокъ Муновскаго могильника памъ представляются находки маленькихъ мёдныхъ стрёлъ такъ назыв. скноскаго типа.

отъ того-же волости правл.). Жители деревни до послъдняго времени сохранили много преданій о жившихъ на этомъ мъстъ богатыряхъ и разбойнихахъ¹)

10) Въ 2-хъ верс. отъ дер. Вытчанъ-Сырьезь верхне-волопенкинск. общества были находимы какіе-то котелки и пр. Первые поселенцы дерерни, вотяки, предполагаютъ, что здѣсь до нихъ жили черемисы²).

Въ Можгинской волости Елаб. уъзда извъстны слъдующія находки и любопытныя въ археологическомъ отношеніи мъстности.

11) Въ трехъ верст. отъ с. Можги указываютъ поле, гдъ находили не мало стрѣлъ. Вотяки думаютъ, что это поле есть памятникъ кровавыхъ столкновеній между черемисами и вотяками, которыхъ привелъ сюда богатырь Морданъ³)

12) Расчищенныя поляны и слёды старыхъ жилищъ нашли первые русскіе поселенцы поч. Кайшуръ (Жельваковскій)⁴).

13) Слѣды старой пашни, топоры и ножи особаго устройства находять близь с. Б. Пудги⁸).

14) Блязь рер. Новая Монья (Виль-Монья) указывають слёды жилищъ, полей и кладбища. До прихода вотяковъ (л. 250 тому назадъ) здёсь будто-бы жили черемисы (Ильинская вол., въ 7 в. отъ волостн. правл.)⁶).

15) Есть слёды стариннаго жилья близь дер. Ниж. Юря (Большекибьинской вол.), судя по преданіямъ, заселенной вотяками изъ подъ Вятки⁷).

16) Въ 1 верстѣ отъ дер. Вотскій Тоймабашъ (той же волости), въ лугахъ, есть остатки стараго жилья^в).

17) Древне вотское селище указывають близь дер. Чельча (Шаршада), Мушановск. вол. Мѣстному населенію извѣстно воткое, нынѣ уже распаханное, кладбище и находки серповъ и друг. предметовъ⁹).

18) Древне-вотскія кладбища находятся близь дер. Маканъ-Пельга и Верхне-Бемышъ Пельга (Маканъ-пегинск. вол.)¹⁰).

19) Два древне-татарскія (?) кладбища находятся близь дер. Ибрашъ (Брюшли) и Тогаевой, Граховской вол.¹¹).

20) старинное вотское кладбище находится близь дер. Вотскія Адамъ-Учи той-же волости¹³).

•

21) Вотское старое кладбище указывается близь с. Куракова¹³).

³) Тамъ же, 9.

⁵) Тамъ же, 15.

6) Тамъ же, 9. 7) Тамъ же, 17.

8) Тамъ же, 19.

⁹) Тамъ же, 24.

10) Тамъ же, 29 и 30.

11) Тамъ же, 82.

¹²) Тамъ же, 35.

¹³) Тамъ же, 38.

.

¹⁾ Тамъ же.

⁹) Тамъ же, 5.

⁴⁾ Тамъ же. 18.

Находки въ районѣ камскихъ городищъ.

I. Трошковский кладъ. Кладъ этотъ, найденный лётомъ 1890 г. въ полё дер. Трошковской, Галановской вол., Сарапульскаго убяда, имбеть немаловажное научное значеніе, такъ какъ въ немъ оказалось до 18 видовъ м'яднаго набора, встр'ячавшагося до сихъ поръ лишь весьма случайно въ отдёльныхъ экземплярахъ. Указывая на одновременность всёхъ этихъ разновидностей набора, кладъ кромё того представляетъ новыя данныя, соединяющія сарапульскія городища съ средне - вятскими и съ пьяноборскимъ могильникомъ. Всего въ дошедшей до насъ части клада находится 641 экземпларъ бляшекъ, но можно думать, что ихъ было больше, такъ какъ по слухамъ кладъ первоначально въсилъ до 6 ф., а въ пересланной намъ части оказалось лишь нъсколько болъе 5 ф. Въ кладъ при разборъ его оказалось: 1) два мъдные нагрудника до 2-хъ вершк. ширины, четыреугольные, узорчатые, 2) три небольшія бляшки, плоскія, одна нёсколько выпуклая и съ орнаментомъ, 3) кольцевидная пряжка съ двумя спиралями съ боку, 4) большая плоская лапчатая подвёска и обломокъ такой же другой, два мёдные плоскіе треугольника того же назначенія. 5) пять полныхъ подвъсокъ въ видъ животныхъ (медвъдя и свиньи), 6) небольшой острый полый конусъ съ прорѣзью съ боку и посредни"ь, послёдная снабжена тёснымъ радомъ неподвижныхъ колецъ, 7) 154 остро-выпуклыхъ бляшекъ (изъ нихъ 3 съ остатками кожи, 2 съ вубчатымъ бордюромъ), 8) 57 такихъ же меньшаго размѣра, 9) два большихъ обломка длинныхъ и узкихъ бляхъ, составленныхъ изъ ряда такихъ же блящекъ, 10) 13 выпуклыхъ круглыхъ бляшекъ, 11) 99 круглыхъ плоскихъ бляшекъ съ двумя ушками, (изъ нихъ 4 съ остатками кожи, 1 со спиральнымъ орнаментомъ; такія бляшки встрёчены на средне-вятскихъ городищахъ), 12) 3 такія же бляшки небольшаго размъра и съ однимъ ушкомъ каждая, 13) 141 продолговатыхъ выпуклыхъ двойныхъ бляшевъ, прямыхъ, съ насъчками, 14) 94 выпуклыхъ двойныхъ бляшевъ рожками (ивъ нихъ 38 въ обломкахъ), 15) 32 круглыя тройныя бляшки съ двумя ушками, 16) 3 такія же двойныя, 17) 26 бляшекъ, состоящихъ изъ трехъ поставленныхъ ребромъ полуколецъ, 18) З бусообразныя пронизки. Всё бляшки вылиты изъ мёди.

II. Въ *д. Кувтиной* той же волости найдены: 1) бляшка, подобная № 7 изъ предыдущаго клада, 2) 3 бляшки № 8, на ремнѣ, 3) маленькая трубчатая подвѣска съ ушкомъ.

-----v9*(c)------

повидимому, чудскаго типа (ошланское). Но можетъ быть при дальнъйшихъ изысканіяхъ окажется, что эта культура появилась на Пижмѣ съ другой стороны. напр.. со стороны Ветлуги, иначе говоря, съ Волги. Ветлужскія и Волжскія древности намъ совершенно неизвъстны, такъ что мы ничего не можемъ сказать ни за, ни противъ такого предположенія. Мы могли только подм'єтить, что пижемскія чудскія древности имъють сравнительно съ чепепкими позднъйшее происхожденіе (такъ что бронзовыя подвёски почти не успёли окислиться, нёкоторыя серебрянныя вещи, напр. ожерелья, стали вырабатываться нёсколько иначе) и не вполнё съ ними совпадають (среди пижемскихъ древностей до сихъ поръ найдено мало болгарскихъ бусъ и чудскихъ подвъсокъ). Затъть намъ ясно, что чудскія пижемскія городища существовали почти одновременно съ вотскими средне-вятскими и съ яранскими одолемами. Нътъ вполнъ достаточныхъ основаній утверждать, что по Пижмъ разселилась часть чудскаго племени, изгнаннаго или вытёсненнаго экономическими условіями изъ какого-нибудь стариннаго центра чудской народности: быть можеть городища этой мустности есть не болуе какъ своего рода фабрики чудскихъ мастеровъ. Находокъ арабскихъ монетъ изъ района пижемскихъ городищъ еще неизвъстно, но на одной изъ подвъсокъ, найденныхъ въ еманаевскомъ городищѣ, мы нашли сдѣланное наливомъ подражаніе арабскому диргему').

1. Бурыгинское. Находится въ 20—25 в. отъ Кукарки на р. Немдѣ, впадающей въ Пижму, близъ дер. Бурыгино (иначе Нижневотское городище) и еще ближе къ поч. Долгоножкову. "Чтобъ живѣе представить себѣ мѣстность городища, вообразите себя стоящимъ на срединѣ массивнаго, кокошникообразнаго, идущаго правильнымъ полукругомъ вала саженъ въ 14 длиною. Предъ вами — очень узкая и длинная, постепенно опускающаяся едва замѣтными отъ вліянія времени уступами площадь городища, покрытая въ настоящее время лѣсомъ. Позади васъ — ровъ, настолько широкій, что по общирности своей скорѣе походитъ на полянку. По обѣимъ сторонамъ городища крутые обрывы, одинъ по лѣвую руку къ Немдѣ, другой по правую къ широкому, поросшему лѣсомъ оврагу. Псрвый почти отвѣсенъ, саж. 20 вышины, второй нѣсколько положе и по нему пробита еще въ старину крутая пѣшеходная дорожка, идущая прямо въ ровъ; ниже ея прошла выкопанная въ недавнее времы конная дорога. Почва, на которой стоитъ городище — плотный известковый камень.

Валъ состоитъ изъ известковой, на первый взглядъ даже вольной земли, съ камешникомъ, и потому въ немъ чрезвычайно легко рыться; множество большихъ и малыхъ ямъ доказываютъ, что кладоискатели съ усердіемъ воспользовались этою особенностью городища.

Площадь городища до ступеней такъ не велика и ископана, что трудно судить

¹) Счастянное открытіе Курманскаго могнльника, раскопаннаго въ 1888 г. гр. Ө. А. Уваровымъ (описаніе раскопки см. въ «Древностяхъ» т. XIV), представляеть богатое поле для различныхъ предположеній и аналогій. Намъ вдёсь приходится указать, что древности этого могнльника по культурё очепь бливки къ пижемскимъ чудскимъ древностямъ, именно нами найдены на пижемскихъ городищахъ совершенно такіе же льячки, спиральныя кольца, шумящія подвёски, стевлянныя бусы, напрясла, окручевные мёдною проволокою обручи, а въ районё этихъ городищъ такіе же шейныя кольца, мёдные браслеты, серебряныя пряжки, какіе гр. Уваровымъ открыты на Окё близъ Касимова. Для насъ теперь несовиённо, что обё эти, такъ далеко расположенныя другь отъ друга, мёстности, носятъ слёды одинаковой культуры и что, слёдовательно, Пижма зеселена была съ Волги, а не съ Чецы.

желёзнаго ножа, 11) какое-то желёзное орудіе, въ родё прямого шила, 12) два звена повидимому мёдной цёпочки, 13) мёдная узорчатая бляшка съ дырочкою, 14) мёдная же узорчатая пластинка, согнутая вдвое, 15) мёдная побёленая вещица съ тремя подвёсками, служившая головнымъ украшеніемъ или частью ожерелья, 16) сломанная оловянная пластинка съ рубчиками, 17) сломанная оловянная фигурка, вёроятно часть украшенія, 18) нёсколько горшечныхъ черепковъ съ простыми узорами. № 6 и еще какой-то¹) были оставлены Алабинымъ для Вятскаго музея, остальные отосланы въ Археологическую Коммиссію.

"Преданіе говорить, что въ этомъ городищё, или какъ его называють мёстные жители "круганъ"³), жили богатыри, древнёйшіе обитатели края. Замёчательно, что народъ не называеть ихъ чудью или чудаками. Само собою разумёется, что существуеть множество разсказовь о лежащихъ въ этомъ круганё кладахъ, о томъ, что они нерёдко показываются людямъ въ различныхъ образахъ, преимущественно въ видё старика, что иногда здёсь слышатся какіе-то вопли, что мимо, по пролегающей тутъ дорогё, ночью нельзя проёхать безъ невольнаго ужаса, отъ котораго шапка сама лёветь съ головы и т. п., о русалкахъ, водящихся въ Немдё, о томъ. что зимою въ большіе морозы изъ продушинъ въ каменистомъ берегё, подъ курганомъ, выходитъ дымъ или паръ отъ дыханія живущаго въ этихъ разсёлинахъ змёя, иногда оттуда вылетающаго съ огненнымъ хвостомъ"⁸).

Посётивъ въ 1883 г. Бурыганское городище, я услышалъ слёдующіе разсказы о добыванія здёсь кладовъ. "Интересъ къ городищу и кладамъ въ настоящее время сильно ослабълъ, но въ старое, не очень впрочемъ отдаленное время, въ деревнъ жили "коренные" кладоискатели, которые не щадили никакихъ усилій къ отысканію кладовъ, хотя изъ боязни насмътекъ и вели свое дъло очень скрытно. Въроятно, манія на отыскиваніе кладовъ усилидась особенно съ тёхъ поръ, какъ на городищё нашли запись на опоковомъ камий, гдй именно и какой кладъ зарытъ. Камень былъ найдень безграмотнымь старикомь, который умерь, не успёвь показать мёста своей находки. Запись долгое время хранилась въ семьт разговаривавшаго со мною крестьянина, а потомъ была передана какому-то нищему Ефиму, который взялся отыскать кладоваго "мастера" и унесъ ее за р. Вятку въ д. Галямы, гдъ она и осталась. Камень былъ величиною въ кирпичъ и весь исписанъ буквами; въ записи было сказано, что кладъ состоить изъ "орудій" и посуды, а денегь не показано. Какъ бы то ни было, но крестьяне и теперь такъ увърены въ возможности найти на городищѣ кладъ, что первый вопросъ, предложенный мнё встрётившимся крестьяниномъ, былъ: самъ я "мастеръ", или только "за посланника?" Такъ какъ всв попытки отыскать кладъ до сихъ поръ были неудачны, то крестьяне пришли къ убъжденію, что для его отысканія слёдуеть срыть все городище до основанія".

Привожу и остальную часть составленнаго мною послѣ посѣщенія городища описанія. "Въ правомъ обрывѣ постоянно вываливаются вещицы, которыя въ старое время

³) Алабинъ въ Вят. Вед. 1865, 55 и 56 и отдельно въ «Заметкахъ».

¹⁾ Кажется Ne 5.

⁹) Это названіе даеть г. Алабину поводь сділать предположеніе, что слово "курганъ" русскаго происхожденія.

тяженін 50 саж., вначалѣ довольно широкій, потомъ съуживающійся. Теперь спускъ прерванъ углубившимся оврагомъ, но раньше, по разсказамъ, онъ доходилъ до самаго берега рѣчки. Ровъ широкій, по бокамъ сильно промытый. Поле за рвомъ идетъ постепенно возвышаясь.

Городище поднимается надъ берегомъ сажонъ на 15-20, такъ что съ него окрестности видны на далекое пространство; особенно общиренъ видъ на долину Ижа, который извивается здъсь многими изгибами.

При подошвъ городища есть два естественныя возвышенія, которыя легко принять за большіе курганы.

Первый указаль на Ижевское городище Алабинь 1). Въ 1886 г. его описаль и частью раскопаль свящ. І. Бобровскій. Онь разрыль левый конець вала и нашель здёсь: пережженныя кости, наконечникъ жельзной стрълки и бронзовую пряжу чудского типа (пряжка образована спиралями, три лапчатыя привёски)²). По вырытымъ ямамъ можно было запътить, что на значительномъ разстояния отъ верху вала нъкогда горълъ костеръ: по крайней итръ тутъ видны слон угля, переизшаннаго съ камнами и перегорѣдой землей. О. Бобровскимъ раскопана была еще средния вала, но, кажется, здёсь ничего не найдено. Въ своемъ онисания городища онъ даетъ еще слёдующія свёдёнія. На площадке при ся раснанке между прочинь были найдены: нёсколько м'ёдныхъ шарековъ въ виде пуль. желена кольца, железния наконечники стрёль и какая-то металлическая блашка крестообразнаго вида³). По народнымъ преданіямъ на городищъ жили богатыри, которые свободно перебрасывались палицами съ богатырама другихъ городищъ, жили разбоемъ и оставния кладъ. Мъсто этого клада даже указывается. Окрестные жители вообще боятся городина, а ночью не осийливаются и нико проходить. Протигь городния на пругомъ берегу Шжа есть нЕсколько ямъ, зализаемыхъ въ весеннее половодье; въролтно, онв векривныто происхожденія ").

9 іюня 1887 г. ижевское городище раскольно иною. Достаточно было небольшой развёдки, чтобы понять, что на плошади городища культурнаго слоя уже не существуеть. Его естественнёе всего было искать на боку озрага, къ которону площадка городища имёвть склонъ, но такъ какъ эта сторона покрышесь большинъ слоенъ черновема и дерна, то а рёшился начать съ обнаженнаго и крутого ліявате бока. Нёсколькими широкими полосами рабочіе съ самаго инзу обрыва подклись до его верху. Паходки встрёчались не часто, а въ нёкоторыхъ полосать илъ почти совских не окаимиялось. Кромё расколотыхъ костей различныхъ животныхъ здёсь собрано было донольно много льячковъ, желёзныхъ ножей и стрѣть. Средные часть оснин оказалась имиболёве содержательною. Въ два дня, при помощи приблизительно 15 рабочихъ, основательно была перекопана вся лёвая сторона и сдъланы большія развёдки на праной, гдё находокъ оказалось еще менёе (черепковъ совсёмъ не найдено, зато адёсь имйдоны лучніе экземляры льячковъ). Пробныя расконки на не занятыхъ панией иёстахъ илощадки не дали никакихъ находокъ.

- и) Одна нав найденныхъ стрѣлъ доставлена въ Вятскій Стагист. Бонитетъ.
- 4) Повыя свёдянія, 81—84.

¹⁾ Алибинъ, Замътки относ. древностей Вят. Въд. 1865, 56.

и) Посландное не получено зи отъ крестьянъ?

naanaanya ka 76, kua tahanaa massa systemyöhen siine siiteenin siineenin sa intee n na naa kassa gaagassa, siite onee solle neesana. Be joosaalite työheninen puherie 11 palaanillik.

Kontrat (Marana (Mara, Marana, Marana) and and a subject march. Hiteli-NAME NAME (ARTIC REPORTED BEINDER IN MAARTING BURNES, BUNNINGS, IN MACH наять крестьяна. я разводе зглед запределая являетсям. Догин представляется собла PANNANNA KANKEYARE CE BACEARE 32 JUNE CONGART I SECOND JUNEA. IN COLUMN KATARDA REALAISTE LINASAR ATRACTA IN BECKERARIS REALES IN TAXAS, COMPANY REAL THE MATCHING RECEASED TO SEE MOUNTS. I AND IN THE MATCHING SOLATE INFERST nnorma we and extensioned as increasing recommend. Freedom manufactures pr-KANN, A GORA CLARREADERS INCOMMENT I BRUS DE TRADERES DECTROPES. MARCED IVERS. 470 ALAYKAMA XAMPATINKALARS BES TRUZE MACTS DECLINGREBERS METALIN, EPIDAM I BUIL MARCH RATERS IN GAUNT . CANNE THUR THERE BARREN IN PROMINES. CVIE IN COMM-NAN'S, (PARMARATED TRIAR OPCIDED ZE ESTERATS PROPERTY CE PRETENDE CENTER, HO NAKOTODICE EAS EESS EXALE CORDERCED - 640EV CO CLARGE ENDER EN THE FRAME CORAND, ILOLEETS OLERS THICLE OVERS BEFALLMENTS DESTRICTS. INCOMPTERS EXPERIM TOL отый тигель, подобный тиглю, найденных на одновь на востенных городных г. Пононаревних. Огромное количество лартнога значе полобрано настоящаю сталила в 57 положанныхъ), находка разнообразных тисет в вестанов остроинных туть же формочекъ показивають, что на Енанасьскоть городний налисть существована цала литейная настерская. Найдень быль вы значительного рынчестий в намы: нь изна-Торихи кускахь его замбчены вкращенные частных жіле.

Колята предметовъ литья на городища вайдени вени постиния (4 визальния, разнихи ракиброни нили, 3 вилин, одна цілая зожна и стебель другой, 10 наконсчинсовь страла и срудние полобныхъ преднетовъ, зодаточки съ загъденнытъ расчисонъ, удотрабланимала абцолятал при обработк'я гончарных нал'яли в. гланное, лачнова, - удочна, нибиллиния жилиния аналь. 7 обложковъ роговъ и состей со слудани обреботки), желизния (), нужних зладилик, длявале шило, топоръ, кожеть быть новдикёний, облокобъ желічный нууба и аконтакия якли такой же формы, вакь в состаныя) в серебраныя (тонкон колочко из жер'я ончаки и тонкая выпуклая сруглая серебряная бляшка съ кружконына орнаниятала, алистикана положая на полобные же, найденные въ д. Речвахъ). Мидныхи и срокномали изманетоми не было отнекано. По разсказани крестьяни, раньше были нолиты на турстий слудующе преднети: зановъ, наленькая издная рюмка, м'ядныя кнума клама зляянно съ волъ-аршина), желівная дужка отъ котла (можеть быть пруть для лазиляь; для недные пробоя, толстое желевное кольцо, желіваная сікира, мілими иматрь, желіваные топоры, большое ніздное ожерелье, сорны-горбуши и проч. По разсказань тахъ же крестьянь, лать 15 тому назадъ, бливь д. Городище были выпаханы дла вятые, съ загнутыми концами, серебряные обруча, которыя въ 1871 г. хранились у серебряника Колобова.

1) Таків ми льички им виліли нь коллекији чулскихъ древностей г. Теплоухова, и такје же, по слуханъ, найдини на Шижић.

- 11 -

Наяболёе интересныя находки были сдёланы у вала, въ правомъ его концё, на площадкв. Здвсь обнаружены следы большихь костровь, частью спускающихся внизь; въ валу найдены два котлообразныя углубленія, стінки которыхъ были проникнуты золой и мелкими углями; на кострахъ поднято значительное количество обломковъ глиняныхъ тиглей и формъ. Насколько можно судеть по этимъ обломкамъ, тигли были довольно велики, съ толстыми ствнками, рюмкообразнаго типа, непремённо съ ножкой; форма соединялась съ воронкой, такъ же какъ на подобномъ приборъ, найденномъ на Буйскомъ городищъ. Формы найдены только одного этого вида, но въ нъсколькихъ экземплярахъ; при помощи ихъ выливалось какое-то гире-образное цилиндрическое орудіе до 1¹/, и болѣе дюймовъ толщиною и неизвѣстной длины; иногда нѣсколько такихъ формъ соединялось вмёстё. Въ средней части раскопанной площадки найдено бол в всего шлаку, битой гальки и обломковъ жернововъ¹); каменные предметы найдены почти всё на лёвой сторонъ, такъ же какъ и желёзныя вещи. Кромъ каменныхъ предметовъ и тиглей на городищъ были подняты слъдующіе находки: 1) желъвное шило, 2) желёзный ножъ, 3) желёзное огниво, 4) мёдная бляшка, 5) небольшая мёдная дужка, силющенная въ кольцо³), 6) два обломка каменныхъ напряслицъ. Черепки Шуйскаго городища вообще имъютъ значительную толщину (отъ 0,6 до 0,8 сант.), такъ какъ глина, изъ которой они сдёланы, очень рыхла. Цвёта она преимущественно красная, но иногда бываетъ темная или даже черная. Раковинной примъси не встрътилось. Края сосудовъ очень прямые, съ самымъ слабымъ выгибомъ внутрь. Орнамента вообще нёть, такъ какъ глина по своей слабости не могла бы долго сдержать узора, но видно, что обитатели городища все-таки умѣли украшать свою посуду. Самый употребительный орнаментъ — зубчатый, очень разнообразный: онъ идетъ ломаными линіями, прамыми линіями, колонками и проч.; шнурового орнамента не встръчено. Найдены черепки позднъйшаго времени.

У мѣстныхъ крестьянъ весьма упорно держится мнѣніе, что въ валу городища скрыть кладъ и вслѣдствіе этого они время отъ времени продолжаютъ разрывать его. Говорятъ, что когда-то на второй площадкѣ было найдено до пуда ржаваго желѣза, въ видѣ различныхъ подѣлокъ, но онѣ не сохранились. Конечно, валъ мною былъ не тронутъ; рабочіе остались недовольны этимъ распоряженіемъ, замѣтивъ мнѣ прямо, что я только раздразнилъ ихъ любопытство.

2. Ернурское. Находится близъ с. Великопольскаго, недалеко отъ дер. Черемисскій Ернуръ. По пути на городище встръчаются пеньки огромныхъ дубовыхъ деревьевъ, показывающіе, что здъсь еще не особенно давно былъ большой дубовый лъсъ.

Широкое, почти четыреугольное Ернурское городище расположено между двума очень неглубокими оврагами, поросшими хвойнымъ лѣсомъ. Когда-нибудь по этимъ оврагамъ бѣжали небольшіе ручейки; еще и теперь подъ городищемъ лежитъ маленькое не засыхающее озерко. Площадка ровная, вспахана, довольно велика (по линіи вала 26, правая сторона 32 и лѣвая, сгибающаяся по срединѣ, 40 саж.). Культур-

¹⁾ Встръченъ обломовъ извъствовато жернова, но большинство ихъ изъ того же враснаго пористаго кахия вавъ и на Котельническомъ Скорияковскомъ городищѣ.

²) Вырыта въ прошломъ году Кубашевскими крестьянами.

жернова изъ известковаго ноздреватаго камня, битую гальку, шлакъ и множество мел кихъ кусочковъ угля. Года три тому назадъ на городищё росъ лёсъ. О находкахъ не слышно. Поднятые на городищё черепки мелки, черные или желтые (рёже) въ разломё, иногда съ раковинною примёсью. Орнаментъ найденъ пока одинъ — зубчатый въ три косыя линіи.

Мэстные жители Кормановское городище визсть съ его окрестностями называють "Одо-лемъ", жилье племени Одо. Кто были эти Одо, черемисы не знаютъ, но говорать, что это быль богатый народь. Известно, что Одо по-черемисски значить вотякь; если черемисы забыли этоть народъ, отсюда слёдуеть, что вотяки ушли изъ глубины Яранскаго убада уже давно и что въ окрестностяхъ нёть ихъ на далекое разстояніе. Черемисы не знають, гдъ именно городище, и указывають неопредъленно на всю окружающую возвышенность; показывая на самую высокую площадку, они говорять, что Одо отсюда съ къмъ-то перестръливались, съ помощью луковъ. Сохранилось преданіе, что на Одо-лемѣ когда-то находили серебро, и на этомъ основаніи на городищѣ и въ окрестностяхъ выкоцано множество ямъ. По ту сторону лёваго оврага можно видёть яму особенно почтенныхъ размёровъ, теперь старательно заваливаемую хворостомъ. Старикъ-черемисинъ, одинъ изъ моихъ проводниковъ, подробно разсказалъ, въ какомъ положеніи въ этой ямё онъ видёль три котла и какъ онъ пытался ихъ подобрать, но къ сожалёнію, неудачно. Кормановское городище открыто мною совершенно случайно, благодаря только тому, что мнё не хотёлось обидёть этого добродушнаго черемисина, съ большимъ оживленіемъ и благожелательствомъ передававшаго мнё все, что онь зналь о кладё и даже вызвавшагося проводить меня на самое мѣсто его.

4) Шевнинское городище находится далеко отъ предыдущихъ, въ 7 верстахъ отъ г. Уржума, близъ дер. Шеваниной и Бажиной.

Городище расположено на правомъ, весьма высокомъ берегу рч. Уржумки, протекающей какъ разъ у его подножія, и съ него открывается обширнъйшій и ръдкій по красоть видъ на долину ръчки и окрестности. Кажется, что видъ отсюда считается красивъйшимъ даже въ окрестностяхъ Уржума, гдъ подобныя панорамы не въ ръдкость. Кто видълъ эту прелестную, растилающуюся подъ ногами картину, тотъ ее не забудетъ. Вотъ мъсто, гдъ изслъдователь забываетъ о своемъ прямомъ дъль, гдъ рулетка долго остается свернутою и карандашъ забытымъ.

Площадка городища скромно и незамътно пріютилась на самой вершинъ массивнаго, съ широкими и отлогими скатами на три стороны холма, обращеннаго въ долину. Только лъвый, солнечный скать покрытъ скудною растительностью, на прочихъ разросса очень густой хвойный лъсокъ. Изъ подъ холма бъжитъ въ ръчку родникъ. Площадка значительныхъ размъровъ, довольно ровна и поката къ склонамъ. Валъ сильно опалъ, тянется на 35 саж. и кромъ того съ лъвой стороны закругляется на 8 саж., постепенно и незамътно сливаясь съ площадкой. Ровъ небольшой. Культурнаго слоя совершенно незамътно. Вездъ на городищъ — и на площадкъ, и на склонахъ — послъ легкаго слоя чернозема (въ четверть толщины) идетъ мелкій камешникъ, дълающій почву городища и его окрестностей совершенно негодною для пашни, даже

.

20*

.

и представляющей по своему отношенію въ ръкъ нъкоторое сходство съ такъ-называемою второю ръчною террасой. Площадка покрыта небольшимъ лъсомъ и сильно подмывается водою¹). Мъстные крестьяне давно знали о существованіи здъсь могильника и въ 1877 г. сообщили о немъ г. Кузнецову слёдующія свёдёнія.

Прежде могильникъ имѣлъ видъ низкаго холма, сплошь "какъ мостомъ" покрытаго широкими каменными плитами, отъ времени поросшими травой и мохомъ, а въ промежуткахъ деревьями²). Въ разстояніи аршина отъ обрыва берега видна была какая-то "землянка" аршинъ до 6 длины и 4 ширины, высотою до аршина; кругомъ ея были въ разныхъ мѣстахъ расположены небольшіе бугорки. Землянка и бугорки были тоже покрыты плитами. Со стороны берега небольшая сгнившая дверь (?) вела въ какое-то пустое пространство. Когда часть землянки обвалилась въ воду, то между оказавшимися въ обрывѣ костями было найдено въ небольшихъ слиткахъ золото и серебро (?), клинчатыя монеты и ружейный стволъ со штыкомъ; туть же потомъ были обнаружены различныя мелкія вещи, большая желѣзная скоба, двѣ прямыя сабли, какіе-то кресты и прочее.

Раскопавъ замѣченную вблизи совершенно нетронутую могилу, крестьяне нашли здъсь, между костями и камнями, множество желъзныхъ и мъдныхъ наконечниковъ стрёль и копій (часть древка у нёкоторыхъ сохранилась, и можно было вилёть, что стрёлы прикрёплялись помощью колецъ), нёсколько желёзныхъ и мёдныхъ полосъ, въроятно отъ панцыря (шир. 2 вершка, длиною до 2 четв. и болёв), желъзный шлемъ, два меча съ прямыми крестообразными рукоятками, желъзный щить до 3 четв. дляны, съ рамкою, сильно изоржавъвшую кольчугу и металлическій поясь, набранный изъ причудливыхъ фигуръ въ видъ утокъ и гусей; на ногахъ костяка были сапоги. тотчасъ же разсыпавшіеся отъ прикосновенія. Весною того же 1877 г. на могильникъ была вскрыта новая могила съ находками такого же характера, какъ и въ предыдущей, т.-е. сравнительно новъйшаго, хотя и здъсь встрътились вещи, повидимому, изъ бронзы. Побывавъ тогда же на могильникъ, г. Кузнецовъ замътилъ, что онъ дёйствительно имёеть холмообразный видь (?), что около него находится значительное количество покрытыхъ плитами холмиковъ (?), что человъческія кости разбросаны на немъ "во множествъ" на протяжения 15 саж. Послъ небольшой развъдки онъ нашелъ въ берегу подъ камнемъ похороненные въ безпорядкѣ два костяка. Пять лѣтъ спустя, въ 1881 г., г. Кузнецовъ снова заинтересовался могильникомъ и предпринялъ на немъ систематическія раскопки. Первую траншею онъ заложиль почти подлё самаго берега. Когда здёсь снять быль слой земли до аршина, обнаружился сильно потрупёвшій костякъ; кости лежали неправильно и вещей при нихъ не оказалось. На полъаршина ниже найденъ былъ другой костякъ, головой на югъ, съ вытянутыми вдоль туловища руками; у праваго бока лежала пара лошадиныхъ ножныхъ костей, копытами па съверъ, а рядомъ съ черепомъ — обращенный на югъ черепъ лошади. Всв кости сильно погнили. Нёсколько выше отыскана была бронзовая пражка, въ видё коня

¹⁾ По наблюденіямъ г. Кузнецова въ продолженіе 5 лѣтъ берегъ былъ оторванъ водою на 3 саж.

Э Существование такого «моста» боле чёмъ подозрительно.

со втулкой по среднић, витое; 6) двћ тонкія плоскія пронизки въ 3 и 2¹/₂ сант. длины, съ поясками на концахъ, изъ свћтлой бронзы¹).

6) Осенью 1887 г. крестьянинъ с. Сметанина, Яранскаго уйзда Андріанъ Вагановъ, раскапывая на своей одворицё погребную яму, напалъ на остатки нёсколькихъ человёческихъ скелетовъ, при которыхъ нашелъ различныя вещи, именно: 1) около 20 штукъ мелкихъ серебрянныхъ русскихъ монетъ времени великаго князя Іоанна IV, 2) топоръ, 3) ножикъ, 4) часть окладневаго мёднаго креста, 5) двё пряжки черемисскаго типа, одна большая, другая малая, 6) круглое желёзное кольцо болёе вершка въ діаметрё, съ внёшней стороны обработанное въ 8 граней, быть можетъ натопорникъ. 7) двё подвёски къ серьгамъ или косоплетки, состоящія изъ тонкихъ серебряныхъ чашечекъ, нанизанныхъ на цвётные, повидимому, шелковые шнурки такъ, что обравуютъ на нихъ шарики; на одномъ шнуркё три такихъ шарика, величиною въ орёхъ, на другомъ два, величиною въ крупную горошину, 8) два обломка изогнутой мёдной проволоки съ шариками, вёроятно, отъ серегъ, 9) небольшая ниточка мелкихъ синихъ бусинокъ. С. Сметанино лежитъ на линіи исторической Черемисской (Галицкой) дороги, и потому открытыя Вагановымъ могилы удобнёе всего пріурочить къ этой именно народности¹).

7) Черемисское кладбище, находящееся въ 2 в. отъ с. Шаптинскаго, Яранск. убада, было частью недавно раскопано. Кладбище занимаетъ правильную площадь въ 400 кв. саж., всёхъ могилъ на немъ можно насчитать до 100; расположены онё правильными рядами отъ съвера къ югу. Раскопано было нъсколько могилъ (около стараго иструпъвшаго дуба), при чемъ оказалось, что покойники были хоронимы на глубинѣ ⁸/, арш., мужчины полагались головою на сѣверъ, а женщины на югъ (?). Слѣдовъ гроба въ могилахъ вообще не замътно, но въ одной замъчены въ правой сторовъ могильной ямы остатки дубовой колоды. Въ этой могилъ найдены были слъдующія предметы: 1) любопытное нагрудное или, въроятнъе, поясное украшение, состоящее изъ жгутообразнаго плетенія изъ грубо отдёланной бурой шерсти, къ которому прикрѣплены въ видъ бахромы 8 кистей, образуемыхъ изъ мъдныхъ неспаянныхъ пластинчатыхъ колецъ, нанизанныхъ по 9 штукъ на толстые шерстяные шнуры; оконечности ихъ образуютъ шнуровые узлы, на которые напущены мёдные полу-колокольцы. 2) Сохранившійся подъ этимъ украшеніемъ обрывокъ грубаго бѣлаго холста. 3) Бывшія вблизи его же двѣ наложенныя другь на друга шерстяныя неширокія полоски. 4) Затылочная кость черепа небольшихъ размёровъ. 5) Большая мёдная поясная пряжка. Въ другихъ могилахъ были найдены: 1) подержаное огниво, очень удобной формы, именно въ видъ письменнаго значка буквы с. 2) большая мъдная поясная пряжка, 3) большой съ толстымъ обухомъ желѣзный ножъ, сильно подержаный, 4) мѣдное кольцо съ тонкою дужкой и крупною плоскою наставкою, къ которой повидимому что то было прикриплено, или можетъ быть на ней что-нибудь было написано¹).

8) и 9) Два старинныя кладбища въ полъ дер. Нурбели, Сернурской вол., Уржумск.

¹⁾ Означенные предметы находятся въ Музей Московск. Археолог. Общества.

²⁾ А. С., Археологическія находки. Вятскія Відом. 1888, 83.

³) Спицынъ, Новыя свѣдѣнія, 3 д.

лагаеть къ молитвенному соверцанію, что старые властители края, черемисы, измъняя своему обычаю, создали здёсь что-то въ родё храма, "камень вышиною 11, толщиною 36 арш."; сложенъ онъ былъ изъ огромныхъ камней, часть которыхъ и теперь безпорядочно разбросана по склону горы свидётельствуя, что постройка мольбища стоила усерднымъ язычникамъ не малыхъ трудовъ; о томъ же свидётельствують и слёды неширокой дёстницы, выбитой на камий, по которой примо съ утеса можно было спуститься внизъ. Дорогъ былъ черемисамъ "камень", но имъ они, покоряясь неизобжной судьов, поступились смелому пришельну; теперь ихъ не встрётишь на цёлые десятки версть въ окружности, и такъ давно удалились они отсюда, что по увърению итстныхъ крестьянъ здёсь ихъ никогда и не бывало. Ушли, но не забыли своего бога. Еще въ 30-хъ годахъ нынёшняго столётія поклонники Чимбулата въ большомъ количествъ сходились на старое мольбище и приносили здъсь свои жертвы, пока духовныя власти не увадёли, что существованіе стараго почитаемаго "камня" много мёшаеть распространенію среди язычниковъ православія, и не ръшились прибъгнуть для его уничтоженія къ содёйствію свётской власти. Посылая въ 1830 г. къ черемисамъ миссіонера Покровскаго, митрополить Филареть просиль Ватскаго губернатора распорадиться разрушеніемъ камня Чимбулата, "дабы вразумить ихъ о ничтожности сего мнимаго божества"). Камень быль разрушень, съ немалымь трудомь, осенью того же года, по окончанія полевыхъ работъ, яранскимъ исправникомъ. Мъстные врестьяне разсказывають, что взорвать камень порохомь не рышились, а разрушили его тыми ломами. которыя въ этой мъстности употребляются для обработки камня.

Сохранилась ли у черемисъ хота слабая память о мольбищё бога Чимбулата? Кажется, да. Еще не такъ давно одинъ крестьянинъ, покорыствовавшись на небольшое вознагражденіе, проводилъ сюда издалека черемисина. Это былъ вёроятно, послёдній черемисинъ, полный вёры въ боговъ своего народа и попавшій сюда не ради правднаго любопытства. Боязливо совершилъ онъ свое моленіе и удалился, оставя на камняхъ свёчи и медъ: весело справилъ этимъ медомъ крестьянинъ поминки по явычеству".

Въ Яранскомъ и Уржумскомъ уъздахъ найдены слъдующіе отдъльные предметы древности:

1) При распашкѣ поля д. Малые Ключи (на устьѣ Пижмы, бливъ поч. Расцвѣтаева) найдено нѣсколько серебряныхъ ожерелій обычной формы и тамъ же поднята серебряная чаша съ какими-то изображеніями. Всѣ эти вещи поступили за безцѣнокъ къ кукарскому серебрянику, который надѣлалъ изъ нихъ крестиковъ и колечекъ; узнавшему объ этой находкѣ Алабину удалось добыть изъ нея только одно цѣлое ожерелье и часть другого. Онъ переславъ ихъ въ Археол. Коммиссію³).

2) По разсказамъ крестьянъ, серебряное ожерелье найдено было недалеко отъ Нижневотскаго городища, по ту сторону Немды.

3) Серебряныя вещи когда-то давно, по словамъ мъстныхъ жителей, были най-

¹⁾ Стоявтие Вятск. губ. т. II, 550.

²) Вит. Вѣд. 1365, 56.

дены въ д. Новый Починокъ, Водозерской вол., между прочимъ подкова (?) и какiе-то предметы вооруженія (?).

4) Серебряное ожерелье и половина другого найдены были лёть 25 тому назадъ въ Пачинской вол., на полё дер. Б. Тумапуры.

5) Крестьянинъ дер. Евдокимовской, около с. Тужи, по слухамъ, нашелъ недавно два серебряныя ожерелья.

6) Въ поч. Речважё, близъ с. Шаранги, лётъ 5 тому назадъ крестьяниномъ Сидоровымъ найденъ былъ подъ пнемъ кладъ различныхъ серебряныхъ и др. вещей, часть которыхъ онъ уже распродалъ, а часть мнё еще удалось у него видёть, именно: 7 дугообразныхъ браслетовъ витыхъ или съ украшеніями, изъ красной и свётлой мёди, (весьма похожи на подобныя чудскія глазовскія), наборъ серебристаго цвёта изъ очень тонкихъ бляшекъ, при которомъ, по словамъ крестьянина, сохранились обрывки кожи (нѣкоторыя бляшки круглы и выпуклы, другія четыреугольныя, но всё съ украшеніемъ, состоящимъ изъ кружка и прямыхъ линій), тонкая и довольно длинная мѣдная пластинка, мѣдная застежка или щипчики для прикрѣпленій украшеній, обрывокъ цѣпочки отъ обыкновенной чудской подвѣски. Кромѣ этихъ вещей было найдено серебряное ожерелье обычной формы и величины.

7) Въ томъ же поч. Речважѣ мною пріобрѣтены изъ находокъ: желѣзные кодочигъ, удила, сошникъ и обломокъ замка отъ кремневаго ружья.

Въ поч. Лоскутовъ находили сохранившіеся въ землъ круги воска. Въ с. Шарангъ и окрестныхъ деревняхъ я такъ много наслышался о находкахъ серебряныхъ и желъвныхъ вещей, что составилъ себъ понятіе объ окружающей мъстности, какъ весьма обильной ими.

8) У поч. Высокогривскаго, Кундыжской вол., при распашкъ найдены: половина каменнаго молотка, желъзный кодочигъ и желъзныя же орудія для выдълки бортей. Подъ лъсомъ, бывшемъ при починкъ, первые поселенцы (въ 1851 г.) замътили борозды отъ старой пашни¹).

9) Въ полё поч. Казанскаго, Шешуртской вол. (близъ границы съ Костромск. губ.), на нови, около возвышенія находили топоры, серпы, косы и куски желёза (слитки)³).

10) Толстое серебряное кольцо съ крючкомъ было, по разсказамъ, найдено на пашнѣ въ дер. Катни у р. Юмъ. По величинѣ его сочли поясомъ и приписали жившимъ будто бы тутъ разбойникамъ. (Сообщено И. В. Дьяконовымъ.)

11) Въ дер. Кожи въ 6 в. отъ Яранска, будто бы найдена была цълая куча мъдныхъ бляхъ и котелъ. (Сообщено имъ же.)

12) Намъ пришлось слышать не мало разсказовъ о находкахъ желёвныхъ и частью серебряныхъ вещей близъ дер. Килиморы. Среди прочихъ предметовъ здёсь нами пріобрётена была ордынская монета.

13) Говорять, что не мало серебряныхъ вещей, между прочимъ ожерелій, находили бливъ с. Кувшинскаго.

21*

¹) Новыя свёдёнія, 17. ²) Тамъ же, 21.

14) Ординскія монеты въ довольно большомъ количествѣ найдены недавно въ г. Царевосанчурскѣ, въ рѣкѣ.

15) Въ Кокшагсковъ приходъ находять во иногихъ поляхъ и по настоящее время почти ежегодно украшенія и остатки земледъльческихъ орудій, употреблявшихся исключительно черемисами¹).

16) Въ пол'я дер. Куглянуръ, Яранск. у'язда выпахивають на нови жел'язные предметы (землед'яльческія орудія).

17) Подъ лѣсомъ, на нови, въ дер. Чумбарѣ Уржум. уѣзда, найдена монета Сарая Новаго 782 (1374) г. и вмѣстѣ съ ней кольца, браслеты и другія женскія украшенія изъ серебра, замокъ и бердышъ. Обломокъ браслета находится въ музеѣ Казанск. Археол. Общества. Въ полѣ дер. Чумбаръ находятъ также нерѣдко желѣзные наконечники стрѣлъ и коцій²).

18) Въ томъ же музећ находятся желѣзные наконечники стрѣлъ изъ Ново-Торьяльскаго прихода и изъ дер. Бажиной³).

19) Въ полѣ Черемисскаго Малмыжа иногда находятъ наконечники стрѣлъ и копій, приписываемыхъ черемисамъ ⁴).

20) Въ полѣ поч. Тарасовскаго (Вормазарки), при распашкѣ земли находили желѣзные предметы: мечи, удила и пр. Починокъ этотъ очень недавній.

21) Въ с. Лопьялахъ въ разное время, по разсказамъ, найдено серебряное ожерелье вмъстъ съ другими вещами и мъдная (?) кольчуга.

Въ лѣво-бережной части Малмыжскаго уѣзда, куда вотяки ушли съ праваго берега р. Ватки, можно думать, въ сравнительно позднее время, находокъ извѣстно пока очень мало.

1) Грубая желѣзная сабля съ восточною надписью найдена въ полѣ д. Курьи. Находится у насъ.

2) При распашкѣ лужка, бывшаго до того времени подъ боровымъ лѣсомъ, въ верстѣ отъ рч. Лобани, въ 4 в. отъ д. Рыбныя Ватаги, въ песчаномъ грунтѣ на глубинѣ 2 вершк. найдено до 70 штукъ желѣзныхъ наконечниковъ копій, длиною около 2 вершк., "нѣсколько четырегранныхъ" и три желѣзныя орудія въ родѣ кайла. Наконечники копій совершенно перержавѣли и легко разламываются. Что можно было взять изъ этой находки, то перековано, остальное брошено, какъ безполезное³).

_ _ _ _ _

¹⁾ Вятск. Вид. 1865 г., 89.

⁹) Извѣстія Каз. Арх. Общ. II, 58.

⁸) Каталогъ выставки, 88.

⁴⁾ Вят. Вѣд. 1874, 21.

⁵) Новыя св'ядівнія, 18.

шого хвойнаго перелёска, растущаго на площади городища, и въ поёздкё въ деревню для составленія приговора крестьянъ о томъ же перелёскё, на другой день съ 13 рабочими я принялся за раскопку. Еще не зная, какъ быстро можетъ пойти работа при этомъ количествё рабочихъ, я рёшился разрёзать площадь городища сётью рвовъ, чтобы обнаружить такимъ образомъ, какія мёста требовали большаго вниманія, какія меньшаго. Нёсколькимъ рабочимъ было поручено проводить поперечные рвы, другимъ продольный¹), третьимъ поручена развёдка на склонѣ и въ концё вала. Проведя рвы, рабочіе стали перекацывать образовавшіяся четыреугольники, при чемъ я слёдилъ, чтобы они доходили до материка и по возможности перебирали всю землю руками, не упуская безъ вниманія никакихъ находокъ, кромѣ самыхъ мелкихъ черепковъ и камешковъ. Работа шла настолько быстро, что къ вечеру вся площадка была перекоцана, за исключеніемъ самой стрёлки на разстояніи 4 арш., гдѣ культурнаго слоя почти не оказалось.

Большихъ фрагментовъ отъ черепковъ не сохранилось, такъ какъ глина, изъ которой дѣлались горшки обитателей Скорняковскаго городища, слаба. Цвѣтъ ея черный, свѣтлѣющій къ поверхности; раковинная примѣсь рѣдка и крупна. Рѣдко попадаются толстые черепки; обыкновенная толщина ихъ менѣе 0,4 сант. Орнаментъ разнообраsенъ: 1) зубчатый на манеръ шнурового, самый употребительный; чаще всего этотъ орнаментъ идетъ двумя параллельными ломаными линіями по поясу сосуда и тотчасъ подъ нимъ, 2) обычный шнуровой (довольно рѣдко), 3) крупный зернообразный, также на манеръ веревчатаго; верна идутъ и прямо и вкось, чаще расположены парами, 4) орнаментъ изъ крупныхъ, красивыхъ удлиненныхъ угловъ; иногда онъ идетъ двумятремя косыми рядами по краю сосуда, 5) ипогда самый край орнаментврованъ зубчиками, но не часто, 6) вдавленные кружки иногда играютъ роль самостоятельнаго украшенія, но вообще они употребляются въ сочетаніи съ другимъ орнаментомъ. Всѣ сосуды имѣютъ круглое дно; края обыкновенно снабжены поясками, иногда они прямые. Костей на городищѣ найдено ничтожное количество.

Обильнізішими по количеству были находки жернововь в битой гальки. Жернова большіе, неправильной формы, изъ мелкозернистаго желтаго или краснаго песчаника, съ весьма ровною, почти отшлифованною поверхностью; есть жернова и изъ другого матеріала — изъ очень слабаго красновато-желтаго конгломерата; ихъ найдено тоже не мало. Битой гальки, употребляемой, по нашему мивнію, для нагріванія воды, на этомъ городищі, какъ и на другихъ той же группы, найдено довольно много. Изъ другихъ вещей найдены слідующія: 1) 20 обломковъ льячковъ, по формі совершенно подобныхъ тімъ, какіе найдены на Пижемскихъ городищахъ, но нісколько большей величины и изъ очень слабой глины, 2) боліве полудюжины красиво обработанныхъ каменныхъ палочекъ, которыя можно было бы принять за точила, если бы на нихъ были сліды употребленія и если бы нікоторыя изъ нихъ не были слишкомъ красиво для точила обработаны; вівроятно, оні употреблялись при плетеніи или другой подобной работь, 3) часть глинянаго кольца, служившаго украшеніемъ, 4) два каменныя ядра, вершокъ въ діаметрь, вівроятно позднійтія, 5) четыре міздныхъ украшенія въ виді бля-

2 K

⁾ Онъ проведенъ во всю длину площадки и кромъ того доведенъ ночти до самой вершины зала.

желёзная пряжка, мёдная булавка, обломки желёзныхъ принадлежностей ружья, обломокъ точильнаго камня. Въ окрестностяхъ городища (въ полё дер. Вновь-Садинской) были выпаханы два желёзные копья и огниво. Найденные на городищё черепки дёлаютъ невозможною аналогію его съ средне вятскими: они толсты, орнамента нётъ, края сосудовъ очень выгнутые, дно прямое, глина темная и красная, обыкновенно съ раковинною примёсью. Работа сосудовъ грубовата. У крестьянъ с. Красногорья есть запись на кладъ, будто бы схороненный въ Ковровскомъ городищё. Не очень давно, въ сёнокосную пору они цёлой толпой пріёхали сюда, принялись копать, стравили хлёбъ, но ничего не нашли.

Въ общемъ городище по положенію, по характеру укрѣпленія и по находкамъ на немъ, можетъ быть приписано позднѣйшему времени; не есть ли это первое по времени мѣстоположеніе Котельнича?¹)

3) Шабалинское. Находится выше по Моломъ, на болъ высокомъ берегу, въ разстояніи около версты отъ предыдущаго. Оба городища обращены другъ къ другу и отлично видны одинъ съ другого. Берегъ Моломы здъсь довольно высокъ и крутъ, но обваливается, хотя и медленно.

Городние любопытно, во-первыхъ, своею величною, — оно превосходитъ въ этомъ отношени всѣ Средне-вятския городища, такъ что на его площади свободно раскинулась цёлая деревня, съ избами, хозяйственными постройками и огородами³), а во-вторыхъ, характеромъ своего укръпленія. Довольно массивный и высокій валь идеть прямо, не сгибаясь, почти подъ прямымъ угломъ къ берегу и, пройдя такимъ образомъ болёе 70 саж., выходить въ поле, далеко не доходя до оврага³). Какой смысль могло вмёть такое недоконченное укрѣпленіе, трудно сказать, но весьма возможно, что оно сравнительно недавняго происхожденія и принадлежить также русскимь. Писцовая книга 1629 г. указываетъ здъсь погостъ, но когда онъ поставленъ, неизвъстно. На площади городища ясны остатки православнаго кладбища, откуда сваливается внизъ по лёвому скату много костей, и между ними не очень ръдки и находки крестовъ, серегь и другихъ металлическихъ предметовъ; старики помнили столбъ, поставленный на мъстъ церкви, но теперь слёды его совершенно исчевли. Характерныхъ находокъ, какъ на самомъ городищъ, такъ и на склонъ его не встръчено. Въ валу пробиты два широкіе пробзда, но ими теперь не пользуются; одинъ изъ нихъ шириною въ 2 саж.: здъсь могли быть какія-нибудь ворота.

По разсказамъ крестьянъ, зарытый въ "увалъ" кладъ млится то свъчкой, то бълымъ конемъ. На него есть росписи, но по нимъ ничего до сихъ поръ не находили. Опредёленныхъ сужденій о назначеніи городища и населявшей его народности у крестьянъ нътъ. Вы услышите отъ нихъ только мнёніе, что здёсь жили не наши народы, великаны, которые перебрасывались палицами съ великанами, жившими на Ковровскомъ городищё, приглашая тёмъ другъ друга въ гости, что случалось чаще всего почему-то по утрамъ.

¹⁾ Впервые Ковровское городнще описано въ Каталогв древностей, 44.

²) Дер. Шабалина, вначе Городокъ.

⁵) Высота его изо рва до 2 саж., ровъ незначителенъ.

They man my man matter as many Becard granters "-

А, Интеление. Население быть с. Иссебласть у зер. Таканские (Алефрисьенан 7. 8). Чебла убые бата быть запасть заселение прути телбо, на напрому и обращено справате, такая света побрата очение. на улобеска избаниений насрек и нинк но запасно убая борок на полителия сравности изселий берек, прущи ибскально наста Ислабонена

Імринние расположного вожазу береспить ріки и слубанных спригонть, ндущить им мону мочни могь пролимы уголизь, возбастніе чего Испобенсане городище отлиимочая одо за рузники салона парациями. (Убі старовна паравица найноть по 24 сак., а ималь симатали на 26 сак. Уместу вала со старовна выли волно считать 1 ½ сак.; онъ инбликичние тімпь, что на клималяху спускается востененно, незанізтво, такъ тто отличние кого проти мочти на 7 сак. Уметь потти ве существуеть; онъ заківнеть широними лужночни. И начимали сороляна, и валь состоять на плотной глины, въ которую им труднико проти начина составить, не закория уже о ловаті, которая оказывается идіянь протим полимо составить коллекцію ная черенковь, костей, можеть быть и аругиять начинай, селон срубника растущій здісь кустаринка, который теперь сильно интрудними на только раскопки, но и развідки. Крестьяне передають, что на городинцій били накодими коставина и желівных стрілы, а разъ нашли и м'ёдное копье (?), но и другиять накодими коставина и желівных стрілы, а разъ нашли и м'ёдное копье (?), но и другиять накодикать на жаноно.

114 окрестностих» Истобенска распространено преданіе о сраженія близъ него кания» то ринановцова съ устюжанами, и Тиваненскіе крестьяне, пользуясь имъ, дёманть предположенія, что на ихъ городищё стояла которая-нибудь сторона сражающихся.

Площадь городища но распахивается, по описанія ненобъжной бёды. Крестьяне испоминають, что много літь тому назадь городище рёшился распахать одинь нов деревенцень; пахаль онь ого пісколько лёть подрядь, но затёмь умерь внезапною смертью. Паъ старины еще болію далекой они разсказывають, что крестьянина, также не побымишают распахать очарованное мёсто, перенесло на другой берегь окрага съ содой и лошадью. Теперь крестьяне не охотно бывають на городищё даже ради прогулам. Существуеть преданіе, что находящійся въ городищё кладъ требуеть шесть головь.

Их нерикий риль Потобонское городище указано въ Отчетѣ Стат. Конит. (стр. 25), имения на Каталога дренностей (стр. 25). Нами это городище оснотрано въ 1887 и 1888 г., но наши старательныя личныя раскопки на правоиъ склонѣ городища, креяѣ имение, не зали никакихъ другихъ находокъ. Черепки наяболѣе сходства инферте тучналия Пасенскаго и Шуйскаго пиженскихъ городищъ. Они частью съ принеся, имение и фек, сфрыте и чериме, рѣже красные съ желтою поверхностью. Оризнанитъ имите и фек, сфрыте и чериме, рѣже красные съ желтою поверхностью. Оризнанитъ имите и мете кончес, и фексорате оканчиваются углонъ. Рѣже увотребляется веречный артовотся, развакато и банчева со 20 линій, адущихъ или право, или волисто: ориз-

and an a the and a second terry anticipation of the program is the territorian and the second of the second of

менть этоть сопровождается звёздочками. Встрёчается также орнаменть изъ небольшихъ кружковъ, расположенныхъ отдёльно или по два. Края сосудовъ прямые, нерёдко снабжены полосами; иногда по самому краю идуть косые или прямые зубчики.

5) Орловское. Находится недалеко отъ Орлова, ниже его по теченію рёки, въ полё дер. Топоровской. Если, подъёзжая на пароходъ къ Орлову съ низу, обратить вниманіе на лёвый высокій берегъ, то на вышинѣ его легко замѣтить вырытый въ валу городища зубецъ, а затёмъ и самый валъ. Въ ту пору, когда насыпано было городище, р. Вятка очевидно текла иначе, чёмъ теперь: со временемъ къ правому берегу ся наметало громадную косу, которая заставляетъ се теперь течь далеко отъ подошвы городища, а противъ него на другомъ берегу виденъ рукавъ старицы.

Орловское городище принадлежить къ числу большихь. Оно расположено межъ двумя очень глубокими и крутыми оврагами, на мысу, меньшая сторона котораго (лввая) тянется на 40 саж. Прямой массивный валь идеть на 38 саж. Валь не только самъ прямъ, но в расположенъ къ сторонъ лъваго оврага подъ прямымъ угломъ. Есть неглубокій ровъ. Площадь городища распахивается; почва на ней глинистая. По разсказамъ крестьянъ, находокъ здёсь имъ никакихъ не случалось поднимать. Мон двукратныя (1887 и 1888 г.) внимательныя развёдки на площади городища и на склонахъ не дали даже ни одного стараго черепка или кости; такимъ образомъ мы встръчаемся здёсь съ загадочнымъ фактомъ совершеннаго отсутствія на городищё культурныхъ остатковъ. Весьма возможно, что Орловское городище, какъ и два указанныхъ выше Котельническія, поздибатаго, русскаго происхожденія. Крестьяне и горожане въ послёдніе годы не разъ принимались раскапывать валъ городища но, конечно, ничего въ немъ не нашли. Еще предпрівмчивѣе былъ встарину какой-то кладовщикъ, который вырыль въ валу такую яму, что еще не очень давно она была саж. 1 1/, глубиною. Праздныхъ толковъ о кладахъ, имъющихся въ городищъ, и о желъзныхъ дверяхъ, видныхъ въ томъ и другомъ оврагѣ, не переслушаешь 1).

6) Вершининское. Находится въ полё дер. Вершининской, въ 6 вер. отъ с. Подрелья, между берегомъ Вятки и очень глубокимъ, крутымъ и широкимъ оврагомъ. Благодаря высокому берегу и частымъ поворотамъ, которые здёсь дёлаетъ Вятка, виды въ этой мёстности на теченіе рёки и на зарёчный берегъ обшпрны и весьма красивы, что понимаютъ даже сами привыкшіе къ нимъ съ дётства крестьяне. Такой видъ открывается и съ городища, — откуда видны церкви г. Вятки, Орлова и с. Быстрицкаго. Судя по сохранившійся части довольно массивнаго вала и особенностямъ мёстности, городище когда-то было вначительныхъ размёровъ, а теперь отъ него сохранилась только часть одного бока, все остальное въ водё или опустилось къ ней. Такое единственное въ своемъ родё опадепіе городища много облегчено тёмъ, что почва его — мелкій, рыхлый песокъ, едва скрёпленный известью и землею. Валъ тянется теперь на 17 саж. Любопытенъ его составъ, хорошо обнаруженный со стороны обрыва; кромѣ песку въ немъ ясно видны большія горизонтальныя прослойки угля и золы. Одинъ такой слой, самый большой, идетъ въ основаніи вала; мёстами гнёзда угля въ немъ

•

-

.

¹⁾ Каталогъ древностей, 49.

мысу, образованномъ линіею берега и бокомъ одной изъ характернёйшихъ такихъ котловинъ. Нагавицынская котловина имбетъ узкій выходъ къ ръкъ и въ глубинъ ся струится ручеекъ, который съ помощью весеннихъ потоковъ успёлъ прорыть въ почвъ небольшой оврагь, проходящій черезь этоть выходь прямо мимо стрілки городища. Въ устройствъ городища любопытно прежде всего то, что мъсто для него выбрано не на открытомъ высокомъ мысу, какихъ нъсколько можно было найти въ окрестности, а на небольшой, назкой, замыкающейся естественнымъ возвышеніемъ площадкѣ, такъ что съ тылу городища чрезвычайно легко и наблюдать и обстрёливать все, что искало бы на немъ убъжища. Характеръ укръпленія и размъръ городища таковы, что едва ли оно могло служить мъстомъ обороны при какихъ угодно примитивныхъ способахъ войны. Валъ городища типичный кокошникообразный, довольно массивный, но не великъ (саж. 15 длиною); онъ совершенно цёлъ съ боковъ и сохранилъ свою форму, очень изященъ и только кое-гдъ попорченъ ямами кладоискателей. Площадка городища такихъ ничтожныхъ размёровъ, что на ней не могло бы размёститься самое убогое крестьянское хозяйство, а между тёмъ нельзя думать, что она осыпалась, такъ какъ валъ сохранился въ цёлости; между концомъ вала и берегомъ есть даже проходъ. Площадь городища не имъетъ правильной формы; лъвая линія его довольно пряма, но правая (на сторонъ ръки) изръзана двумя котловинообразными спусками, которые быть можеть имъли какое-нибудь примъненіе. Спускъкъ ръкъ высокъ и ядетъ двумя крутыми скатами. Ровъ довольно широкъ и незамътно спускается въ оврагъ.

Городище нѣсколько покато, и потому почти весь культурный слой съ него уже снесенъ внизъ, на сторону оврага, къ которому покатость обращена. Вѣроятно, этотъ слой никогда не былъ значительнымъ, такъ какъ находками очень не богата даже сторона оврага, а на сторонѣ рѣки ихъ совсѣмъ не встрѣчается. Почва городища ирайне рыхлый, мягкій песокъ, лежащій на слоѣ песчаника; такая земля чрезвычайно легко раскапывается, но, благодаря ея рыхлости, всѣ мелкіе и тяжелые предметы съ по. верхности вѣроятно опустились на значительную глубину и могутъ быть добыты только съ большимъ трудомъ; такъ небольшая мѣдная пряжка нами найдена была въ разстояніи аршина отъ поверхности. Развѣдки Нагавицынскаго городища нами были предпринимаемы не однажды, и на площадкѣ, и на склонахъ. Результатомъ ихъ явилась слѣдующая коллекція предметовъ, которая едва ли можетъ быть пополнена существеннымъ образомъ:

1) Здёсь болёс, чёмъ на другихъ городищахъ, поднято было цёлыхъ и битыхъ галекъ, съ несомнёнными слёдами употребленія ихъ. Это гальки весьма крёпкихъ горныхъ породъ, но, несмотря на это, на городищахъ онё встрёчаются обыкновенно или разбитыми, или со щелями, или съ обдержанными краями. Чёмъ такія гальки могли служить? Не употреблялись ли онѣ для нагрёванія въ сосудахъ воды и другихъ жидкостей? Можетъ быть, ихъ накаливали на огнѣ и затёмъ бросали въ сосудъ, какъ теперь дёлаютъ при такъ называемомъ бученьѣ. Горшки были большой величины, и кипаченіе налитой въ нихъ жидкости помощью одного только огня шло очень медленно, тёмъ болѣе, что они не могли быть привёшиваемы какъ котлы. Обычная величина описываемыхъ камешковъ — въ большой грецкій орѣхъ, иногда больше, иногда меньше. 2) Два любопытныя каменныя орудія, назначеніе которыхъ трудно угадать. Это обыкновенныя плотные песчаниковые леденцы такой величины и формы, что легко могутъ быть охвачены рукою взрослаго человѣка, въ три грани; у одного орудія грани гладко и красиво отшлифованы.

3) Гладкая мёдная пряжка съ ушкомъ посрединё.

4) Кусокъ кремня, очевидно употреблявшійся при добываніи огня.

5) Кусочки шлаку.

 Набранные въ значительномъ количествъ черепки показываютъ, что обитатели городища имбли сосуды той же формы и твхъ же величинъ, какіе встрёчаются на костеносныхъ городищахъ. Глина всёхъ сосудовъ одинаковая — черная, илистая, слабая, легко-распадающаяся на слов. Отъ вліянія атмосферы в вслёдствіе долгаго лежанія въ землё черный цвёть на поверхности переходить въ грязно-желтый, и чёмъ слабе глина, тёмъ она скорёе желтёеть. Иногда раковинная примёсь такъ сильна, что блестки выступають наружу черепковь, но вообще она бываеть слаба, и есть много кръпкихъ черепковъ, совершенно лишенныхъ ея. Можно замътить, что глина безъ примъсей шла преимущественно на обработку малыхъ сосудовъ, которые замътно слабъе по матеріалу и вёроятно даже не обжигались. Всё горшки лёпились отъ руки, но обработка ихъ не очень груба. Орнаменть черепковъ простъ и бъденъ. Онъ состоить изъ зубчатыхъ, а чаще шнуровыхъ линій, идущихъ то прямо, то перемежаясь, то нанскось и рёже всего волнистою линіей. Вообще же украшенія едва замѣтны, слабы, и многіе черепки лишены ихъ. На черепкахъ болёе толстыхъ къ описанному орнаменту прибавляются круглыя или треугольныя ямки, сдёланныя прутомъ и идущія или прамой линіей, или группами въ 3-4 ямки, или неправильными рядами. Толщина черепковъ не превосходить толщины нынёшнихъ глиняныхъ сосудовъ; обыкновенно она доходить до 5 мм., и встрётился только одинь черепокь толщиною въ 7 мм. Въ очень небольшомъ количествъ найдены своеобразные толстые черепки (до 17 мм. въ толщину) изъ весьма слабой красной песчанистой глины безъ примъсей; съ наружной стороны они оглазировались, въроятно отъ дъйствія огня. Такъ какъ подобные куски глины не могуть быть остатками отъ какого-нибудь сосуда, то вёроятнёе ими облёплялись снаружи котлы или что-нибудь подобное. Найдены были также 3 черепка отъ очень маленькаго, сильно прожженаго горшечка.

7) Кости различныхъ животныхъ встрёчаются на городищё довольно рёдко и притомъ въ мелкихъ обломкахъ. Въ большемъ количествё кости найдены на лёвомъ склонё, въ оврагё, и всё онё оказались раздробленными. Часты находки цёлыхъ и распавшихся лошадиныхъ зубовъ.

8) Угли встръчены ръдко, маленькими кусочками, никогда гнъздами и слоями.

Глубокій ровъ, проведенный мною съ конца вала на склонѣ оврага, обнаружилъ слѣдующіе слои, въ другихъ мѣстахъ или уже снесенные, или совсѣмъ отсутствующіе: 1) слой песку съ чорновемомъ, налегающій на легкую органическую прослойку, снизу красный, 2) слой желтаго песку, снизу также окрашенный и лежащій на тонкомъ, но отчетливомъ черномъ слоѣ, состоящемъ изъ культурныхъ остатковъ, гдѣ можно собрать много хорошо сохранившихся черепковъ, костей и остатковъ раковинъ, 3) послѣ оргаинческаго слоя идетъ материкъ. Очевидно, на эту сторону оврага сбрасывались различные пищевые остатки.

По разсказамъ, встарину на городищѣ усердно разыскивались клады, чему доказательствомъ служатъ вырытыя на немъ большія ямы, числомъ 8, изъ которыхъ одна очень глубока. По разсказамъ же крестьянъ, на городищѣ жилъ атаманъ Миронъ¹), перебрасывавшійся съ бобинскимъ великаномъ палицею въ 2 пуда вѣсомъ (с. Бобино видно съ городища).

Первое описание Нагавицынскаго городища городища помъщено въ каталогъ древностей (стр. 48).

9) Чижевское. Находится въ окрестностяхъ Вятки по Казанскому тракту, близъ д. Кузнецовской (Чижи). По Алабину, городище называется крестьянами "Марьинъ (т.-е. бабій) кокошникъ", такъ какъ форма его вала нѣсколько напоминаетъ этотъ старинный уборъ. Валъ городища виденъ издали; съ тракта онъ представляется, какъ валы всѣхъ вообще городищъ съ извѣстнаго разстоянія, сооруженіемъ основательнымъ и почтеннымъ.

Городище расположено между двумя оврагами, теперь вдали отъ рѣки, со временемъ наметавшей вдоль здѣшняго берега огромную косу. Валъ сохранился на протяженіи 80 шаговъ; съ правой стороны онъ уже нѣсколько осыпался; вышина вала до 1¹/₂ саж.; почти на половинѣ своего протяженія онъ сильно изогнуть. Площадь городища имѣетъ 200 шаговъ въ окружности, нѣсколько поката къ берегу, когда-то распахивалась, но теперь пашня заброшена. Ровъ широкій, мало замѣтный, сливающійся съ полемъ. На площадкѣ уже нѣтъ культурнаго слоя, но и на склонахъ присутствіе его едва замѣтно; вообще Чижевское городище одно изъ бѣднѣйшихъ. Алабинъ находилъ на площадкѣ уголь и черепки; я на склонѣ нашелъ кромѣ того кости и нѣсколько позднѣйшихъ желѣзныхъ обломковъ, а въ валу медвѣжій клыкъ. Черепки Чижевскаго городища похожи на черепки Нагавицынскаго, но нѣсколько новѣе и крѣпче ихъ.

"Существують повёрья о зарытыхъ въ немъ кладахъ и о какомъ-то воннё, въ немъ погребенномъ. Говорятъ, что иногда ночью этотъ отвёчный жилецъ городища появляется на его гребнё, скачетъ по немъ на бёломъ конё, махая мечомъ и потомъ опять скрывается въ свое таинственное жилище. Другіе утверждаютъ, что каждую ночь видна женщина вся въ бёломъ, то печально сидящая на краю городища, обращенномъ къ рёкѣ, то какъ тёнь скользящая по его гребню. Говорятъ, что въ заутреню Свётлаго Христова Воскресенія кладъ этого городища выходитъ на поверхность его, при чемъ разверзаются существующія въ немъ желѣзныя врата какою-то таинственнаго зданія и каждому приходящему въ это время дается взять боченокъ серебра". (Алабинъ). "Будто бы и понынѣ въ каждую полночь кто-то въ видѣ женщины въ черной повязкѣ съ растрепанными волосами обходитъ всю равнину, окруженную валомъ (площадь), дико хохочетъ и предъ разсвѣтомъ исчезаетъ на развалинахъ"³).

Первый о Чижевскомъ городищъ упоминаетъ Забловскій, а впослъдствін ему

¹) По имени лежащаго подъ городищемъ Неронова луга.

⁹) Изъ сочиненія одного вятскаго гимназиста. Въ архивѣ гимназів 1838 г. дѣло 104, стр. 40-42. Городище тогда уже распахивалось, при чемъ на пашнѣ попадались кости.

носвятня цёлую статью Алабинъ¹). Описавъ городище, Алабинъ сдёлалъ столько же смѣлое, сколько неосновательное предположеніе, что здёсь лежало мёсто перваго поселенія. пришедшихъ въ XII в. на Вятку, новгородцевъ; онъ думаетъ, что поселенцы сперва построили это городище и уже потомъ перенесли городокъ на иное мёсто. Алабинское описаніе городища повторено въ отчетё Статист. Комитета (стр. 14) и съ нѣкоторыми добавленіями въ Каталогё древностей (стр. 48).

Чижевское городище извёстно вятчанамъ по красотё своего мёстоположенія, но на самомъ дѣлё открывающійся съ него на теченіе Вятки видъ далеко уступаетъ многимъ подобнымъ видамъ съ другихъ вятскихъ городищъ.

10) Никулицкое городище находится въ 12 в. отъ г. Вятки, въ с. Никулицкомъ. Расположено между крутымъ обрывомъ Вятки и глубокимъ оврагомъ, по одной сторонѣ котораго идетъ дорога изъ села къ рѣкѣ. Размѣры городища и теперь настолько значительны, что на его площадкѣ свободно размѣстилась церковь и довольно большое кладбище, а въ прежнее время, какъ легко замѣтить по плану городища, оно было значительно болѣе; по словамъ мѣстныхъ крестьянъ, берегъ продолжаетъ обрываться по настоящее время.

Внимательный осмотръ Никулицкаго городища показываетъ, что на немъ собственно два городища — одно старинное, вотское, другое поздизитее, русское. Вотское городище занимаетъ небольшую площадку (правая сторона ся имъетъ 30, лъвая 20 саж.), огражденную плохо сохранившимся, но вполнѣ замѣтнымъ валомъ до 30 саж. длиною. Эта площадка была въ послёдное время распахана почти съ исключительною цълью изслёдовать ее, но прим'ячательныхъ находокъ на ней не было сдёлано. Толщина культурнаго слоя на площадкъ намъ осталась неизвъстною, но можно было замѣтить, что онъ состоить изъ чернозема, въ которомъ легко отыскать старые и новые черепки. Въ обрывъ со стороны ръки обнаруженъ нетолстый зольный слой, въ которомъ мёстами попадаются гнёзда съ культурными остатками: костями, кусками шлака, углемъ, камнями и пр. Наиболёе значительный культурный слой обнаруженъ на лъвомъ склонъ городища, въ зидъ оползня мъстами свыше аршина глубины, но оползень этотъ болёе черноземный, чёмъ зольный, т.-е. онъ сравнительно недавняго происхожденія. Пробныя раскопки, произведенныя нами вдёсь лётомъ 1888 г., дали нёкоторое количество старыхъ черепковъ, уголь и кости различныхъ животныхъ, раздробленныя и цёлыя. Черепки оказались типа средне-вятскихъ городищъ. — Нашъ товарищъ по раскопкъ, П. М. Сорокинъ, сообщилъ, что по его мизнію на сторонъ лъваго спуска городища можно замътить остатки существовавшаго здъсь уступа.

Позднѣйшее, русское городище занимаетъ площадку, имѣющую 71 саж. съ правой стороны и 53 съ лѣвой; ограждающій ее валъ тянется въ длину на 62 саж. Система укрѣпленія городища двойная. Наиболѣе массивенъ первый валъ, имѣющій въ разрѣзѣ въ вышину не менѣе 4¹/₂ арш.; благодаря широкому и довольно глубокому рву, валъ этотъ особенно внушительнымъ представляется съ тылу городища. Запервымъ валомъ, совершенно параллельно ему, идетъ второй, менѣе высокій. Подобнук»

¹⁾ Вят. Вид. 1865, 72: "Марьниз коколникъ".

систему укрѣпленія мы наблюдали въ русскомъ городищѣ с. Шестаковскаго. Въ первомъ валѣ продѣлана широкая брешь (до 20 саж.) для прохода къ церкви, но еще болѣе потерпѣлъ второй: отъ него осталась только половина. Осыпи съ русскаго городища со стороны рѣки и оврага незначительны: въ рѣку скатывается много костей съ стараго кладбища, расположеннаго, по старинному обычаю, около церкви. Близъ церкви существуетъ старый колодецъ.

Быть можеть, Никулицкое городище есть мѣсто древнѣйшаго Хлынова, первое русское поселеніе въ Вятскомъ краю.

Первое упоминаніе о Никулицкомъ городищѣ находимъ у Зябловскаго. Указывая на него, Зябловскій говоритъ. "Валы городища такъ круты и прочны, что самая древность не могла истребить рачительные труды народовъ, обитавшихъ въ сей странѣ"¹).

Алабинъ, давъ коротенькое описаніе городища въ 1859 г., приводитъ нѣкоторыя свои соображенія по исторіи его. Онъ обращаетъ серьезное вниманіе на указаніе Повъсти о градъ Вяткъ, что Никулицынъ нѣкогда назывался Болвановскимъ городкомъ, въроятно, потому, — думаетъ почтенный изслѣдователь вятскихъ древностей, — что здѣсь было капище вотяковъ. Онъ такъ довѣряетъ этому письменному указанію, что предполагаетъ возможнымъ найти каменныхъ чудскихъ болвановъ еще и теперь въ рѣкѣ Вяткѣ, куда они были сброшены новгородцами въ 1181 г. Алабинъ сперва намѣревался произвести на городищѣ раскопку, но не нашелъ на немъ интересныхъ насыпей, узналъ, что ничего на урочищѣ не находилось, и рѣшилъ, что раскопка была бы безполезна⁸). Позднѣе незначительныя свѣдѣнія о городищѣ даны Статистическимъ Комитетомъ и нами⁸).

11) Подчуршинское городище находится недалеко отъ Слободскаго, у с. Спасо-Подчуршинскаго, и пользуется весьма широкою извѣстностью. Городище это оригинально по внѣшнему своему виду. Оно расположено на вершинѣ высокаго холма, стоящаго на верхней террассѣ праваго берега Вятки, лишено валовъ и городищемъ можетъ быть названо лишь потому, что эта вершина снабжена искуственными уступами. Въ общемъ городище представляетъ удлиненную, овальную площадку, кругомъ которой прошелъ одинъ большой уступъ и нѣсколько меньшихъ, — конструкція въ своемъ родѣ также единственная.

Первое упоминаніе⁴) о Подчуршинскомъ городищё находимъ у Лепехина. Въ 7 в. отъ г. Слободскаго, пишетъ онъ, внизъ по р. Вяткё есть примёчанія достойное мёсто по одному только наименованію; ибо оно прозывается городищемъ. Мёсто сіе находится подлё с. Никольскаго, на самомъ правомъ берегу р. Вятки, и состоитъ изъ высокаго кургана, который по отлогости саж. 50 имёетъ. Составъ его былъ глиняной, коя разными лежала слоями, но красная глина была преимущественнёе. Верхъ кургана

23*

¹⁾ Зябловский, Описание Росс. Имп. т. III, SO.

²) Вят. Вѣд. 1859, 30.

³) Отчеть Статист. Комит. за 1873 г. стр. 13 и Каталогъ древностей, 47.

⁴⁾ Въ какой-то писцовой книгѣ XVII в. мы нашли указаніе, что Подчуршинскій погость стояль на городищѣ. Причть жаловался писцу, что крестьяне сосѣдней деревни не дають имъ брать воду изъ своего колодца, и получилъ разрѣшеніе ва это.

нюской, круглой, въ округѣ до 70 саж. имѣющій, обросшій густымъ ельникомъ. Впрочемъ никакого укрѣпленія на немъ не видно, а только двѣ глубокія осталися ямы, изъ которыхъ одна сѣверной, а другая полуденной противуположена сторонѣ. На полуденномъ концѣ сего кургана построена дереванная часовня, въ которой окольные жители изъ дали въ Петровъ день съѣзжаются на богомолье, которое по сказкамъ жителей изъ самой старины продолжается. Народная молва много о семъ мѣстѣ повѣствуетъ на басни похожаго; но какъ писменныя свидѣтельства, которыя по ихъ же разсказамъ слишкомъ за 100 лѣтъ истреблены пожаромъ, то я за излишнее почитаю упоминать объ оныхъ; и если кому случится читать о Слободскомъ или лучше сказать о Шестаковскомъ (?) городищѣ, тотъ будетъ знать, гдѣ оно находится^{«1}). Повднѣе (въ 1810 г.) Зябловскій вкратцѣ повторяетъ то же³).

Болёе подробное описаніе городища мы находимъ въ одномъ мёстномъ изданіи 1838 г. "Примёрная высота оной горы 10 саж., поверхность са въ длину 70, а въ поперечникё 33 саж. Отъ подошвы до поверхности она покрыта пихтовымъ и словымъ лёсомъ, грунть земли подъ оной красный валъ. Признаковъ древняго строенія на ней никакихъ не видно, кромё ветхой деревянной часовни, стоящей на самомъ верху; кёмъ, когда и по какому случаю построена она, неизвёстно. Недалеко отъ нея видна яма, отъ времени почти засыпавшанся, и въ полугорё — небольшой провалъ, гдё, по сказанію старожиловъ, былъ колодецъ. Съ восточной и южной стороны примётенъ уступъ, какъ бы для обхода или удобнёйшей защиты мёста. 12 іюня и въ недёлю Всёхъ Святыхъ къ часовнё стекается народъ изъ разныхъ мёстъ, особенно новокрещенные вотяки, для отправленія панихидъ по своимъ умершимъ родственникамъ, а какъ выражаются они, по "заложнымъ".³).

Въ 1861 г. появилось новое описаніе городища. Авторъ описанія говорить, что холмъ при подошвё имёеть до 300 с. въ окружности, а въ вышину саж. 13, что часовня построена (перестроепа?) лётъ 13 тому назадъ какимъ-то вятскимъ купцомъ, что городище окружено съ 2-хъ сторонъ оврагомъ "съ насыпанными на ихъ поверхности небольшими валами" (?), что въ полугорѣ находится яма, въ которой по народному преданію засыпаны желѣзныя двери, а ключи отъ нихъ лежатъ въ ближайшехъ озеркѣ⁴). Авторъ передаетъ также любопытное преданіе о городищѣ, которое мы почти цѣликомъ приводимъ ниже.

Бывшему въ Вятской губерніи для археологическихъ изслёдованій Лерху указали въ Вяткѣ на Подчуршинское городище, какъ на весьма примѣчательную древность. Онъ не преминулъ явиться сюда и даже предпринялъ раскопку, о которой мы находимъ слёдующее извѣстіе въ Вятскихъ Вёдомостяхъ: "Раскапывая городище, г. Лерхъ, почти при первыхъ ударахъ заступа, напалъ на человѣческія кости; продолжая раскопку далѣе, онъ находилъ ихъ въ большемъ количествѣ и на разной глубинѣ — отъ 3-хъ вершковъ до 2¹/₂ арш. отъ поверхности земли. Скелеты человѣческіе лежали

i i i

•

¹⁾ Лепехинъ, Дневныя Записки, ПІ, 226—227.

⁹) Зябловский, Землеописание Росс. Имп. т. Ш., стр. 81.

³) Bat. Bha. 1888, 25.

⁴) Вят. Вѣд. 1861, 1.

плоской, круглой, въ округѣ до 70 саж. имѣющій, обросшій густымъ ельникомъ. Впрочемъ никакого укрѣпленія на немъ не видно, а только двѣ глубокія осталися ямы, изъ которыхъ одна сѣверной, а другая полуденной противуположена сторонѣ. На полуденномъ концѣ сего кургана построена деревянная часовня, въ которой окольные жители изъ дали въ Петровъ день съѣзжаются на богомолье, которое по сказкамъ жителей изъ самой старины продолжается. Народная молва много о семъ мѣстѣ повѣствуетъ на басни похожаго; но какъ писменныя свидѣтельства, которыя по ихъ же равсказамъ слишкомъ за 100 лѣтъ истреблены пожаромъ, то я за излишнее почитаю упоминать объ оныхъ; и если кому случится читать о Слободскомъ или лучше скавать о Шестаковскомъ (?) городищѣ, тотъ будетъ знать, гдѣ оно находится^{«1}). Позднѣе (въ 1810 г.) Зябловскій вкратцѣ повторяетъ то же³.

Болёе подробное описаніе городища мы находимъ въ одномъ мёстномъ изданіи 1838 г. "Примёрная высота оной горы 10 саж., поверхность са въ длину 70, а въ поперечникё 33 саж. Отъ подошвы до поверхности она покрыта пихтовымъ и словымъ лёсомъ, грунтъ земли подъ оной красный валъ. Признаковъ древняго строенія на ней никакихъ не видно, кромѣ ветхой деревянной часовни, стоящей на самомъ верху; кѣмъ, когда и по какому случаю построена она, неизвѣстно. Недалеко отъ нея видна яма, отъ времени почти засыпавшаяся, и въ полугорѣ — небольшой провалъ, гдѣ, по сказанію старожиловъ, былъ колодецъ. Съ восточной и южной стороны примѣтенъ уступъ, какъ бы для обхода или удобнѣйшей защиты мѣста. 12 іюня и въ недѣлю Всѣхъ Святыхъ къ часовнѣ стекается народъ изъ разныхъ мѣстъ, особенно новокрещенные вотяки, для отправленія панихидъ по своимъ умершимъ родственникамъ, а какъ выражаются они, по "заложнымъ".³).

Въ 1861 г. появилось новое описаніе городища. Авторъ описанія говорить, что холмъ при подошей имъеть до 300 с. въ окружности, а въ вышину саж. 13, что часовня построена (перестроепа?) лётъ 13 тому назадъ какимъ-то вятскимъ купцомъ, что городище окружено съ 2-хъ сторонъ оврагомъ "съ насыпанными на ихъ поверхности небольшими валами" (?), что въ полугоръ находится яма, въ которой по народному преданію засыпаны желѣзныя двери, а ключи отъ нихъ лежатъ въ ближайшехъ озеркъ"). Авторъ передаетъ также любопытное преданіе о городищъ, которое мы почти цѣликомъ приводимъ ниже.

Бывшему въ Вятской губерніи для археологическихъ изслёдованій Лерху указали въ Вяткё на Подчуршинское городище, какъ на весьма примёчательную древность. Онъ не преминулъ явиться сюда и даже предпринялъ раскопку, о которой мы находимъ слёдующее извёстіе въ Ватскихъ Вёдомостяхъ: "Раскапывая городище, г. Лерхъ, почти при первыхъ ударахъ заступа, напалъ на человёческія кости; продолжая раскопку далёе, онъ находилъ ихъ въ большемъ количествё и на разной глубинё — отъ 3-хъ вершковъ до 2¹/, арш. отъ поверхности земли. Скелеты человёческіе лежали

• ·

•

¹) Лепехинъ, Дновныя Записки, ПІ, 226—227.

⁹) Зябловскій, Землеописаніе Росс. Имп. т. Ш, стр. 81.

³) Вят. Вед. 1838, 25.

⁴⁾ Bar. Big. 1861, 1.

Въ колодахъ и безъ колодъ, ногами на востокъ, а лицомъ на югъ. Замвчательно, что ивсколько скелетовъ найдено было съ перерубленными ногами. При костякахъ не найдено вещей; но зато г-ну Лерху удалось напасть на окраинъ городища, въ грунть еще не тронутомъ, на слёды кузницы (шлакъ и уголья) и тутъ же открыть: кольцо желёзное, кольцо костяное, похожее на пуговицу (?), и лезвіе желёзнаго ножа. Липкій, глинистый грунтъ много мёшалъ раскопкъ, а также дёлалъ затруднительною очистку костей отъ насёвшей и плотно прилегавшей къ нимъ земли, тѣмъ не менѣе г. Лерху удалось отобрать для себя нёсколько череповъ въ довольно исправномъ и цёломъ видѣ. Черепа эти двухъ различныхъ типовъ и указываютъ на древнія заселенія здёшнихъ мёстностей пришлымъ русскимъ племенемъ и мёстнымъ чудскимъ"¹). Выводы г. Лерха интересны, но едва ли онъ не напалъ на простое старое русское кладбище, существовавшее при построенной на городищѣ церкви. Редакція Вѣдомостей присоединяетъ къ своему сообщенію короткое описаніе городища, гдѣ, между прочимъ, говорить, что оно носить въ простонародьѣ названіе "Богатырской горы", и что площадка его длиною 64 и шириною 18 саж.

Не забываеть Подчуршинское городище въ своей стать о вятскихъ древностяхъ н Алабинъ, писавшій о немъ въ томъ-же 1865 г. "Холмъ, — говоритъ онъ, — ограненъ со всёхъ сторонъ какъ бы ступенями, вёроатно въ предохранение отъ размывки дождемъ и для большаго утвержденія насыпи, составляющей городище... Преданіе говорить, что на этомъ холмъ существовало зданіе, которое, будто бы, провалидось, но что и досель иногда показываются жельзныя двери зданія, въ восточной сторонь холма. Разсказывають, что къ раскопкъ городища издавна неоднократно уже приступали. Такъ одинъ вятскій воевода, прельщенный разсказами о драгоцённыхъ кладахъ, хранащихся въ этомъ холмъ, принялся съ народомъ разрывать, но когда стали дорываться до желёзныхъ дверей, то изъ нихъ вылетёлъ такой огонь и дымъ, столько летучихъ мышей, послышался такой страшный трескъ и произошель такой смрадь, что самъ зоевода и всё его рабочіе въ ужасё разбёжались, и когда чрезъ нёсколько временя осмълниесь подойти къ мъсту раскопки, то не увидёли уже и слъда его". Далъе Алабинъ сообщаетъ о раскопкъ городища Лерхомъ, который, по его словамъ, производиль эту раскопку въ течение двухъ дней, разръзаль городище неглубокими канавами въ двухъ направленияхъ, но нашелъ только 15 скелетовъ въ гробахъ и колодахъ да слёды кузницы").

Въ 1873 г. городище описываетъ, по вызову Статистическаго Комитета, мъстное волостное правление. Незатъйливое описание это признаетъ между прочимъ высоту ходиа въ 18 саж. и сообщаетъ, что при раскопкъ его находили золу и уголь⁸).

Въ 1881 г. о городищъ упоминаетъ въ своей работъ о Слободскомъ уъздъ Куроптевъ, но онъ ограничивается повтореніемъ описанія, помъщеннаго въ Вятскихъ Въдомостяхъ⁴).

¹⁾ Barca. Big. 1865 r., 48.

²) Замѣтки, стр. 19—20.

³) Отчеть 1878 г., стр. 29-80.

⁴⁾ Слободской уйздъ, стр. 8.

По народному преданію на городищё и около него (между прочамъ и въ Никулицынѣ) жили пришедшіе откуда-то новгородцы, которые выставляли себя передъ издавна обитавшими туть вотяками особенными людьми, богатырями. На городищё предполагается кладъ, состоящій изъ боченковъ съ волотомъ, кинжаловъ, копій и другихъ "богатырскихъ" вещей. Нѣкоторыя историческія свѣдѣнія о городищѣ дають церковные документы села Спасо-Подчуршинскаго. Изъ нихъ мы узнаемъ, что находящаяся на площадкѣ городища часовня построена въ 1730 г. во имя апостоловъ Петра и Павла, въ память церкви, стоявшей на томъ же мѣстѣ и сгорѣвшей отъ молніи. Вмѣсто сгорѣвшей церкви была построена въ 1720 г. новая, уже на другомъ мѣстѣ, существовавшая до 1767 г., когда была построена нынѣшняя каменная церковь во имя Преображснія Господня. Около часовни можно замѣтить углубленія, какъ бы слѣды бывшаго тутъ въ старое время кладбища. Къ часовнѣ бываютъ крестные ходы 12 іюня, въ день преп. Онуфрія, и въ Петровъ день. Въ эти дни въ часовнѣ служатъ молебны и панихиды, и на городище стекается множество народу какъ изъ окружающихъ деревень, такъ и изъ города"1).

При личномъ осмотръ Подчуршинскаго городища (лътомъ 1887 и 1888 гг.), насъ болѣе всего поразилъ общирнѣйшій, можно сказать единственный въ губернім видъ съ городища на долину ръки Ватки. Благодаря тому, что холмъ самъ по себъ стоить на очень высокомъ берегу, предъ зрителемъ ширь горизонта открывается громаднъйшая. На весьма далекое разстояніе взоръ можетъ слёдить за всёми извивами ръки Ватки, которая отсюда кажется небольшой рэчкой, за линјей праваго высокаго берега и совершенно теряется въ моръ лъсовъ, луговъ и старицъ, перемежающихся по зарубчной сторону. Съ площадки городища видны: с. Чепазное. Ильинское. Волчевское, Карино, с. Кругловское, Слободской, с. Совынское. Подъ холмомъ раскинуто небольшое Подчуршинское село съ хорошей церковью и богатыми крестьянскими домами, по другую сторону — деревня. Въ тыду городища — постепенно поднимающіяся красивыя поля, покрытыя волнующеюся золотистою рожью, у подошвы его — дорога. Видъ съ городища такой, что стоило бы его посъщать ради одного этого вида. Мнъ, какъ археологу, городище было любопытно и въ другомъ отношения. Еще издали, подъвзжая къ городищу, глазъ отмвчаетъ свётлую полосу, идущую вокругъ вершины холма и обозначающую линію главнаго уступа. Уступъ становится осязательнъе, когда поднимаешься на площадку: онъ идетъ недалеко отъ нея кругомъ всей площадки и особенно явственъ со стороны ръки, гдъ холиъ нуждался въроятно въ болъе надежномъ укръплении противъ разрушительной силы снъга и дождей. Ниже этого уступа въ разныхъ мъстахъ ската замътны слёды другихъ уступовъ, менъе ясныхъ, но все же несомнённыхъ; нёкоторые изъ нихъ имёютъ, какъ намъ кажется, естественное происхожденіе. Скать холма къ сторонъ ръки пологъ, такъ что можетъ быть распахиваемъ, скать въ тылу круть, но далеко не такъ, какъ, по разсказамъ, круть онъ былъ раньше.

Площадь городища представляеть сжатый оваль 160 саж. въ окружности, при длинъ въ 53 саж. и ширинъ 20 саж. Она сильно изрыта и кромъ того забросана

¹⁾ Новыя свёдёнія, стр. 21-23.

сывались палицами до 2-хъ пудовъ вёсомъ. Послё себя богатыри оставили въ городищё сокровища. Священникъ Ильинскаго села въ 1866 г. сообщилъ любопытныя свёдёнія о раскопкё Кріоборскаго городища однимъ кладоискателемъ, лёть 40 тому назадъ до нашего времени. Участники раскопки, крестьяне поч. Кріоборскаго, разсказывали о. Рязанцеву, что "мастеръ" пришелъ откуда-то изъ Казанской губерніи. Онъ никогда не разлучался съ объемистою книгою, изъ которой вынималъ огромные свитки съ планомъ городища и указаніемъ мѣстъ, гдё что скрыто. Прожилъ онъ въ починкѣ не менѣе полугода. Мастеръ указалъ мѣсто для рытья, и крестьяне усердно принялись за работу. Сверху оказался толстый слой песку, далѣе шло нѣсколько рядовъ кирпича, потомъ толченый уголь, рядъ обожженныхъ бревенъ "и наконецъ дорылись до отверстія, выдѣланнаго изъ глины, изъ котораго шелъ въ свою пору дымъ". Туда и хотѣлъ лѣзть смѣлый кладоискатель, несмотря на значительную глубину отверстія, "но вмѣшательсто правленскихъ властей спутало все дѣло". Этотъ разсказъ любопытенъ лишь по своей легендарности, и, конечно, вполнѣ неправдоподобенъ.

Нами Кріоборское городище осмотрёно лётомъ 1888 г., но поставленная нами на ближайщую очередь раскопка его до сихъ поръ еще не осуществлена. Городище расположено въ казенномъ лёсу.

Черепки Кріоборскаго городища оказались двухъ типовъ: 1) черепки крѣпкіе, сѣрые, умѣренной толщины, съ крупною раковинною примѣсью, иногда грубые, орнамента не найдено; 2) черепки, во всемъ подобные черепкамъ средне-вятскихъ городищъ. Первыхъ значительно болѣе. Найдены еще: битая галька, раковины Unio, битые жернова или подобные имъ камни, обрубленная костяная игла, обломокъ какого-то костяного предмета¹).

13) Какіе-то валы есть въ полѣ дер. Митягинской, въ 3 в. отъ с. Ильинскаго, на Чепцѣ²).

Въ области верхне-вотскаго племени намъ пока извъстны слъдующія отдъльныя находки и другія древности инородческаго характера:

1) Въ 1886 г. близъ Слободска, при устройствъ земляной насыпи у Каринскаго перевоза на 4-й верстъ отъ города, у дер. Родіоновской рабочими были найдены три человъческіе черепа, изъ которыхъ одинъ былъ такъ великъ, что нижняя челюсть его свободно помѣщалась на подбородкъ обыкновенной величины, и при нихъ нъсколько вещей: большой желѣзный обоюдоострый мечъ длиною болѣе аршина, большое желѣзное копье и нъсколько штукъ маленькихъ мѣдныхъ украшеній. Двъ первыя вещи доставлены Земскою Управою въ Стат. Комитетъ, украшенія разобраны рабочими, а черепа закопаны въ землю. Находку эту трудно принисать вотякамъ.

2) Старинныя вотскія стрёлы хранились съ давнихъ поръ въ церкви с. Волкова. При встрёчё возвращающагося изъ г. Вятки въ село крестнаго хода мёстные жители

. 5

¹⁾ Писцовая 1629 г. отмѣчаетъ Чушково городище на рч. Осетрѣ, впадающей къ Холуницу. Недалеко отсюда, у с Вохмы отмѣчается на картахъ дер. Городищинская; близъ дер. Моинской таже писцовая знаетъ Укорскій истокъ. Всѣ эти данныя показываютъ, что мы имѣемъ основаніе ожидать новыхъ археологическихъ открытій и въ бассейнѣ р. Холуницы.

²) Спицынъ, Новыя свъдъвія, стр 25.

брали эти стрёлы, и, усёвшись верхомъ на лошадей, держали ихъ передъ собою вмёстё съ зажженными свёчами. Въ 1824. г. стрёлы эти были отобраны по распоряженію гражданскаго начальства, и куда переданы — неизвёстно¹).

3) Въ Ваткъ, въ домъ Швыговскаго (на концъ Спасской улецы) найденъ на глубинъ аршина мъдный, въроятно вотяцкій, идоль, котораго, кажется, можно бы признать богомъ грома и вообще атмосферныхъ явленій (рисунокъ этого идола будетъ приложенъ къ одному изъ слёдующихъ выпусковъ "Матеріаловъ по археологіи восточныхъ губерній"). Описаніе этой находки было помъщено нами въ Вятскихъ Въдомостяхъ 1). "Изображение бога очень типично: опираясь на небольшое облако, стремительно несется мужественная фигура съ пукомъ огна въ одной рукъ — знакъ молніи и огромною трубою въ другой — знакъ грома. Могущество всесильнаго бога прекрасно передано энергическимъ оборотомъ головы и воинственнымъ положеніемъ рукъ, но лучше всего — выраженіемъ лица; на строгомъ обликъ широкая, но не длинная борода, огромные, нъсколько спускающіеся внизъ усы, большія брови. Хорошо передана воинственная стремительность фигуры, особенно если смотрёть сзади. Правая рука съ большимъ пукомъ огня простерта и приподнята такъ, какъ будто одно мгновеніе — и богъ ударить громомъ по всему липу земли; соотвѣтственно этому вся фигура обращена влёво. По тёлу широко вьется у пояса и перекидывается чрезъ правое плечо легкая твань въ складкахъ; конецъ ся развъвается по вътру. Сперва молнія, послё громъ: молнія въ правой рукъ, громъ, изображенный огромною, съ широкимъ раструбомъ трубою — въ лёвой. Рука держить трубу за средину, отверстіемъ вверхъ. На голов' что-то въ родъ короны, съ выступами впереди и позади. Облако, на которомъ несется богъ грома, небольшое. По четыремъ сторонамъ его вкось проведены черты, которыя продолжены и къ назу облака: очевидно, эти черты означають дождь. Вся фигура немного болёе вершка вышиною, литая изъ желтой мёди, въ нёкоторыхъ мёстахъ подправлена напилкомъ. Безъ поддержки стоять не можетъ и потому надо думать, что она къ чему-нибудь прикрѣплялась".

По разспросамъ оказалось, что подъ самымъ домомъ Швыговскаго, а также въ огородё, были изрёдка дёлаемы находки и раньше, напр. были найдены такія вещи, какъ неопредёленная каменная фигурка, сосуды съ пепломъ и костями. Описываемый идолъ сравнительно не древняго происхожденія, такъ какъ его работа значительно болёе искусна, чёмъ работа напр. чудскихъ идоловъ.

4) Въ 12 в. отъ с. Верховятскаго (Екатерининскаго) Слободского уйзда, за пог. Дйдовскимъ было поселеніе "Богатырево", гдё жили какіе-то богатыри, "но это носеленіе существовало недавно, такъ что слёды его сохранились еще хорошо".

5) Въ дер. Тунгусовской, близъ села Окатьева, въ нижнемъ полѣ на берегу рѣчзи Кандроватицы находятся "слѣды древняго не русскаго жительства, извѣстнаго у крестьянъ подъ любопытнымъ названіемъ "Карловщины"³).

¹⁾ Памяти. кнежка на 1870, 57.

²) Bar. Big. 1886 r., 80.

³⁾ Bar. Big. 1883 r., 57.

6) Въ церкви с. Гостевскаго находится желёзная стрёла, вёроятно подобная Волковскимъ и имѣющая одинаковое происхожденіе. Она плоская, съ легкими гранями, въ длину болѣе 3 дюймовъ, въ ширину, у плечиковъ, 1¹/₂ сант. Стрёлкѣ придается своеобразное значеніе: на нее смотрятъ какъ на надежное средство избавиться отъ головной боли¹).

7) Желѣзныя вещи находять въ различныхъ мъстахъ по рч. Юму, напр. въ д. Заболотской (на холмъ́), въ Кротахъ, откуда мною вывезены огнива и нъкоторые другіе предметы.

Мы пока не имфемъ никакихъ твердыхъ данныхъ, чтобы судить о томъ, въ какомъ отношения чудская чепецкая культура находится къ древностямъ камскихъ, пижемскихъ и средне-ватскихъ городищъ. Если бы оказалось, что древности всёхъ этихъ мѣстностей представляютъ одну и ту же культуру на разныхъ ступеняхъ исторической жизни одного народа, то археологія вятскаго края и исторія древнёйшихъ его обитателей могля бы быть изложены въ одной стройной картинъ. Тогда можно было бы утверждать, что нынѣшніе вотяки, вмѣстѣ съ пермяками и зырянами, составляють остатокъ древней чуди, жившей въ нашемъ краю прежде на верховьяхъ Чепцы и Камы, а потомъ, подъ вліяніемъ историческихъ событій (раворенія Булгаръ и Камы татарами), обѣднѣвшей и разошедшейся отсюда по окраинамъ великаго камскаго леса: на берегъ Камы, на Пижму и на среднее теченіе Вятки. Это объясненіе той исторической загадки, какую доселё представляеть собою камская чудь, столь привлекательна, что дальнэйшіе труды мёстныхъ археологовъ должны бы повидимому направиться главнымъ образомъ на добываніе новыхъ фактовъ именно въ указанномъ направленія. Тв очень немногія данныя, которыя мы уже имбемъ, говорять за возможность теснаго соотношенія между тёми и другими древностями. Въ этомъ отношеніи особецно любоцытны чудскія нижемскія древности, столь тёсно смёшавшіяся съ вятскими и быть можеть дъйствительно перешедшія однъ въ другія. На камскихъ городищахъ мы не нашли древностей, аналогичныхъ съ чудскими, но это обстоятельство можетъ быть объяснено тёмъ, что чудь двинулась сюда въ сравнительно позднёйшее время, уже утративъ многія особенности своей недолговъчной, расцвътшей подъ чужимъ вліяніемъ, культуры. При нашей постановкъ вопроса о чуди, самою интересною мъстностью вятскаго края для археологическихъ взслъдованій, кромъ костеносныхъ городищъ, являются чепецкія древности, особенно тъ, которыя представляють постепенное вымираніе чудской культуры или переходъ къ древностямъ иного характера.

Новъйшія наши розысканія приводять къ мысли, что городища средне-вятскаго типа разбросаны по значительной части теченія р. Чепцы, начиная съ ея устья и восходя почти до средины ея, вплоть до городищъ чудскихъ. Здёсь эти городища расположены какъ по самой р. Чепцѣ, такъ и по впадающимъ въ нее болѣе значительнымъ притокамъ (Косѣ и Филиповкѣ), а отсюда уходять на р. Вою и занимаютъ се почти до устья. Въ этомъ значительномъ районѣ намъ извѣстно уже семь далеко другъ отъ друга стоящихъ городищъ, и нѣтъ никакого сомнѣнія, что современемъ

1) Описание стрвам и обрядъ "сменения" ся см. въ Вят. Вед. 1865, 79.

ОПЕЧАТКИ.

.

.

......

and the second se

.....

:

.


۰.

;

• •

Э т ран.:	Строка :		Hanevamano:	Слъдуетъ:
9	1	сниву	мъсто нахожденія	мъста нахожденія
12	1	>	Кротковъ	Кротовъ
14	17	>	Зажайловъ	Заусайловъ
19	3	сверху	ювшумской	юкшумской
20	2	снизу	Epnypa	Еряура
88	17	сверху	Веретенныковъ	Верещагинъ
88	18	снизу	халуницы	холуницы
84	18	сверху	Ерауръ	Ернуръ
8 9	7	синзу	Acnetuna	Аспелина
58	8	сверху	Кажпперки	Квжввервя
68	21	>	коней	копей
78	17	>	Куревла	Курнла
78	16	>	ормаменть	орваментъ
80	16	снизу	Эндерабо	Эндерабъ
80	12	>	Гизама	Гишама
80	6	>	Mesexa	Мезика
81	8	>	Нижнеужиской	Няжнеуканской
95	12	>	XVI	XIV
104	16	>	Арамаяъ	Яромазъ
112	8	,	1887-1880 x 1888 r.	1887 я 1888 г.
127	28	сверху	Бантемирь	Бактемиръ
138	12	снизу	Яранска	Яренска
140	3	сверху	BOJOUCEREHCKATO	BOSHGEALLABCKALO
163	4	• •	Тумануръ	Тумануръ
•	15	сняву	Шешуртской	Шешургской
>	6	, ¹	Кизиморы	Килимары
165	1	сверху	ялтскія	вя гсвія

. •,



.

· .

. .

•

.

.



вятскія древности.

костеносныя городища.

Костания лопаточки неизопстнато назначенія; никотория со втулкой об руколтки, другія съ сквозними отверстіеми, нныя съ узороми изв пруглихь ямочекь, точекь или зичзатообразнихь линій. .


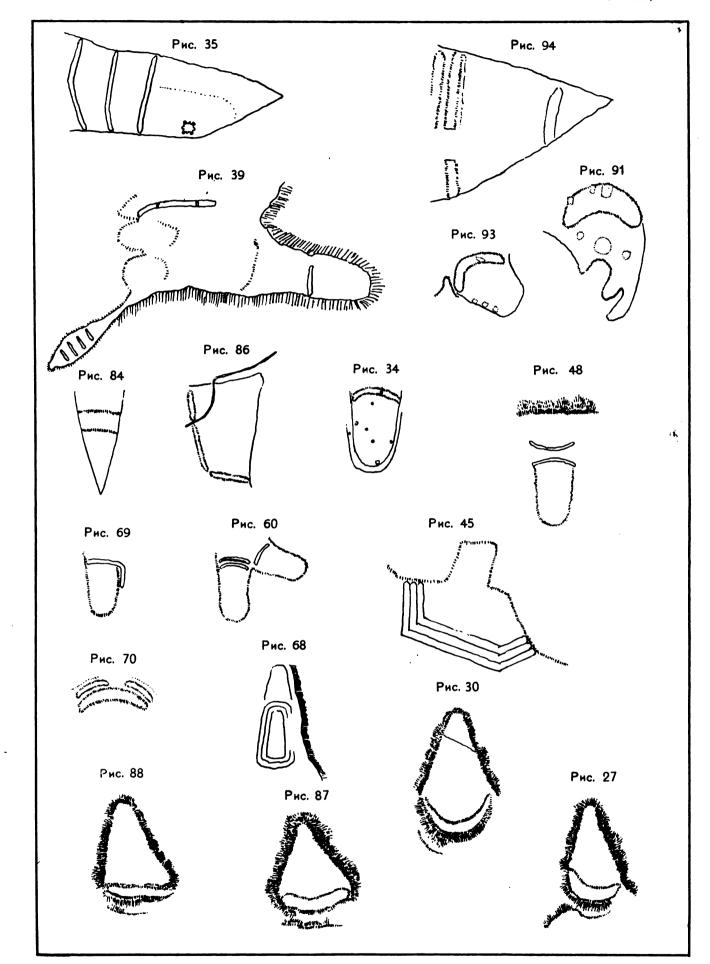


Таблица а.



СХЕМАТИЧЕСКІЕ ПЛАНЫ ГОРОДИЩЪ.

•

• .

•

•

ý

.